



**LIETUVOS RESPUBLIKOS ENERGETIKOS MINISTRAS**

**ĮSAKYMAS  
DĖL PRIENŲ RAJONO SAVIVALDYBĖS TERITORIJOJE ESANČIŲ  
MAGISTRALINIŲ DUJOTIEKIŲ IR SUSIJUSIOS INFRASTRUKTŪROS APSAUGOS  
ZONŲ PLANO PATVIRTINIMO**

2022 m.

d. Nr.

Vilnius

Vadovaudamasis Lietuvos Respublikos specialiųjų žemės naudojimo sąlygų įstatymo 6 straipsnio 1 dalies 6 punktu, 8 straipsnio 2 dalimi, 141 straipsnio 3 dalimi, Lietuvos Respublikos Vyriausybės 2019 m. gruodžio 11 d. nutarimo Nr. 1248 „Dėl Lietuvos Respublikos specialiųjų žemės naudojimo sąlygų įstatymo įgyvendinimo“ 2.3 papunkčiu, Elektros tinklų, magistralinių dujotiekių ir naftotiekių (produktotiekių), skirstomųjų dujotiekių, šilumos perdavimo tinklų apsaugos zonų, magistralinių dujotiekių vietovės klasių teritorijų planų rengimo (nerengiant teritorijų planavimo dokumento ar žemės valdos projekto) ir tvirtinimo tvarkos aprašo, patvirtinto Lietuvos Respublikos energetikos ministro 2020 m. spalio 13 d. įsakymu Nr. 1-339 „Dėl Elektros tinklų, magistralinių dujotiekių ir naftotiekių (produktotiekių), skirstomųjų dujotiekių, šilumos perdavimo tinklų apsaugos zonų, magistralinių dujotiekių vietovės klasių teritorijų planų rengimo (nerengiant teritorijų planavimo dokumento ar žemės valdos projekto) ir tvirtinimo tvarkos aprašo patvirtinimo“, 18 punktu ir atsižvelgdamas į UAB „Atamis“, atstovaujančios AB „Amber Grid“ pagal 2022 m. vasario 21 d. įgaliojimą Nr. 9-22, 2022 m. rugsėjo 2 d. prašymą Nr. S-22/683 „Prašymas organizuoti plano patvirtinimą“:

1. T v i r t i n u Prienų rajono savivaldybės teritorijoje esančių magistralinių dujotiekių ir susijusios infrastruktūros apsaugos zonų planą (pridedama).

2. N u s t a t a u, kad šis įsakymas ir Prienų rajono savivaldybės teritorijoje esančių magistralinių dujotiekių ir susijusios infrastruktūros apsaugos zonų planas skelbiami AB „Amber Grid“ interneto svetainėje [www.ambergrid.lt](http://www.ambergrid.lt).

Energetikos ministras

Dainius Kreivys

**PRIENŲ RAJONO SAVIVALDYBĖS TERITORIJOJE ESANČIŲ  
MAGISTRALINIŲ DUJOTIEKIŲ IR SUSIJUSIOS  
INFRASTRUKTŪROS APSAUGOS ZONŲ PLANAS**

**2022**

## IVADAS

**Plano pavadinimas** – Prienų rajono savivaldybės teritorijoje esančių magistralinių dujotiekių ir susijusios infrastruktūros apsaugos zonų planas (toliau – **Planas**).

**Plano objektas:**

1. magistralinio dujotiekio vamzdynas (atšaka į Prienų DSS), kurio unikalus Nr. 1399-8006-2019 (statybos pabaigos metai 1990; rekonstravimo pabaigos metai 2009).
2. magistralinio dujotiekio vamzdynai (atšaka į Alytaus DSS), kurių unikalūs Nr. 4400-3109-4685, 4400-3111-4255 (statybos pabaigos metai 1972);
3. magistralinio dujotiekio vamzdynas (atšaka į Girininkų DSS), kurio unikalus Nr. 4400-4392-0374 (statybos pabaigos metai 1990; rekonstravimo pabaigos metai 2018);
4. magistralinio dujotiekio vamzdynas (atšaka į Girininkų DSS), kurio unikalus Nr. 4400-4392-0385 (statybos pabaigos metai 1990; rekonstravimo pabaigos metai 2018);
5. magistralinio dujotiekio vamzdynas (GIPL), kurio unikalus Nr. 4400-5624-8643 (statybos pabaigos metai 2021);
6. magistralinio dujotiekio vamzdynas (GIPL), kurio unikalus Nr. 4400-5607-0718 (statybos pabaigos metai 2021);
7. magistralinio dujotiekio vamzdynas, kurio unikalus Nr. 4400-5624-8800 (statybos pabaigos metai 2021);
8. dujų skirstymo stotis, kurios unikalus Nr. 6998-5003-4011 (statybos pabaigos metai 1985, rekonstravimo pabaigos metai 2009);
9. naujai įrengiamos (projektinės) 3 kontrolės matavimų kolonėlės (Magistralinių dujotiekių elektrocheminės apsaugos nuo korozijos sistemos rekonstravimo projektas (projekto Nr. 2011-47) 2013 metai. Ruožas Nr.3. Magistralinio dujotiekio atšaka į Alytų;
10. parengtas magistralinių dujotiekių uždarymo įtaisų demontavimas, pakeitimas ir prijungimas prie nuotolinio valdymo sistemos SCADA. 2021 m. birželio mėn. 1 d. SLD Nr. LRS-23-210601-00011;
11. kita susijusi infrastruktūra (elektros tinklai (įskaitant katodinės apsaugos), ryšių kabeliai) (toliau – **susijusi infrastruktūra**).

**Plano teritorija** – Planas rengiamas magistralinio dujotiekio (toliau – **MD**) ir susijusios infrastruktūros objektams, esantiems Prienų rajono savivaldybės Balbieriškio, Išlaužo, Jiezno, Prienų, Šilavoto seniūnijų teritorijose.

**Plano iniciatorius** – AB „Amber Grid“, Laisvės pr. 10, Vilnius LT-04215, tel. +370 5 236 0855, el. paštas [info@ambergrid.lt](mailto:info@ambergrid.lt), interneto svetainė <https://www.ambergrid.lt>). Už šio plano sprendinių rengimo vykdymą atsakingas asmuo – vyresnioji inžinierė Rūta Bastikaitienė, tel. +370 640 42 750, el. paštas [r.bastikaitiene@ambergrid.lt](mailto:r.bastikaitiene@ambergrid.lt).

**Plano rengėjas** – UAB „Atamis“, juridinio asmens kodas 300564438, Žirmūnų g. 139 A, LT-09120 Vilnius, interneto svetainės adresas [www.atamis.lt](http://www.atamis.lt), atsakingas asmuo – Projekto vadovė Asta Anikėnienė (kvalifikacijos pažymėjimas Nr. 2M-M-2020, išduotas Nacionalinės žemės tarnybos prie Žemės ūkio ministerijos direktoriaus 2014 m. balandžio 17 d. įsakymu Nr. 1P-(1.3.)-151), tel. +370 614 32520, el. paštas [a.anikeniene@atamis.lt](mailto:a.anikeniene@atamis.lt).

**Plano rengimo pagrindas** – AB „Amber Grid“ ir UAB „Atamis“ 2022 m. sausio 3 d. paslaugų pirkimo – pardavimo sutartis Nr. 553093(7)/AT-22T-1874.

**Plano tikslas** – parengti Prienų rajono savivaldybės teritorijoje esančių MD ir susijusios infrastruktūros apsaugos zonų planą (nerengiant teritorijų planavimo dokumento ar žemės valdos projekto).

Plano rengėjas yra atsakingas už tinkamą apsaugos zonų nurodymą ir šių apsaugos zonų pažymėjimą plane.

**Teisinis pagrindas.** Planas rengiamas vadovaujantis:

1. Lietuvos Respublikos (toliau – **LR**) specialiųjų žemės naudojimo sąlygų įstatymu (toliau – **SŽNS įstatymas**);
2. LR žemės įstatymu;
3. LR miškų įstatymu;
4. LR nekilnojamojo turto kadastro įstatymu;
5. LR nekilnojamojo turto kadastro nuostatais (toliau – **Nekilnojamojo turto kadastro nuostatai**);
6. LR nekilnojamojo turto registro įstatymu;
7. LR nekilnojamojo turto registro nuostatais;
8. LR energetikos ministro 2020 m. spalio 13 d. įsakymu Nr. 1-339 patvirtintu Elektros tinklų, magistralinių dujotiekių ir naftotiekių (produktotiekių), skirstomųjų dujotiekių, šilumos perdavimo tinklų apsaugos zonų, magistralinių dujotiekių vietovės klasių

teritorijų planų rengimo (nerengiant teritorijų planavimo dokumento ar žemės valdos projekto) ir tvirtinimo tvarkos aprašu (toliau – **Tvarkos aprašas**);

9. LR Vyriausybės 2020 m. balandžio 1 d. nutarimu Nr. 339 patvirtinta Kompensacijos dėl specialiųjų žemės naudojimo sąlygų taikymo LR specialiųjų žemės naudojimo sąlygų įstatyme nurodytose teritorijose, nustatytose tenkinant viešąjį interesą, apskaičiavimo ir išmokėjimo metodika (toliau – **Metodika**);
10. LR žemės ūkio ministro 2019 m. gruodžio 16 d. įsakymu Nr. 3D-700 „Dėl Teritorijų, kuriose taikomos specialiosios žemės naudojimo sąlygos, erdvinių duomenų rinkinio specifikacijos patvirtinimo“ (toliau – **Specifikacija**);
11. kitais teisės aktų reikalavimais.

## 1. PLANO RENGIMAS

Remiantis Tvarkos aprašo 2 punkto nuostatomis, Planas rengiamas ir objektų apsaugos zonos jame nustatomos nerengiant teritorijų planavimo dokumento ar žemės valdos projekto tenkinant viešąjį interesą pagal SŽNS įstatymo 7 straipsnio 3 dalį, kai žemės savininkų ir/ar valstybinės bei savivaldybių žemės patikėtinių sutikimai neprivalomai ir objektų apsaugos zonos nustatomos MD bei susijusiai infrastruktūrai. Vadovaujantis Tvarkos aprašo 4 punkto nuostatomis, rengiamas vienas Planas tarpusavyje susijusiems skirtingų rūšių objektams, kadangi plano iniciatorius yra tas pats asmuo.

Šiuo planu MD vietovės klasių teritorijos nėra nustatomos. Šių teritorijų nustatymui bus rengiamas atskiras planas.

Plano iniciatorius – Lietuvos gamtinių dujų perdavimo sistemos operatorius, atsakingas už gamtinių dujų perdavimą (transportavimą aukšto slėgio vamzdynais) sistemos naudotojams, gamtinių dujų infrastruktūros eksploatavimą, priežiūrą ir plėtojimą, veikiantis pagal Valstybinės energetikos reguliavimo tarybos 2015-04-10 išduotą gamtinių dujų perdavimo veiklos licenciją Nr. L2-3 (GDP). Vadovaujantis SŽNS įstatymo nuostatomis, turi pareigą atlikti žymas, registruoti MD ir susijusios infrastruktūros objektų, įrengtų iki SŽNS įstatymo įsigaliojimo dienos, apsaugos zonas Nekilnojamojo turto registre (toliau – **NTR**) ir Nekilnojamojo turto kadastre (toliau – **NTK**). Planas rengiamas Plano iniciatoriaus sprendimu.

Į Plano sprendinius neįtraukiami kitų MD įrenginių ir statinių (stočių, uždarymo įtaisų, valymo ir diagnostavimo įtaisų paleidimo ir priėmimo kamerų, išskyrus katodinius apsaugos įrenginius) aptvertose vidinėse teritorijose esantys Plano iniciatoriui priklausantys objektai, kai visas šių teritorijų užimamas plotas yra Plano iniciatoriui priklausančiuose ar naudojamuose žemės sklypuose. Atitinkamai Plano sprendiniais netikslinamos šiai su MD susijusiai infrastruktūrai (elektros įžeminimo linijoms, apšvietimo tinklams ir kt.) nustatytos teritorijos, kuriose taikomos specialiosios žemės naudojimo sąlygos.

Vadovaujantis Tvarkos aprašo 8 punkto nuostatomis, Planas parengtas, naudojant šiuos aktualius duomenis:

Plano iniciatoriaus pateiktą aktualią MD ir susijusios infrastruktūros objektų faktinės padėties grafinių duomenų informaciją (MD ir susijusios infrastruktūros objektai Plano brėžinyje žymimi vadovaujantis Tvarkos aprašo reikalavimais, nurodytu iki 0,5 m tikslumu, o projektiniai iki 1 m tikslumu). Vėdinimo vamzdžiui nėra taikoma MD ir naftotiekių (produktotiekių) apsaugos zona, jis

vaizduojamas tik informaciniais tikslais.

- NTR ir NTK duomenis (2022-08-19), VĮ Registrų centras;
- 2022 metų Lietuvos Respublikos Georeferencinio pagrindo kadastro erdvinių duomenų rinkinį GRPK;
- specialiųjų žemės naudojimo sąlygų erdvinių duomenų rinkinį (SŽNSDR10LT);
- 2018-2020 metų LR teritorijos M 1:10 000 skaitmeninį rastrinį ortofotografinį žemėlapią ORT10LT;
- LR miškų valstybės kadastro duomenis (2022.01.13), Valstybinė miškų tarnyba;
- LR saugomų teritorijų valstybės kadastro duomenis (2022.01.13), Valstybinė saugomų teritorijų tarnyba prie Aplinkos ministerijos;
- Kultūros vertybių registro duomenis (2022.01.13), Kultūros paveldo departamentas;
- AB „Energetikos skirstymo operatorius“ pateiktus duomenis (2022-01-27) (Plane AB „Energijos skirstymo operatorius“ pateikti duomenys vaizduojami informaciniais tikslais);
- LITGRID AB pateiktus duomenis (2022-01-18) (Plane LITGRID AB pateikti duomenys vaizduojami informaciniais tikslais);
- VŠĮ „Plaćiajuostis internetas“ pateiktus duomenis (2022-01-05) (Plane VŠĮ „Plaćiajuostis internetas“ pateikti duomenys vaizduojami informaciniais tikslais);
- Telia Lietuva, AB pateiktus duomenis (2022-02-01) (Plane Telia Lietuva, AB pateikti duomenys vaizduojami informaciniais tikslais).

Plane MD ir susijusios infrastruktūros objektai atvaizduoti sutartiniais ženklais, kurie reglamentuoti techninių reikalavimų reglamento GKTR 2.11.03:2014 „Topografinių erdvinių objektų rinkinys ir topografinių erdvinių objektų sutartiniai ženklai“ 1 priedo IV skyriuje. Jei šiame nurodytame teisės akte nėra susijusios infrastruktūros objektams atvaizduoti nustatytų sutartinių ženklų, Plane tokie objektai pažymėti su Plano iniciatoriumi suderintais sutartiniais ženklais.

Plano erdvinių duomenų rinkinys sudarytas vadovaujantis Specifikacija.

Planu nustatomų MD ir susijusios infrastruktūros apsaugos zonų pločiai atitinka SŽNS įstatyme nustatytus atitinkamus dydžius:

**1. Vadovaujantis SŽNS įstatymo III skyriaus penktojo skirsnio nuostatomis, magistralinių dujotiekių ir naftotiekių (produktotiekių) apsaugos zonos (kodas 107\*) dydžiai ir jose taikomos**

### **specialiosios žemės naudojimo sąlygos:**

1.1) MD ir naftotiekių (produktotiekių) vamzdyno apsaugos zona – išilgai vamzdyno trasos esanti žemės juosta, kurios ribos yra po 25 metrus į abi puses nuo vamzdyno ašies, virš šios juostos esanti oro erdvė, po šia juosta esanti žemė bei vanduo virš šio juostos ir po ją;

1.2) Kitų MD ir naftotiekių (produktotiekių) įrenginių ir statinių (stočių, uždarymo įtaisų, valymo ir diagnozavimo įtaisų paleidimo ir priėmimo kamerų, slėgio ribojimo mazgų) apsaugos zona – žemės juosta, kurios ribos yra 25 metrų atstumu aplink teritorijos, kurioje yra šie įrenginiai ar statiniai, aptvėrimą, virš šios juostos esanti oro erdvė ir žemė po šia juosta.

\* Pastaba: Kodas, nustatytas 2019 m. gruodžio 16 d. VĮ „Registru centras“ generalinio direktoriaus įsakymu Nr. VE-633 (1.3 E) patvirtintame Teritorijų, kuriose taikomos specialiosios žemės naudojimo sąlygos, klasifikatoriuje.

Plane nustatomos MD apsaugos zonos ribose vadovaujantis SŽNS įstatymo 28 straipsniu taikomos šios specialiosios žemės naudojimo sąlygos:

MD apsaugos zonose draudžiama:

- 1) statyti pastatus, išskyrus SŽNS įstatymo 28 straipsnio 2 dalies 2 punkte nurodytus atvejus;
- 2) statyti ir (ar) įrengti sporto, žaidimų aikšteles, stadionus, turgavietes, lauko teatrus ir kitus viešam susibūrimui skirtus inžinerinius statinius ir įrenginius;
- 3) statyti ir (ar) įrengti degalines, pavojingų medžiagų talpyklas, saugyklas ir sąvartynus;
- 4) statyti ir (ar) įrengti visų rūšių transporto priemonių ir (ar) mechanizmų sustojimo vietas, stovėjimo ir saugojimo aikšteles, taip pat tiesti kelius ir geležinkelių kelius išilgai vamzdyno trasos, išskyrus SŽNS įstatymo 28 straipsnio 2 dalies 4 punkte nurodytus atvejus;
- 5) įrengti turistines stovyklavietes, taip pat statyti ir (ar) įrengti bei laikyti vagonėlius, kilnojamuosius namelius, kemperius, palapines ir medžioklės bokštelius;
- 6) 3 metrų atstumu į abi puses nuo vamzdyno išorinės sienelės lygiagrečiai su MD vamzdynu tiesti kitus inžinerinius tinklus, išskyrus SŽNS įstatymo 28 straipsnio 2 dalies 5 punkte nurodytus atvejus;
- 7) 6 metrų atstumu į abi puses nuo vamzdyno ašies, taip pat 6 metrų atstumu aplink talpyklą kondensatui laikyti ir dujoms iš jo pašalinti ir (arba) SŽNS įstatymo 27 straipsnio 3 dalyje nurodytų kitų MD įrenginių aptvėrimą sodinti ir auginti želdinius (išskyrus žolinius augalus), įveisti miškus, parkus, medelynus, pramoninius sodus;

8) sandėliuoti bet kokias medžiagas (išskyrus pašarus, energetikos ministro nustatyta tvarka gavus MD savininko ar valdytojo pritarimą ir medžiagas, skirtas MD statybos darbams). Šis reikalavimas negalioja MD, įgilintų ne mažiau kaip 20 metrų nuo vandens telkinio dugno, apsaugos zonose;

9) pilti druskas (išskyrus atvejus, kai druska barstomi keliai), chemines medžiagas, kurios gali pakenkti MD, atliekas;

10) gadinti, užtvirti ar užversti kelius, skirtus privažiuoti prie MD;

11) naudoti ugnį ir atlikti ugnies darbus, įrengti ir naudoti laužavietes, kepsnines, turistines virykles, laikinas lauko pirtis ir kitus atvirus arba uždarus ugnies šaltinius, taip pat bet kokius aukštos temperatūros, galinčius sukelti ugnį, įrenginius, išskyrus SŽNS įstatymo 28 straipsnio 2 dalies 15 punkte nurodytą atvejį;

12) ardyti vamzdyno pakrančių tvirtinimus, vandens pralaidas, žemės ir kitus įrenginius, saugančius MD nuo pažeidimų;

13) organizuoti renginius, susijusius su žmonių susibūrimu;

14) nuleisti inkarus, plaukti su nuleistais inkarais ir kitais vandens telkinių dugną siekiančiais įrankiais. Šis reikalavimas negalioja MD, įgilintų ne mažiau kaip 20 metrų nuo vandens telkinio dugno, apsaugos zonose;

15) sustoti visų rūšių transporto priemonėms ir (ar) mechanizmams MD apsaugos zonų susikirtimuose su valstybinės reikšmės keliais, išvažinėti žemę, suformuojant vėžes (provėžas), važiuoti esamomis vėžėmis (provėžomis) bet kokiomis transporto priemonėmis ir jų junginiais. Šis reikalavimas netaikomas, kai MD savininkas ar valdytojas atlieka MD eksploatacijos, remonto ar statybos darbus ir kai priešgaisrinės gelbėjimo pajėgos atlieka gaisrų gesinimo ar kitus žmonių paieškos ir gelbėjimo darbus arba pasirengimą šiems darbams;

16) medžiojant naudoti šaunamuosius ginklus, kai MD trasa eina virš žemės paviršiaus ir (ar) yra įrengta perpumpavimo stotis.

Pagal SŽNS įstatymo 28 straipsnio 2 dalį, negavus MD savininko ar valdytojo pritarimo (derinimo) projektui ar numatomai veiklai, MD apsaugos zonose draudžiama:

1) statyti statinius ir (ar) įrengti įrenginius, išskyrus statinius ir įrenginius, kurių statyba (įrengimas) draudžiama (draudžiamas) pagal SŽNS įstatymo 28 straipsnio 1 dalį;

2) statant valstybinio jūrų uosto infrastruktūrą ir suprastruktūrą – statyti pastatus;

- 3) rekonstruoti, griauti statinius ar išardyti įrenginius, keisti pastato (patalpos, patalpų) ar inžinerinio statinio paskirtį;
- 4) statant valstybinio jūrų uosto infrastruktūrą ir suprastruktūrą – statyti ir (ar) įrengti transporto priemonių sustojimo vietas, transporto priemonių ar kitų mechanizmų stovėjimo ir saugojimo aikšteles, taip pat tiesti kelius ir geležinkelių kelius išilgai vamzdyno trasos;
- 5) 3 metrų atstumu į abi puses nuo vamzdyno išorinės sienelės lygiagrečiai su MD vamzdynu tiesti drenažo vamzdžius;
- 6) naudoti žemės gelmių išteklius ir ertmes, vykdyti vandens telkinių gilinimo ir valymo darbus;
- 7) vykdyti tiesioginius žemės gelmių geologinius tyrimus ir kitus darbus, susijusius su gręžinių, iškasų įrengimu ir grunto bandinių ėmimu;
- 8) krauti į stirtas šieną, šiaudus, šakas, medieną;
- 9) priskirti žemę mėgėjų sodo teritorijoms;
- 10) skirti žuvininkystės plotus, pramoniniu būdu žvejoti ir gaudyti vandens gyvūnus;
- 11) kapoti ir pjaustyti ledą vandens telkiniuose;
- 12) vykdyti žemės melioravimo, drėkinimo ir sausinimo, kasybos, užtvindymo darbus;
- 13) vykdyti žemės darbus ar požeminius darbus didesniame kaip 0,3 metro gylyje;
- 14) keisti žemės paviršiaus altitudes daugiau kaip 0,3 metro (kasti gruntą arba užpilti papildomą grunto sluoksnį);
- 15) naudoti ugnį ir atlikti ugnies darbus technologiniams procesams vykdyti;
- 16) dirbti smūginiais ir (ar) vibraciją sukeliančiais mechanizmais;
- 17) vykdyti sprogdinimo darbus;
- 18) statyti ir eksploatuoti uosto infrastruktūrą ir suprastruktūrą;
- 19) kirsti ir (ar) kapoti želdinius (išskyrus žolinius augalus);
- 20) būti aptvertų MD įrenginių teritorijose;
- 21) važiuoti krovinėmis transporto priemonėmis, jų junginiais ir kitais mechanizmais neįrengus kelio.

MD savininkas ar valdytojas nepritaria projektui ar numatomai veiklai, jeigu SŽNS įstatymo 28

straipsnio 2 dalyje nurodyti darbai pažeis MD techninės saugos reikalavimus ir (ar) kels pavojų aplinkai, žmonių turtui, jų gyvybei ar sveikatai.

SŽNS įstatymo 28 straipsnio 1 ir 2 dalyse nurodyti draudimai netaikomi MD, kurio atžvilgiu nustatyta MD apsaugos zona, savininkui tiek, kiek tai reikalinga MD statybai, rekonstravimui, remontui, modernizavimui, naudojimui, techninei priežiūrai, eksploatavimui, apsaugai ir (ar) kitoms MD savininkui įstatymais priskirtoms funkcijoms vykdyti.

## **2. Vadovaujantis SŽNS įstatymo III skyriaus ketvirto skirsnio nuostatomis, elektros tinklų apsaugos zonos (kodas 106\*) dydžiai ir jose taikomos specialiosios žemės naudojimosąlygos:**

2.1) Požeminių kabelių linijos apsaugos zona – išilgai požeminių kabelių linijos esanti žemės juosta, kurios ribos yra po vieną metrą į abi puses nuo šios linijos, vanduo virš jos ir žemė po šia juosta.

Plane nustatomos elektros tinklų apsaugos zonos ribose vadovaujantis SŽNS įstatymo 25 straipsniu taikomos šios specialiosios žemės naudojimo sąlygos:

Elektros tinklų apsaugos zonose draudžiama:

1) statyti ir (ar) įrengti stadionus, sporto, žaidimų aikšteles, turgavietes, pavojingų medžiagų talpyklas ir saugyklas, sąvartynus, viešojo transporto stoteles;

2) statyti ir (ar) įrengti visų rūšių transporto priemonių ir (ar) mechanizmų stovėjimo ir saugojimo aikšteles oro linijų apsaugos zonose;

3) organizuoti renginius, susijusius su žmonių susibūrimu;

4) gadinti, užtvirti ar užversti kelius, skirtus privažiuoti prie elektros tinklų;

5) laidyti aitvarus ir skraidymo aparatų sportinius modelius, skraidyti bet kokio tipo skraidymo aparatais žemiau kaip 30 metrų virš aukščiausio oro linijos laido, išskyrus elektros tinklų naudotojų naudojamus elektros tinklų priežiūrai skirtus skraidymo aparatus;

6) naudoti ugnį ir atlikti ugnies darbus, įrengti bei naudoti laužavietes, kepsnines, turistines virykles, laikinąsias lauko pirtis ir kitus atvirus arba uždarus ugnies šaltinius, taip pat bet kokius aukštos temperatūros, galinčius sukelti ugnį, įrenginius, išskyrus atvejį, nurodytą SŽNS įstatymo 25 straipsnio 2 dalies 8 punkte;

7) sandėliuoti bet kokias medžiagas, išskyrus skirtas elektros tinklų statybos darbams vykdyti.

2.2) Pagal SŽNS įstatymo 25 straipsnio 2 dalį, negavus elektros tinklų savininko ar valdytojo

pritarimo (derinimo) projektui ar numatomai veiklai, elektros tinklų apsaugos zonose draudžiama:

- 1) statyti statinius ir (ar) įrengti įrenginius, išskyrus statinius ir įrenginius, kurių statyba draudžiama pagal SŽNS įstatymo 25 straipsnio 1 dalį;
- 2) keisti pastato (patalpos, patalpų) ar inžinerinio statinio paskirtį;
- 3) rekonstruoti, griauti statinius ar išardyti įrenginius;
- 4) įrengti gyvūnų laikymo aikšteles, vielines užtvaras ir metalines tvoras;
- 5) atlikti įvairius kasybos, dugno gilinimo, žemės kasimo (lyginimo), sprogdinimo, melioravimo, užtvindymo darbus;
- 6) sodinti, auginti arba kirsti želdinius (išskyrus krūmus ir žolinius augalus);
- 7) mechanizuotai laistyti žemės ūkio kultūras;
- 8) naudoti ugnį ir atlikti ugnies darbus technologiniams procesams vykdyti;
- 9) įrengti visų rūšių transporto priemonių ir kitų mechanizmų stovėjimo aikšteles požeminių kabelių linijų apsaugos zonose;
- 10) dirbti smūginiais ir (ar) vibraciją sukeliančiais mechanizmais požeminių kabelių linijų apsaugos zonose;
- 11) keisti žemės paviršiaus altitudes daugiau kaip 0,3 metro (kasti gruntą arba užpilti papildomą grunto sluoksnį) požeminių ir povandeninių kabelių linijų apsaugos zonose;
- 12) nuleisti inkarus, plaukti su nuleistais inkarais ir kitais dugną siekiančiais įrankiais povandeninių kabelių linijų apsaugos zonose;
- 13) įvažiuoti transporto priemonėms ir kitiems mechanizmom, kurių aukštis su kroviniu arba be jo yra daugiau kaip 4,5 metro nuo kelio (žemės) paviršiaus oro linijų ir oro kabelių linijų apsaugos zonoje.

2.3) Elektros tinklų savininkas ar valdytojas nepritaria projektui ar numatomai veiklai, jeigu SŽNS įstatymo 25 straipsnio 2 dalyje nurodyti darbai pažeis elektros tinklų techninės saugos reikalavimus ir (ar) kels pavojų aplinkai, žmonių turtui, jų gyvybei ar sveikatai.

**3. Vadovaujantis SŽNS įstatymo III skyriaus vienuolikto skirsnio nuostatomis, elektroninių ryšių tinklų elektroninių ryšių infrastruktūros apsaugos zonos (kodas 101\*) dydžiai ir jose taikomos specialiosios žemės naudojimo sąlygos:**

- 3.1) Požeminių elektroninių ryšių tinklų laidinių linijų apsaugos zona – išilgai požeminių

elektroninių ryšių tinklų laidinių linijų esanti žemės juosta, kurios ribos yra po 1 metru į abi puses nuo šių laidinių linijų, vanduo virš jos ir žemė po šia juosta. Plane nustatomos elektroninių ryšių tinklų elektroninių ryšių infrastruktūros apsaugos zonos ribose vadovaujantis SŽNS įstatymo 46 straipsniu taikomos šios specialiosios žemės naudojimo sąlygos:

Elektroninių ryšių tinklų elektroninių ryšių infrastruktūros apsaugos zonose draudžiama:

- 1) statyti, rekonstruoti, griauti statinius ir įrengti, išardyti įrenginius;
- 2) pilti druskas (išskyrus atvejus, kai druska barstomi keliai), sandėliuoti pašarus, trąšas, chemines ir kitas medžiagas, išskyrus medžiagas, skirtas elektroninių ryšių tinklų elektroninių ryšių infrastruktūros statybos darbams vykdyti;
- 3) vykdyti tiesioginius žemės gelmių geologinius tyrimus, kasybos, sprogdinimo darbus;
- 4) keisti žemės paviršiaus altitudes daugiau kaip 0,3 metro (kasti gruntą arba užpilti papildomą grunto sluoksnį) ar vykdyti požeminius darbus;
- 5) dirbti smūginiais ir (ar) vibraciją sukeliančiais mechanizmais;
- 6) naudoti ugnį ir atlikti ugnies darbus;
- 7) sodinti ir auginti želdinius (išskyrus žolinius augalus);
- 8) statyti ir (ar) įrengti visų rūšių transporto priemonių ir (ar) mechanizmų stovėjimo ir saugojimo aikštes.

Elektroninių ryšių infrastruktūros savininkas ar valdytojas nepritaria projektui ar numatomai veiklai, jeigu SŽNS įstatymo 46 straipsnio 1 dalyje nurodyti darbai trikdytų elektroninių ryšių tinklo ir (ar) elektroninių ryšių paslaugų veikimą, pažeistų elektroninių ryšių tinklo ir (ar) elektroninių ryšių paslaugų saugumą, viešojo elektroninių ryšių tinklo vientisumą.

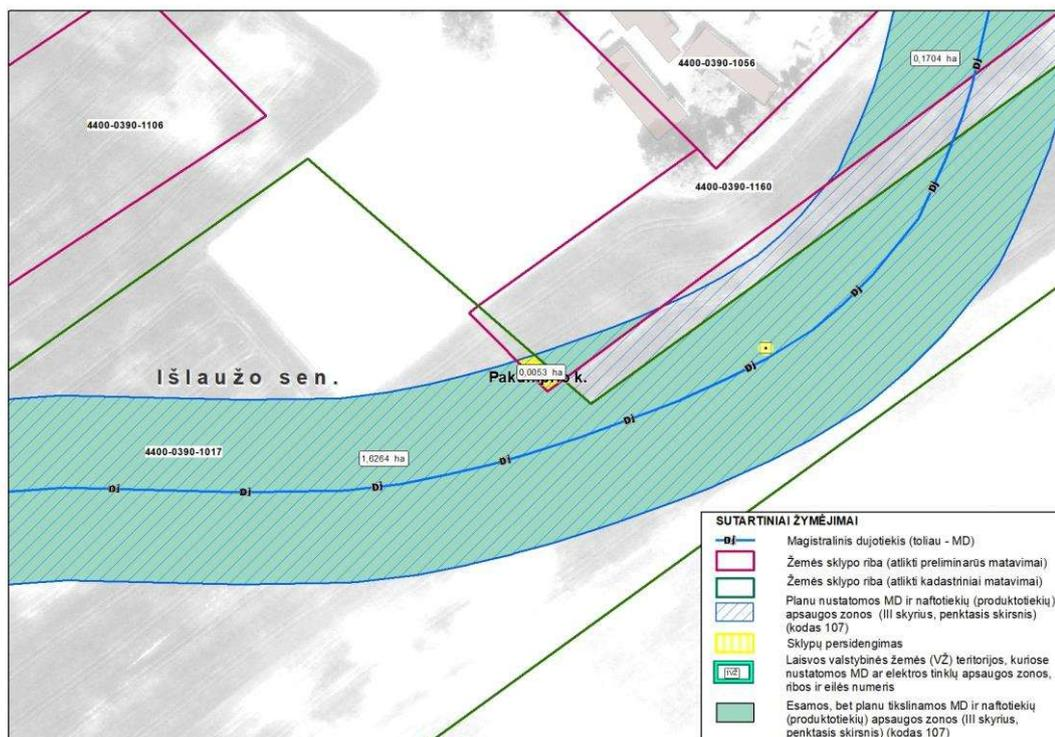
Rengiant Plano sprendinius atlikta žemės sklypų, kurie patenka į MD apsaugos zoną ir/ar susijusios infrastruktūros apsaugos zonas, NTR ir NTK duomenų analizė, bei surinkta informacija apie valstybės žemės plotus, kuriuose žemės sklypai nesuformuoti ir kurie patenka į minėtas apsaugos zonas. Dėl bet kokių priežasčių po Plano patvirtinimo pasikeitus NTR ir NTK įregistruotiems žemės sklypų ar į atskirus žemės sklypus nesuformuotos žemės duomenims visais atvejais (įskaitant, bet neapsiribojant: pertvarkius teritorijas, žemės sklypų ribas, suformavus naujus žemės sklypus ar patikslinus žemės sklypų ribas) Plano sprendiniais nustatytos MD apsaugos zonos ir/ar susijusios infrastruktūros apsaugos zonos taikomos visoms į jas patenkančioms teritorijoms, žemės sklypams ir į atskirus žemės sklypus nesuformuotai žemei pagal patikslintus duomenis.

Pažymėtina, kad atliekant konkretaus Nekilnojamojo turto (žemės sklypo (-ų)) kadastrinius matavimus, jei jų metu nustatomos ar tikslinamos sklypo (-ų) ribos, Planu nustatytų MD ir susijusios infrastruktūros apsaugos zonų plotai, patenkantys į tokio sklypo ribas, turi būti perskaičiuoti (vadovaujantis Nekilnojamojo turto kadastro nuostatų 12 punktu, nekilnojamųjų daiktų kadastro duomenis nustato ar tikslina LR nekilnojamojo turto kadastro įstatyme nurodyti asmenys, t. y. matininkas turintis Nacionalinės žemės tarnybos prie Žemės ūkio ministerijos išduotą kvalifikacinį pažymėjimą).

Tais atvejais, kai Plane nustatytos teritorijos, kuriose taikytinos specialiosios žemės naudojimo sąlygos – magistralinių dujotiekių ir naftotiekių (produktotiekių) apsaugos zonos, kerta žemės sklypus, kuriems formavimo metu nebuvo nekilnojamojo daikto kadastro duomenų byloje nurodytos ir įrašytos į Nekilnojamojo turto kadastrą ir Nekilnojamojo turto registrą teritorijos, žymos apie teritorijas Nekilnojamojo turto kadastre ir Nekilnojamojo turto registre bus padaromos Nacionalinei žemės tarnybai prie Žemės ūkio ministerijos Nekilnojamojo turto kadastro tvarkytojui ir Nekilnojamojo turto registro tvarkytojui pateikus pranešimus pagal Specialiųjų žemės naudojimo sąlygų įstatymo 9 straipsnio 3 dalies nuostatas.

Rengiant planą bei analizuojant Prienų rajono savivaldybės teritorijoje esančių MD ir susijusios infrastruktūros objektų apsaugos zonose patenkančius NTR ir NTK įregistruotus sklypus, identifikuotos 2 vietos, kuriose gretimybę turintys sklypai tarpusavyje persidengia, t.y. sklypo ribos kerta viena kitą.

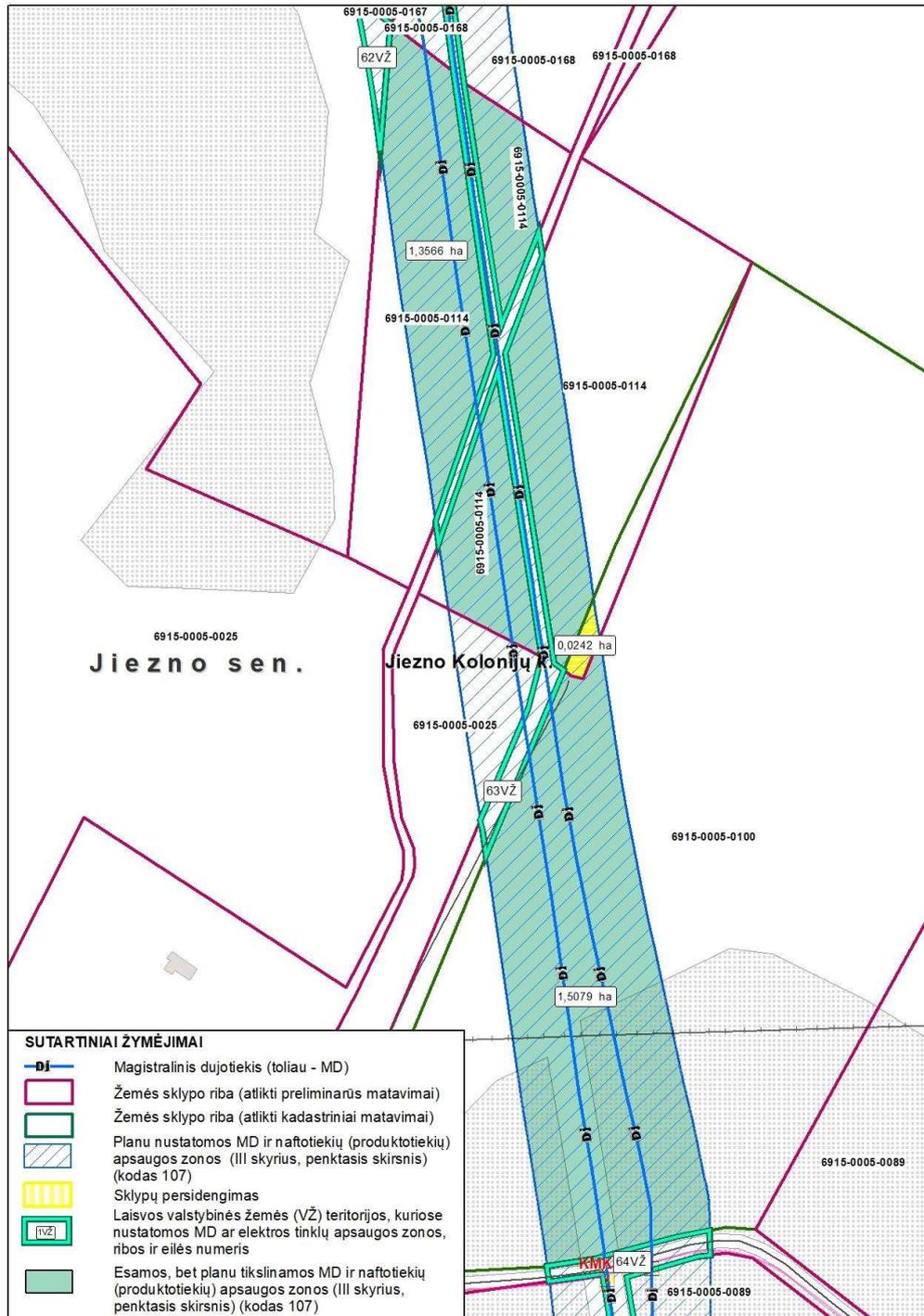
**Pirmas atvejis:** Nustatytas persidengimas tarp gretimų sklypų (unikalus Nr. 4400-0390-1017 ir unikalus Nr. 4400-0390-1160, Išlaužo sen., Pakumprio k. ) (žiūrėti 1 pav.).



1 pav. Žemės sklypų unikalus Nr. 4400-0390-1017 ir unikalus Nr. 4400-0390-1160 ribų išsidėstymas Planu nustatomų MD ir susijusios infrastruktūros apsaugos zonų atžvilgiu

Pagal pateiktus VĮ Registrų centras duomenis, žemės sklypas, kurio unikalus Nr. 4400-0390-1017 yra suformuotas remiantis kadastriniais matavimais LKS 94 koordinacių sistemoje ir Nekilnojamojo turto registre įregistruotas 2004-09-07. Sklypo adresas – Prienų r. sav., Išlaugo sen., Pakumprio k. Žemės sklypas, kurio unikalus Nr. 4400-0390-1160 yra suformuotas remiantis preliminariais matavimais LKS 94 koordinacių sistemoje ir Nekilnojamojo turto registre įregistruotas 2004-09-07. Vadovaujantis Lietuvos Respublikos nekilnojamojo turto registro įstatymo 4 straipsniu bei kitais aukščiau pateiktais įstatymais, Planu nustatomos MD ir naftotiekių (produktotiekių) apsaugos zonos minėtiems sklypams nustatytos individualiai, neatsižvelgiant į persidengiančias žemės sklypų ribas. Šio Plano sprendiniais nustatytos MD ir naftotiekių (produktotiekių) apsaugos zonos taikomos žemės sklypams - unikalus Nr. 4400-0390-1017– 1,6317 ha (Planu tikslinant MD ir naftotiekių (produktotiekių) apsaugos zoną), unikalus Nr. 4400-0390-1160 – 0,1756 ha (Planu tikslinant MD ir naftotiekių (produktotiekių) apsaugos zoną).

**Antras atvejis:** Nustatytas persidengimas tarp gretimų sklypų (unikalus Nr. 6915-0005-0100, unikalus Nr. 6915-0005-0114, Prienų r. sav., Jiezno sen., Jiezno Kolonijų k.) (žiūrėti 2 pav.).



2 pav. Žemės sklypų unikalus Nr. 6915-0005-0100, unikalus Nr. 6915-0005-0114 ribų išsidėstymas Planu nustatomų MD ir susijusios infrastruktūros apsaugos zonų atžvilgiu

Pagal pateiktus VĮ Registrų centras duomenis, žemės sklypas, kurio unikalus Nr. 6915-0005-0100 yra suformuotas remiantis kadastriniais matavimais LKS 94 koordinatų sistemoje ir Nekilnojamojo turto registre įregistruotas 1999-05-12. Sklypo adresas – Prienų r. sav., Jiezno sen., Jiezno Kolonijų k. Žemės sklypas, kurio unikalus Nr. 6915-0005-0114 yra suformuotas remiantis

preliminariais matavimais LKS 94 metų koordinacių sistemoje ir Nekilnojamojo turto registre įregistruotas 2000-05-25. Vadovaujantis Lietuvos Respublikos nekilnojamojo turto registro įstatymo 4 straipsniu bei kitais aukščiau pateiktais įstatymais, Planu nustatomos MD ir naftotiekių (produktotiekių) apsaugos zonos minėtiems sklypams nustatytos individualiai, neatsižvelgiant į persidengiančias žemės sklypų ribas. Šio Plano sprendiniais nustatytos MD ir naftotiekių (produktotiekių) apsaugos zonos taikomos žemės sklypams - unikalus Nr. 6915-0005-0100 – 1,5321 ha (Planu tikslinant MD ir naftotiekių (produktotiekių) apsaugos zoną), unikalus Nr. 6915-0005-0114 – 1,3808 ha (Planu tikslinant MD ir naftotiekių (produktotiekių) apsaugos zoną).

Analizuojant Prienų rajono savivaldybės teritorijoje esančių MD ir susijusios infrastruktūros objektų apsaugos zonas ir į jas patenkančių NTR įregistruotų sklypų ribas, nustatyta – sklypams (unikalūs Nr.: 4400-0627-3156; 4400-0136-3528; 6920-0001-0010; 4400-0390-1056; 6920-0003-0038; 4400-1204-1686; 4400-0359-2865; 4400-2494-0230; 4400-0390-1158) Planu taikomos apsaugos zonos plotas yra 1 kv. m. mažesnis nei NTR įregistruotas MD apsaugos zonos plotas. Vadovaujantis AB „AMBER GRID“ technikos direktoriaus potvarkiu „Dėl Lietuvos Respublikos specialiųjų žemės naudojimo sąlygų įstatymo nuostatų įgyvendinimo“ (2021 m. rugpjūčio 12 d. Nr. 5-214-11, Vilnius), nutarta, kad įvertinus MD ir (ar) Susijusios infrastruktūros faktinę padėtį, žemės sklypams Nekilnojamojo turto registre NTR įregistruotas MD apsaugos zonos plotas turi būti – **patikslinamas** tais atvejais, kai nustatoma, kad faktinis MD apsaugos zonos plotas yra didesnis nei NTR įregistruotas MD apsaugos zonos plotas; **netikslinamas** tais atvejais, kai nustatoma, kad faktinis MD apsaugos zonos plotas yra nereikšmingai mažesnis nei NTR įregistruotas MD apsaugos zonos plotas (MD apsaugos zonos plotų skirtumas pagal faktinę padėtį ir NTR duomenis yra iki 1 kv. m.) – netikslinamas. Atsižvelgiant į AB „AMBER GRID“ technikos direktoriaus patvirtintą potvarkį, sklypams (unikalūs Nr.: 4400-0627-3156; 4400-0136-3528; 6920-0001-0010; 4400-0390-1056; 6920-0003-0038; 4400-1204-1686; 4400-0359-2865; 4400-2494-0230; 4400-0390-1158) nebus tikslinamas MD apsaugos zonos plotas t.y. galios esamas NTR įregistruotas plotas. Taip pat nustatyta sklypams (unikalūs Nr.: 6965-0002-0051; 4400-1232-7996; 4400-0265-0500; 4400-2668-8622; 4400-2648-9003; 4400-0532-0161; 6920-0003-0080; 4400-0653-9119; 4400-3879-9178) Planu taikomos apsaugos zonos plotas yra 1 kv. m. didesnis nei NTR įregistruotas MD apsaugos zonos plotas. Atsižvelgiant į AB „AMBER GRID“ technikos direktoriaus patvirtintą potvarkį sklypams (unikalūs Nr.: 6965-0002-0051; 4400-1232-7996; 4400-0265-0500; 4400-2668-8622; 4400-2648-9003; 4400-0532-0161; 6920-0003-0080; 4400-0653-9119; 4400-3879-9178) bus tikslinamas MD apsaugos zonos plotas.

Bendras žemės sklypų, kurie patenka į MD ir susijusios infrastruktūros apsaugos zonas

nagrinėjamoje teritorijoje, skaičius – 347, valstybės žemės plotų skaičius – 79 iš jų:

- bendras žemės sklypų, kuriems **Planu nustatomos** MD ir naftotiekių (produktotiekių) apsaugos zonos (III skyrius, penktasis skirsnis) (kodas 107\*), skaičius – 5, MD nustatomos apsaugos zonos bendras plotas – 0,5583 ha;

- bendras žemės sklypų, kuriems **įregistruotos, bet Planu tikslinamos** MD ir naftotiekių (produktotiekių) apsaugos zonos (III skyrius, penktasis skirsnis) (kodas 107\*), skaičius – 311, MD tikslinamos apsaugos zonos bendras plotas – 205,7723 ha (apsaugos zonos bendras plotas įvertinus NTR duomenų bazėje įregistruotus žemės sklypų plotus).

- bendras žemės sklypų, kuriems **nustatytos ir įregistruotos\*\*** MD ir naftotiekių (produktotiekių) apsaugos zonos (III skyrius, penktasis skirsnis) (kodas 107\*), skaičius – 31, MD nustatytos apsaugos zonos bendras plotas – 11,1958 ha;

*\*\*Pastaba – žemės sklypai, kuriems MD apsaugos zonos nustatytos ir įregistruotos Plano sprendiniuose nurodomi (žymimi) tik informaciniais tikslais.*

- bendras žemės sklypų, kuriems **Planu nustatomos** elektros tinklų apsaugos zonos (III skyrius, ketvirtasis skirsnis) (kodas 106\*) skaičius – 56, nustatomos apsaugos zonos bendras plotas – 0,1528 ha;

- bendras žemės sklypų, kuriems **Planu nustatomos** elektroninių ryšių tinklų elektroninių ryšių infrastruktūros apsaugos zonos (III skyrius, vienuoliktasis skirsnis) (kodas 101\*) skaičius – 1, nustatomos apsaugos zonos bendras plotas – 0,0094 ha;

- bendras valstybės žemės plotų, kuriems **žemės sklypai nesuformuoti ir kurie patenka į Planu nustatomas** MD ir naftotiekių (produktotiekių) apsaugos zonos (III skyrius, penktasis skirsnis) (kodas 107\*), skaičius – 79, MD nustatomos apsaugos zonos bendras plotas – 13,2113 ha;

- bendras valstybės žemės plotų, kuriems **žemės sklypai nesuformuoti ir kuriems Planu nustatomos** elektros tinklų apsaugos zonos (III skyrius, ketvirtasis skirsnis) (kodas 106\*) skaičius – 19, nustatomos apsaugos zonos bendras plotas – 0,0839 ha.

- bendras valstybės žemės plotų, kuriems **žemės sklypai nesuformuoti ir kuriems Planu nustatomos** elektroninių ryšių tinklų elektroninių ryšių infrastruktūros apsaugos zonos (III skyrius, vienuoliktasis skirsnis) (kodas 101\*) skaičius – 1, nustatomos apsaugos zonos bendras plotas – 0,0039 ha.

Konkretizuoti duomenys apie kiekvieną žemės sklypą ir žemės plotą, kuriame žemės sklypai

nesuformuoti, ir kuriems reikia nustatyti, patikslinti MD ir/ar susijusios infrastruktūros apsaugos zonas, pateikiami Aiškinamojo rašto 1 priede.

## 2. PLANO VIEŠINIMO IR TVIRTINIMO PROCEDŪROS

Vadovaujantis Tvarkos aprašo III skirsnio nuostatomis, Plano iniciatorius, Plano rengėjui parengus Planą, kreipiasi į LR energetikos ministeriją (toliau – **EM**) pateikdamas prašymą organizuoti parengto Plano patvirtinimą (toliau – **Prašymas**). EM struktūriniam padaliniui, pagal kompetenciją atsakingam už atitinkamai kuruojamą sritį (toliau – **EM struktūrinis padalinys**), priėmus sprendimą teikti planą tvirtinimui, Planas teikiamas tvirtinti energetikos ministrui.

EM struktūrinis padalinys ne vėliau kaip kitą darbo dieną po pranešimo išsiuntimo informuojant Plano iniciatorių apie parengtą ir pateiktą tvirtinti Planą, paskelbia informaciją Energetikos ministerijos interneto svetainėje. Plano iniciatorius informaciją apie parengtą ir pateiktą tvirtinti Planą pateikia Prienų rajono savivaldybei, ir apie tai informuoja EM struktūrinį padalinį.

Planas teikiamas tvirtinti energetikos ministrui, ir patvirtinamas per 20 darbo dienų nuo Plano iniciatoriaus pranešimo, pateikto EM struktūriniam padaliniui, gavimo dienos, tačiau sprendimas tvirtinti Planą negali būti priimtas anksčiau, nei sueina 20 darbo dienų nuo Tvarkos aprašo 19.1 papunktyje nurodytos informacijos paskelbimo nurodytame papunktyje nustatyta tvarka, ir anksčiau, nei sueina 10 darbo dienų nuo Tvarkos aprašo 19.2 papunktyje nurodytos informacijos paskelbimo nurodytame papunktyje nustatyta tvarka. Likus ne mažiau kaip 10 darbo dienų iki planuojamo sprendimo dėl Plano patvirtinimo priėmimo dienos, EM struktūrinis padalinys paskelbia Tvarkos aprašo 19.2 papunktyje nurodytą informaciją apie šio sprendimo projektą EM interneto svetainėje, o Plano iniciatorius informaciją paskelbia kitais Tvarkos aprašo 19.2 papunktyje nurodytais būdais.

Likus ne mažiau kaip 20 darbo dienų iki EM įsakymo dėl Plano patvirtinimo pasirašymo dienos, Plano iniciatorius informaciją apie parengtą ir tvirtinti pateiktą Planą, nurodant Plane nustatomas MD ir susijusios infrastruktūros apsaugos zonas (nustatomų teritorijų pavadinimą ir dydį (plotį) bei jose taikytinas specialiąsias žemės naudojimo sąlygas arba pateikiant nuorodą, kur su jomis galima susipažinti), paskelbiama Prienų rajono savivaldybės interneto svetainėje, o EM struktūrinis padalinys organizuoja šios informacijos paskelbimą EM interneto svetainėje.

Likus ne mažiau kaip 10 darbo dienų iki EM įsakymo dėl Plano patvirtinimo pasirašymo dienos, EM sprendimas teikti tvirtinti planą ar nuoroda, kur galima susipažinti su šiuo sprendimu bei Planu, numatoma paskelbti nacionaliniame laikraštyje („Lietuvos Rytas“) ir Prienų rajono savivaldybės vietiniame laikraštyje („Gyvenimas“), Prienų rajono savivaldybės ir EM interneto svetainėse.

Vadovaujantis SŽNS įstatymo 8 straipsnio nuostatomis, Plano iniciatorius per 10 darbo dienų nuo Plano patvirtinimo dienos, NTK ir NTR tvarkytojui pateikia pranešimą apie naujai nustatytas,

pasikeitusias specialiąsias žemės naudojimo sąlygas, nurodo teritorijas, kuriose šios sąlygos turi būti taikomos kartu su Nekilnojamojo turto kadastro nuostatuose nurodytais Plane nustatytais MD ir susijusios infrastruktūros teritorijų erdviniais duomenimis ir į jas patenkančių arba neapimanančių (kai pasikeitė ar buvo panaikinta anksčiau nustatyta ta pati MD ir susijusios infrastruktūros apsaugos zona) NTR įregistruotų žemės sklypų unikaliais numeriais ir kitais Nekilnojamojo turto kadastro nuostatuose nurodytais dokumentais. Šio pranešimo pagrindu NTK ir NTR tvarkytojas žemės sklypų registrų išrašuose padarys atitinkamas žymas apie naujai nustatytas, pasikeitusias specialiąsias žemės naudojimo sąlygas.

Plano iniciatorius per 15 darbo dienų nuo Plano patvirtinimo dienos registruotu laišku, įteikiamu pasirašytinai, praneša žemės sklypo, kuriame numatoma taikyti specialiąsias žemės naudojimo sąlygas Plane nustatytoje apsaugos zonoje, savininkui, valstybinės ar savivaldybės žemės patikėtiniui, taip pat fiziniam ar juridiniam asmeniui arba kitai organizacijai ar jų padaliniam, naudojantiems nurodytą žemę pagal NTR įregistruotą sutartį, ir (ar) šioje Plane nustatytoje MD ir susijusios infrastruktūros apsaugos zonos esančių NTR įregistruotų nekilnojamųjų daiktų savininkams ar patikėtiniams jų deklaruotos gyvenamosios vietos ar buveinės adresu, nurodydamas konkrečias specialiąsias žemės naudojimo sąlygas (Plane nustatytas (patikslintas) MD ir susijusios infrastruktūros apsaugos zonas) (nustatytų teritorijų pavadinimą ir dydį (plotį) ir jose taikytinas specialiąsias žemės naudojimo sąlygas (arba pateikia nuorodą, kur su jomis galima susipažinti) ir sprendimą, kuriuo buvo patvirtintas atitinkamas Planas. Tuo pačiu raštu informuojama apie teisę kreiptis į konkretų subjektą, šiuo atveju į suinteresuotą ūkinės veiklos, dėl kurios nustatomos MD apsaugos zonos, vykdymu subjektą – AB „Amber Grid“ – (nurodant jo pavadinimą, juridinio asmens arba kitos organizacijos ar jų padalinių kodą, buveinę, kontaktinius duomenis (adresas, telefono numeris, elektroninio pašto adresas) arba fizinio asmens vardą, pavardę, deklaruotą gyvenamąją vietą, kontaktinius duomenis (adresas, telefono numeris, elektroninio pašto adresas) dėl SŽNS įstatymo 13 straipsnio 1 dalyje nurodytos kompensacijos sumokėjimo, išskyrus SŽNS įstatymo 13 straipsnio 5 dalyje, 141 straipsnio 3 ar 5 dalyje nurodytus atvejus, kai kompensacijos nemokamos.

## **1 PRIEDAS**

1 lentelė. Prienu rajono savivaldybės teritorijoje esančių magistralinių dujotiekių ir susijusios infrastruktūros apsaugos zonų plano suvestiniai duomenys

Eil. Nr.	Žemės sklypo kadastrinis numeris	Žemės sklypo unikalus numeris	Žemės sklypo adresas	Žemės sklypo suformavimo metai	Žemės sklypo paskirtis	Žemės sklypo naudojimo būdas	Žemės sklypo matavimų tipas	Esamos apsaugos zonos pavadinimas	Esamos apsaugos zonos plotas, ha	Plano nustatomos apsaugos zonos plotas, ha	Plano nustatomos apsaugos zonos plotas, ha	Planu nustatomos apsaugos zonos plotas, ha	Registruoti ir Planu nustatomos apsaugos zonos bendras plotas, ha
1.	6948/0001:0009	6948-0001-0009	Prienu r. sav., Išlaūžo sen., Laukiškės	1995-03-15	Žemės ūkio	-	Preliminarūs matavimai	Magistralinių dujotiekių ir naftotiekių (produktotiekių) apsaugos zonos (III skyrius, penktasis skirsnis)	0,1035	0,0996	-	0,0996	0,0996
2.	6948/0001:0050	6948-0001-0050	Prienu r. sav., Išlaūžo sen., Laukiškės, Žalioji g. 3	1995-05-31	Žemės ūkio	Kiti žemės ūkio paskirties žemės sklypai	Kadastriniai matavimai (LKS-94)	Magistralinių dujotiekių ir naftotiekių (produktotiekių) apsaugos zonos (III skyrius, penktasis skirsnis)	2,5019	1,2992	-	1,2992	1,2992
3.	6955/0002:0026	6955-0002-0026	Prienu r. sav., Išlaūžo sen., Pačūdiskiai	1997-01-21	Žemės ūkio	Kiti žemės ūkio paskirties žemės sklypai	Kadastriniai matavimai (LKS-94)	Magistralinių dujotiekių ir naftotiekių (produktotiekių) apsaugos zonos (III skyrius, penktasis skirsnis)	0,6348	0,6459	-	0,6459	0,6459
4.	6955/0002:0034	6955-0002-0034	Prienu r. sav., Išlaūžo sen., Pačūdiskiai	1993-07-08	Žemės ūkio	Kiti žemės ūkio paskirties žemės sklypai	Kadastriniai matavimai (LKS-94)	Magistralinių dujotiekių ir naftotiekių (produktotiekių) apsaugos zonos (III skyrius, penktasis skirsnis)	1,3685	1,3600	-	1,3600	1,3600
5.	6955/0002:0031	6955-0002-0031	Prienu r. sav., Išlaūžo sen., Pačūdiskiai	1999-02-09	Žemės ūkio	Kiti žemės ūkio paskirties žemės sklypai	Kadastriniai matavimai (LKS-94)	Magistralinių dujotiekių ir naftotiekių (produktotiekių) apsaugos zonos (III skyrius, penktasis skirsnis)	1,2736	1,2624	-	1,2624	1,2624
6.	6955/0002:0322	4400-2094-5706	Prienu r. sav., Išlaūžo sen., Pačūdiskiai	2010-10-07	Žemės ūkio	Kiti žemės ūkio paskirties žemės sklypai	Kadastriniai matavimai (LKS-94)	Magistralinių dujotiekių ir naftotiekių (produktotiekių) apsaugos zonos (III skyrius, penktasis skirsnis)	0,7205	0,7313	-	0,7313	0,7313
7.	6910/0002:0437	4400-1490-5149	Prienu r. sav., Išlaūžo sen., Pakumprys	2008-01-31	Žemės ūkio	Kiti žemės ūkio paskirties žemės sklypai	Preliminarūs matavimai	Magistralinių dujotiekių ir naftotiekių (produktotiekių) apsaugos zonos (III skyrius, penktasis skirsnis)	0,2700	0,1417	-	0,1417	0,1417
8.	6910/0002:0226	4400-0390-1071	Prienu r. sav., Išlaūžo sen., Pakumprys	2004-09-07	Žemės ūkio	-	Preliminarūs matavimai	Magistralinių dujotiekių ir naftotiekių (produktotiekių) apsaugos zonos (III skyrius, penktasis skirsnis)	0,4762	0,7240	-	0,7240	0,7240
9.	6910/0002:0238	4400-0450-7582	Prienu r. sav., Išlaūžo sen., Pakumprys	2004-11-19	Žemės ūkio	-	Preliminarūs matavimai	Magistralinių dujotiekių ir naftotiekių (produktotiekių) apsaugos zonos (III skyrius, penktasis skirsnis)	0,7199	0,7190	-	0,7190	0,7190
10.	6910/0002:0016	6910-0002-0016	Prienu r. sav., Išlaūžo sen., Pakumprys	1994-04-27	Žemės ūkio	Kiti žemės ūkio paskirties žemės sklypai	Kadastriniai matavimai (LKS-94)	Magistralinių dujotiekių ir naftotiekių (produktotiekių) apsaugos zonos (III skyrius, penktasis skirsnis)	0,4920	0,5344	-	0,5344	0,5344
11.	6910/0002:0448	4400-1513-4817	Prienu r. sav., Išlaūžo sen., Pakumprys	2008-02-29	Žemės ūkio	Kiti žemės ūkio paskirties žemės sklypai	Preliminarūs matavimai	Magistralinių dujotiekių ir naftotiekių (produktotiekių) apsaugos zonos (III skyrius, penktasis skirsnis)	0,0000	0,2894	-	0,2894	0,2894
12.	6910/0002:0561	4400-4246-9141	Prienu r. sav., Išlaūžo sen., Pakumprys	2016-06-27	Žemės ūkio	Kiti žemės ūkio paskirties žemės sklypai	Kadastriniai matavimai (LKS-94)	Magistralinių dujotiekių ir naftotiekių (produktotiekių) apsaugos zonos (III skyrius, penktasis skirsnis)	0,7707	0,7925	-	0,7925	0,7925

Eil. Nr.	Žemės sklypo kadastrinis numeris	Žemės sklypo unikalus numeris	Žemės sklypo adresas	Žemės sklypo suformavimo metai	Žemės sklypo paskirtis	Žemės sklypo naudojimo būdas	Žemės sklypo matavimų tipas	Esamos apsaugos zonos pavadinimas	Esamos apsaugos zonos plotas, ha	Plano nustatomos apsaugos zonos pavadinimas	Plano nustatomos apsaugos zonos plotas, ha	Plano nustatomos apsaugos zonos plotas, ha	Išregistruoti ir Plano nustatomos apsaugos zonos plotas, ha bendras
								Elektrios tinklų apsaugos zonos (III skyrius ketvirtasis skirsnis)	0,0641	Elektrios tinklų apsaugos zonos (III skyrius ketvirtasis skirsnis)	0,0003	-	0,0644
13.	6910/0002:0275	4400-0632-9831	Prienu r. sav., Išlaužo sen., Pakumprys	2005-07-07	Žemės ūkio	-	Preliminarūs matavimai	Magistralinių dujotiekių ir naftotiekių (produktotiekių) apsaugos zonos (III skyrius, penktasis skirsnis)	-	Magistralinių dujotiekių ir naftotiekių (produktotiekių) apsaugos zonos (III skyrius, penktasis skirsnis)	0,0000	-	0,0000
14.	6910/0002:0407	4400-1128-7230	Prienu r. sav., Išlaužo sen., Pakumprys	2007-05-30	Žemės ūkio	Kiti žemės ūkio paskirties žemės sklypai	Preliminarūs matavimai	Magistralinių dujotiekių ir naftotiekių (produktotiekių) apsaugos zonos (III skyrius, penktasis skirsnis)	0,2574	Magistralinių dujotiekių ir naftotiekių (produktotiekių) apsaugos zonos (III skyrius, penktasis skirsnis)	0,2568	-	0,2568
15.	6910/0002:0453	4400-1519-5969	Prienu r. sav., Išlaužo sen., Pakumprys	2008-03-06	Žemės ūkio	Kiti žemės ūkio paskirties žemės sklypai	Preliminarūs matavimai	Magistralinių dujotiekių ir naftotiekių (produktotiekių) apsaugos zonos (III skyrius, penktasis skirsnis)	0,0000	Magistralinių dujotiekių ir naftotiekių (produktotiekių) apsaugos zonos (III skyrius, penktasis skirsnis)	0,1382	-	0,1382
16.	6910/0002:0026	6910-0002-0026	Prienu r. sav., Išlaužo sen., Pakumprys	1996-07-25	Žemės ūkio	Kiti žemės ūkio paskirties žemės sklypai	Kadastriniai matavimai (LKS-94)	Magistralinių dujotiekių ir naftotiekių (produktotiekių) apsaugos zonos (III skyrius, penktasis skirsnis)	0,4805	Magistralinių dujotiekių ir naftotiekių (produktotiekių) apsaugos zonos (III skyrius, penktasis skirsnis)	0,4765	-	0,4765
17.	6910/0002:0189	4400-0173-3886	Prienu r. sav., Išlaužo sen., Pakumprys	2003-12-24	Žemės ūkio	-	Preliminarūs matavimai	Magistralinių dujotiekių ir naftotiekių (produktotiekių) apsaugos zonos (III skyrius, penktasis skirsnis)	0,6016	Magistralinių dujotiekių ir naftotiekių (produktotiekių) apsaugos zonos (III skyrius, penktasis skirsnis)	0,6016	-	0,6016
18.	6955/0001:0163	4400-0390-1106	Prienu r. sav., Išlaužo sen., Pakumprys	2004-09-07	Žemės ūkio	-	Preliminarūs matavimai	Magistralinių dujotiekių ir naftotiekių (produktotiekių) apsaugos zonos (III skyrius, penktasis skirsnis)	0,0500	Magistralinių dujotiekių ir naftotiekių (produktotiekių) apsaugos zonos (III skyrius, penktasis skirsnis)	0,0480	-	0,0480
19.	6910/0002:0528	4400-2110-8698	Prienu r. sav., Išlaužo sen., Pakumprys	2010-11-22	Žemės ūkio	Kiti žemės ūkio paskirties žemės sklypai	Kadastriniai matavimai (LKS-94)	Magistralinių dujotiekių ir naftotiekių (produktotiekių) apsaugos zonos (III skyrius, penktasis skirsnis)	0,2077	Magistralinių dujotiekių ir naftotiekių (produktotiekių) apsaugos zonos (III skyrius, penktasis skirsnis)	0,2051	-	0,2051
20.	6910/0002:0127	6910-0002-0127	Prienu r. sav., Išlaužo sen., Pakumprys	2000-04-27	Žemės ūkio	Kiti žemės ūkio paskirties žemės sklypai	Preliminarūs matavimai	Magistralinių dujotiekių ir naftotiekių (produktotiekių) apsaugos zonos (III skyrius, penktasis skirsnis)	0,0000	Magistralinių dujotiekių ir naftotiekių (produktotiekių) apsaugos zonos (III skyrius, penktasis skirsnis)	0,0698	-	0,0698
21.	6910/0002:0199	4400-0341-3252	Prienu r. sav., Išlaužo sen., Pakumprys	2004-07-01	Žemės ūkio	-	Preliminarūs matavimai	Magistralinių dujotiekių ir naftotiekių (produktotiekių) apsaugos zonos (III skyrius, penktasis skirsnis)	0,1108	Magistralinių dujotiekių ir naftotiekių (produktotiekių) apsaugos zonos (III skyrius, penktasis skirsnis)	0,1084	-	0,1084
22.	6910/0002:0089	6910-0002-0089	Prienu r. sav., Išlaužo sen., Pakumprys	1997-11-06	Žemės ūkio	-	Preliminarūs matavimai	Magistralinių dujotiekių ir naftotiekių (produktotiekių) apsaugos zonos (III skyrius, penktasis skirsnis)	0,3082	Magistralinių dujotiekių ir naftotiekių (produktotiekių) apsaugos zonos (III skyrius, penktasis skirsnis)	0,3109	-	0,3109
23.	6910/0002:0340	4400-0899-4058	Prienu r. sav., Išlaužo sen., Pakumprys	2006-07-11	Žemės ūkio	Kiti žemės ūkio paskirties žemės sklypai	Preliminarūs matavimai	Magistralinių dujotiekių ir naftotiekių (produktotiekių) apsaugos zonos (III skyrius, penktasis skirsnis)	0,0012	Magistralinių dujotiekių ir naftotiekių (produktotiekių) apsaugos zonos (III skyrius, penktasis skirsnis)	0,0005	-	0,0005
24.	6955/0001:0108	4400-0390-1160	Prienu r. sav., Išlaužo sen., Pakumprys	2004-09-07	Žemės ūkio	-	Preliminarūs matavimai	Magistralinių dujotiekių ir naftotiekių (produktotiekių) apsaugos zonos (III skyrius, penktasis skirsnis)	0,1906	Magistralinių dujotiekių ir naftotiekių (produktotiekių) apsaugos zonos (III skyrius, penktasis skirsnis)	0,1756	-	0,1756
25.	6910/0002:0186	4400-0152-4285	Prienu r. sav., Išlaužo sen., Pakumprys	2003-12-02	Žemės ūkio	-	Preliminarūs matavimai	Magistralinių dujotiekių ir naftotiekių (produktotiekių) apsaugos zonos (III skyrius, penktasis skirsnis)	0,4954	Magistralinių dujotiekių ir naftotiekių (produktotiekių) apsaugos zonos (III skyrius, penktasis skirsnis)	0,4956	-	0,4956

Eil. Nr.	Žemės sklypo kadastrinis numeris	Žemės sklypo kadastrinis numeris	Žemės sklypo unikalus numeris	Žemės sklypo adresas	Žemės sklypo suformavimo metai	Žemės sklypo paskirtis	Žemės sklypo naudojimo būdas	Žemės sklypo matavimų tipas	Esamos apsaugos zonos pavadinimas	Esamos apsaugos zonos plotas, ha	Plano nustatomos apsaugos zonos pavadinimas	Plano nustatomos apsaugos zonos plotas, ha	Plano nustatomos apsaugos zonos plotas, persidengiantis su kitų operatorių nustatytų apsaugos zonų plotu, ha	Irgisruotų ir Planu nustatomų apsaugos zonos bendras plotas, ha
26.	6910/0002:0506	4400-0390-1158	4400-0390-1158	Prienu r. sav., Išlaužo sen., Pakumprys	2010-02-22	Žemės ūkio	Kiti žemės ūkio paskirties žemės sklypai	Preliminarūs matavimai	Magistralinių dujotiekių ir naftotiekių (produktotiekių) apsaugos zonos (III skyrius, penktasis skirsnis)	0,5600	Magistralinių dujotiekių ir naftotiekių (produktotiekių) apsaugos zonos (III skyrius, penktasis skirsnis)	0,2331	-	0,2331
27.	6910/0002:0230	4400-0390-1158	4400-0390-1158	Prienu r. sav., Išlaužo sen., Pakumprys	2004-09-07	Žemės ūkio	-	Preliminarūs matavimai	Magistralinių dujotiekių ir naftotiekių (produktotiekių) apsaugos zonos (III skyrius, penktasis skirsnis)	0,1224	Magistralinių dujotiekių ir naftotiekių (produktotiekių) apsaugos zonos (III skyrius, penktasis skirsnis)	0,1223	-	0,1224
28.	6910/0002:0499	4400-1988-1422	4400-1988-1422	Prienu r. sav., Išlaužo sen., Pakumprys	2009-10-27	Žemės ūkio	Kiti žemės ūkio paskirties žemės sklypai	Preliminarūs matavimai	Magistralinių dujotiekių ir naftotiekių (produktotiekių) apsaugos zonos (III skyrius, penktasis skirsnis)	0,6400	Magistralinių dujotiekių ir naftotiekių (produktotiekių) apsaugos zonos (III skyrius, penktasis skirsnis)	0,1646	-	0,1646
29.	6910/0002:0403	4400-1128-6432	4400-1128-6432	Prienu r. sav., Išlaužo sen., Pakumprys	2007-05-30	Žemės ūkio	Kiti žemės ūkio paskirties žemės sklypai	Preliminarūs matavimai	Magistralinių dujotiekių ir naftotiekių (produktotiekių) apsaugos zonos (III skyrius, penktasis skirsnis)	0,0000	Magistralinių dujotiekių ir naftotiekių (produktotiekių) apsaugos zonos (III skyrius, penktasis skirsnis)	0,3207	-	0,3207
30.	6910/0002:0582	4400-5881-1835	4400-5881-1835	Prienu r. sav., Išlaužo sen., Pakumprys	2022-07-14	Žemės ūkio	Kiti žemės ūkio paskirties žemės sklypai	Kadastriniai matavimai (LKS-94)	Magistralinių dujotiekių ir naftotiekių (produktotiekių) apsaugos zonos (III skyrius, penktasis skirsnis)	3,7812	Magistralinių dujotiekių ir naftotiekių (produktotiekių) apsaugos zonos (III skyrius, penktasis skirsnis)	1,2811	-	1,2811
31.	6910/0002:0527	4400-2110-8665	4400-2110-8665	Prienu r. sav., Išlaužo sen., Pakumprys	2010-11-22	Žemės ūkio	Kiti žemės ūkio paskirties žemės sklypai	Kadastriniai matavimai (LKS-94)	Magistralinių dujotiekių ir naftotiekių (produktotiekių) apsaugos zonos (III skyrius, penktasis skirsnis)	0,0813	Magistralinių dujotiekių ir naftotiekių (produktotiekių) apsaugos zonos (III skyrius, penktasis skirsnis)	0,0806	-	0,0806
32.	6955/0001:0105	4400-0390-1017	4400-0390-1017	Prienu r. sav., Išlaužo sen., Pakumprys	2004-09-07	Žemės ūkio	Kiti žemės ūkio paskirties žemės sklypai	Kadastriniai matavimai (LKS-94)	Magistralinių dujotiekių ir naftotiekių (produktotiekių) apsaugos zonos (III skyrius, penktasis skirsnis)	1,5991	Magistralinių dujotiekių ir naftotiekių (produktotiekių) apsaugos zonos (III skyrius, penktasis skirsnis)	1,6317	-	1,6317
33.	6910/0002:0096	6910-0002-0096	6910-0002-0096	Prienu r. sav., Išlaužo sen., Pakumprys	1997-11-20	Žemės ūkio	-	Preliminarūs matavimai	Elektrės tinklų apsaugos zonos (III skyrius ketvirtasis skirsnis)	0,0087	Elektrės tinklų apsaugos zonos (III skyrius ketvirtasis skirsnis)	0,0003	-	0,0090
34.	6955/0001:0106	4400-0390-1056	4400-0390-1056	Prienu r. sav., Išlaužo sen., Pakumprys, Kump rės g. 15	2004-09-07	Kitas (žemės)	Gyvenamosios teritorijos	Preliminarūs matavimai	Magistralinių dujotiekių ir naftotiekių (produktotiekių) apsaugos zonos (III skyrius, penktasis skirsnis)	0,0000	Magistralinių dujotiekių ir naftotiekių (produktotiekių) apsaugos zonos (III skyrius, penktasis skirsnis)	0,0845	-	0,0845
35.	6910/0002:0577	4400-5521-9157	4400-5521-9157	Prienu r. sav., Išlaužo sen., Pakumprys, Kump rės g. 16	2021-07-20	Žemės ūkio	Kiti žemės ūkio paskirties žemės sklypai	Kadastriniai matavimai (LKS-94)	Magistralinių dujotiekių ir naftotiekių (produktotiekių) apsaugos zonos (III skyrius, penktasis skirsnis)	0,6996	Magistralinių dujotiekių ir naftotiekių (produktotiekių) apsaugos zonos (III skyrius, penktasis skirsnis)	0,7022	-	0,7022
36.	6910/0002:0457	4400-1532-5374	4400-1532-5374	Prienu r. sav., Išlaužo sen., Šaltupis	2008-03-19	Žemės ūkio	Kiti žemės ūkio paskirties žemės sklypai	Preliminarūs matavimai	Magistralinių dujotiekių ir naftotiekių (produktotiekių) apsaugos zonos (III skyrius, penktasis skirsnis)	0,0000	Magistralinių dujotiekių ir naftotiekių (produktotiekių) apsaugos zonos (III skyrius, penktasis skirsnis)	0,1115	-	0,1115
37.	6910/0002:0538	4400-2222-8191	4400-2222-8191	Prienu r. sav., Išlaužo sen., Šaltupis	2011-09-30	Žemės ūkio	Kiti žemės ūkio paskirties žemės sklypai	Kadastriniai matavimai (LKS-94)	Magistralinių dujotiekių ir naftotiekių (produktotiekių) apsaugos zonos (III skyrius, penktasis skirsnis)	0,0005	Magistralinių dujotiekių ir naftotiekių (produktotiekių) apsaugos zonos (III skyrius, penktasis skirsnis)	0,0054	-	0,0054
38.	6910/0002:0161	6910-0002-0161	6910-0002-0161	Prienu r. sav., Išlaužo sen., Šaltupis	2003-04-17	Žemės ūkio	-	Preliminarūs matavimai	Magistralinių dujotiekių ir naftotiekių (produktotiekių) apsaugos zonos (III skyrius, penktasis skirsnis)	0,1423	Magistralinių dujotiekių ir naftotiekių (produktotiekių) apsaugos zonos (III skyrius, penktasis skirsnis)	0,1434	-	0,1434

Eil. Nr.	Žemės sklypo kadastrinis numeris	Žemės sklypo unikalus numeris	Žemės sklypo adresas	Žemės sklypo suformavimo metai	Žemės sklypo paskirtis	Žemės sklypo naudojimo būdas	Žemės sklypo matavimų tipas	Esamos apsaugos zonos pavadinimas	Esamos apsaugos zonos plotas, ha	Plano nustatomos apsaugos zonos plotas, ha	Plano nustatomos apsaugos zonos plotas, ha	Planu nustatomos apsaugos zonos plotas, ha	Įregistruotų ir Planu nustatomų apsaugos zonos bendras plotas, ha
39.	6910/0002:0257	4400-0558-1039	Prienu r. sav., Išlaužo sen., Šaltupis	2005-04-01	Žemės ūkio	-	Preliminarūs matavimai	Magistralinių dujotiekių ir naftotiekių (produktotiekių) apsaugos zonos (III skyrius, penktasis skirsnis)	0,2504	0,2032	-	0,2032	0,2032
40.	6910/0002:0243	4400-0498-5891	Prienu r. sav., Išlaužo sen., Šaltupis	2005-01-11	Žemės ūkio	-	Preliminarūs matavimai	Magistralinių dujotiekių ir naftotiekių (produktotiekių) apsaugos zonos (III skyrius, penktasis skirsnis)	0,3245	0,3860	-	0,3860	0,3860
41.	6910/0002:0256	4400-0558-1017	Prienu r. sav., Išlaužo sen., Šaltupis	2005-04-01	Žemės ūkio	-	Preliminarūs matavimai	Magistralinių dujotiekių ir naftotiekių (produktotiekių) apsaugos zonos (III skyrius, penktasis skirsnis)	0,1477	0,1320	-	0,1320	0,1320
42.	6910/0002:0140	6910-0002-0140	Prienu r. sav., Išlaužo sen., Šaltupis	2001-11-27	Žemės ūkio	Kiti žemės ūkio paskirties matavimai (LKS-94)	Kadastriniai matavimai (LKS-94)	Magistralinių dujotiekių ir naftotiekių (produktotiekių) apsaugos zonos (III skyrius, penktasis skirsnis)	0,4967	0,5190	-	0,5190	0,5190
43.	6910/0002:0209	4400-0377-9133	Prienu r. sav., Išlaužo sen., Šaltupis	2004-08-19	Žemės ūkio	-	Preliminarūs matavimai	Magistralinių dujotiekių ir naftotiekių (produktotiekių) apsaugos zonos (III skyrius, penktasis skirsnis)	0,3509	0,3283	-	0,3283	0,3283
44.	6910/0002:0355	4400-0947-4117	Prienu r. sav., Išlaužo sen., Šaltupis	2006-09-25	Žemės ūkio	Kiti žemės ūkio paskirties žemės sklypai	Preliminarūs matavimai	Magistralinių dujotiekių ir naftotiekių (produktotiekių) apsaugos zonos (III skyrius, penktasis skirsnis)	0,1798	0,1798	-	0,1798	0,1798
45.	6910/0002:0232	4400-0390-1206	Prienu r. sav., Išlaužo sen., Šaltupis	2004-09-07	Žemės ūkio	-	Kadastriniai matavimai (LKS-94)	Magistralinių dujotiekių ir naftotiekių (produktotiekių) apsaugos zonos (III skyrius, penktasis skirsnis)	0,5110	0,5110	-	0,5110	0,5110
46.	6910/0002:0038	6910-0002-0038	Prienu r. sav., Išlaužo sen., Šaltupis	1996-10-16	Žemės ūkio	Kiti žemės ūkio paskirties žemės sklypai	Preliminarūs matavimai (LKS-94)	Magistralinių dujotiekių ir naftotiekių (produktotiekių) apsaugos zonos (III skyrius, penktasis skirsnis)	0,0405	0,0345	-	0,0345	0,0345
47.	6910/0002:0195	4400-0265-0500	Prienu r. sav., Išlaužo sen., Šaltupis	2004-04-05	Žemės ūkio	-	Preliminarūs matavimai	Magistralinių dujotiekių ir naftotiekių (produktotiekių) apsaugos zonos (III skyrius, penktasis skirsnis)	0,1426	0,1427	-	0,1427	0,1427
48.	6910/0002:0464	4400-1554-4993	Prienu r. sav., Išlaužo sen., Šaltupis	2008-04-15	Žemės ūkio	Kiti žemės ūkio paskirties žemės sklypai	Preliminarūs matavimai	Magistralinių dujotiekių ir naftotiekių (produktotiekių) apsaugos zonos (III skyrius, penktasis skirsnis)	0,2500	0,0139	-	0,0139	0,0139
49.	6910/0002:0414	4400-1161-9397	Prienu r. sav., Išlaužo sen., Šaltupis	2007-07-17	Žemės ūkio	Kiti žemės ūkio paskirties žemės sklypai	Preliminarūs matavimai	Magistralinių dujotiekių ir naftotiekių (produktotiekių) apsaugos zonos (III skyrius, penktasis skirsnis)	0,0002	0,0004	-	0,0004	0,0004
50.	6910/0002:0441	4400-1497-2575	Prienu r. sav., Išlaužo sen., Šaltupis	2008-02-11	Žemės ūkio	Kiti žemės ūkio paskirties žemės sklypai	Preliminarūs matavimai	Magistralinių dujotiekių ir naftotiekių (produktotiekių) apsaugos zonos (III skyrius, penktasis skirsnis)	-	0,3870	-	0,3870	0,3870
51.	6910/0002:0267	4400-0599-7622	Prienu r. sav., Išlaužo sen., Šaltupis	2005-05-21	Žemės ūkio	Kiti žemės ūkio paskirties žemės sklypai	Kadastriniai matavimai (LKS-94)	Magistralinių dujotiekių ir naftotiekių (produktotiekių) apsaugos zonos (III skyrius, penktasis skirsnis)	0,0162	0,0162	-	0,0162	0,0162
52.	6910/0002:0156	4400-2802-5821	Prienu r. sav., Išlaužo sen., Šaltupis	2013-11-08	Žemės ūkio	Kiti žemės ūkio paskirties žemės sklypai	Kadastriniai matavimai (LKS-94)	Magistralinių dujotiekių ir naftotiekių (produktotiekių) apsaugos zonos (III skyrius, penktasis skirsnis)	0,6437	0,6008	-	0,6008	0,6008

Eil. Nr.	Žemės sklypo kadastrinis numeris	Žemės sklypo unikalus numeris	Žemės sklypo adresas	Žemės sklypo suformavimo metai	Žemės sklypo paskirtis	Žemės sklypo naudojimo būdas	Žemės sklypo matavimų tipas	Esamos apsaugos zonos pavadinimas	Esamos apsaugos zonos plotas, ha	Plano nustatomos apsaugos zonos plotas, ha	Plano nustatomos apsaugos zonos plotas, ha	Išregistruoti ir Plano nustatomos apsaugos zonos bendras plotas, ha
53.	6910/0002:0143	6910-0002-0143	Prienų r. sav., Išlaužo sen., Šaltupis	2001-12-14	Žemės ūkio	-	Preliminarūs matavimai	Magistralinių dujotiekių ir naftotiekių (produktotiekių) apsaugos zonos (III skyrius, penktasis skirsnis)	0,1655	0,1705	-	0,1705
54.	6910/0002:0469	4400-1579-5612	Prienų r. sav., Išlaužo sen., Šaltupis	2008-05-21	Žemės ūkio	Kiti žemės ūkio paskirties žemės sklypai	Preliminarūs matavimai	Magistralinių dujotiekių ir naftotiekių (produktotiekių) apsaugos zonos (III skyrius, penktasis skirsnis)	0,5000	0,1490	-	0,1490
55.	6910/0002:0131	6910-0002-0131	Prienų r. sav., Išlaužo sen., Šaltupis	2000-11-22	Žemės ūkio	-	Preliminarūs matavimai	Magistralinių dujotiekių ir naftotiekių (produktotiekių) apsaugos zonos (III skyrius, penktasis skirsnis)	0,0301	0,0301	-	0,0301
56.	6910/0002:0107	6910-0002-0107	Prienų r. sav., Išlaužo sen., Šaltupis	1998-05-26	Žemės ūkio	-	Preliminarūs matavimai	Magistralinių dujotiekių ir naftotiekių (produktotiekių) apsaugos zonos (III skyrius, penktasis skirsnis)	0,2031	0,2039	-	0,2039
57.	6910/0002:0517	4400-2068-7032	Prienų r. sav., Išlaužo sen., Šaltupis	2010-07-08	Žemės ūkio	Kiti žemės ūkio paskirties žemės sklypai	Preliminarūs matavimai	Magistralinių dujotiekių ir naftotiekių (produktotiekių) apsaugos zonos (III skyrius, penktasis skirsnis)	0,2000	0,1688	-	0,1688
58.	6910/0002:0132	6910-0002-0132	Prienų r. sav., Išlaužo sen., Šaltupis	2000-11-22	Žemės ūkio	-	Preliminarūs matavimai	Magistralinių dujotiekių ir naftotiekių (produktotiekių) apsaugos zonos (III skyrius, penktasis skirsnis)	0,0904	0,0899	-	0,0899
59.	6910/0002:0004	4400-2527-6619	Prienų r. sav., Išlaužo sen., Šaltupis	2012-12-21	Žemės ūkio	Kiti žemės ūkio paskirties žemės sklypai	Kadastriniai matavimai (LKS-94)	-	-	0,0656	-	0,0656
60.	6910/0002:0423	4400-1253-7048	Prienų r. sav., Išlaužo sen., Šaltupis	2007-10-25	Žemės ūkio	Kiti žemės ūkio paskirties žemės sklypai	Preliminarūs matavimai	Magistralinių dujotiekių ir naftotiekių (produktotiekių) apsaugos zonos (III skyrius, penktasis skirsnis)	0,3000	0,2900	-	0,2900
61.	6910/0002:0436	4400-1490-5081	Prienų r. sav., Išlaužo sen., Šaltupis	2008-01-31	Žemės ūkio	Kiti žemės ūkio paskirties žemės sklypai	Preliminarūs matavimai	Magistralinių dujotiekių ir naftotiekių (produktotiekių) apsaugos zonos (III skyrius, penktasis skirsnis)	0,2190	0,2224	-	0,2224
62.	6910/0002:0260	4400-0578-2581	Prienų r. sav., Išlaužo sen., Šaltupis	2005-04-26	Žemės ūkio	-	Preliminarūs matavimai	Magistralinių dujotiekių ir naftotiekių (produktotiekių) apsaugos zonos (III skyrius, penktasis skirsnis)	0,5034	0,5006	-	0,5006
63.	6910/0002:0188	4400-0173-3875	Prienų r. sav., Išlaužo sen., Šaltupis	2003-12-24	Žemės ūkio	Kiti žemės ūkio paskirties žemės sklypai	Kadastriniai matavimai (LKS-94)	Magistralinių dujotiekių ir naftotiekių (produktotiekių) apsaugos zonos (III skyrius, penktasis skirsnis)	0,0485	0,0432	-	0,0432
64.	6910/0002:0382	4400-1067-7075	Prienų r. sav., Išlaužo sen., Šaltupis	2007-03-29	Žemės ūkio	Kiti žemės ūkio paskirties žemės sklypai	Preliminarūs matavimai	Magistralinių dujotiekių ir naftotiekių (produktotiekių) apsaugos zonos (III skyrius, penktasis skirsnis)	0,0500	0,1104	-	0,1104
65.	6910/0002:0350	4400-0907-9308	Prienų r. sav., Išlaužo sen., Šaltupis	2006-07-21	Žemės ūkio	Kiti žemės ūkio paskirties žemės sklypai	Preliminarūs matavimai	Magistralinių dujotiekių ir naftotiekių (produktotiekių) apsaugos zonos (III skyrius, penktasis skirsnis)	0,1899	<b>0,1870</b>	-	0,1870
66.	6910/0002:0478	4400-1705-9544	Prienų r. sav., Išlaužo sen., Šaltupis	2008-10-17	Žemės ūkio	Kiti žemės ūkio paskirties žemės sklypai	Preliminarūs matavimai	Magistralinių dujotiekių ir naftotiekių (produktotiekių) apsaugos zonos (III skyrius, penktasis skirsnis)	0,2500	0,2175	-	0,2175

Eil. Nr.	Žemės sklypo kadastrinis numeris	Žemės sklypo unikalus numeris	Žemės sklypo adresas	Žemės sklypo suformavimo metai	Žemės sklypo paskirtis	Žemės sklypo naudojimo būdas	Žemės sklypo matavimų tipas	Esamos apsaugos zonos pavadinimas	Esamos apsaugos zonos plotas, ha	Plano nustatomos apsaugos zonos pavadinimas	Plano nustatomos apsaugos zonos plotas, ha	Plano nustatomos apsaugos zonos plotas, persidengiantis su kitų operatorių nustatytų apsaugos zonų plotu, ha	Išregistruotų ir Planu nustatomų apsaugos zonos bendras plotas, ha
67.	6910/0002:0045	4400-2802-1632	Prienų r. sav., Įslaužo sen., Šaltupis	2013-11-07	Žemės ūkio	Kiti žemės ūkio paskirties žemės sklypai	Kadastriniai matavimai (LKS-94)	Magistralinių dujotiekių ir naftotiekių (produktotiekių) apsaugos zonos (III skyrius, penktasis skirsnis)	0,1535	Magistralinių dujotiekių ir naftotiekių (produktotiekių) apsaugos zonos (III skyrius, penktasis skirsnis)	0,0833	-	0,0833
68.	6910/0002:0274	4400-0623-0757	Prienų r. sav., Įslaužo sen., Šaltupis	2005-06-21	Žemės ūkio	Kiti žemės ūkio paskirties žemės sklypai	Kadastriniai matavimai (LKS-94)	Magistralinių dujotiekių ir naftotiekių (produktotiekių) apsaugos zonos (III skyrius, penktasis skirsnis)	0,0370	Magistralinių dujotiekių ir naftotiekių (produktotiekių) apsaugos zonos (III skyrius, penktasis skirsnis)	0,0570	-	0,0570
69.	6910/0002:0146	6910-0002-0146	Prienų r. sav., Įslaužo sen., Šaltupis	2002-03-16	Žemės ūkio	-	Preliminarūs matavimai	Magistralinių dujotiekių ir naftotiekių (produktotiekių) apsaugos zonos (III skyrius, penktasis skirsnis)	0,2777	Magistralinių dujotiekių ir naftotiekių (produktotiekių) apsaugos zonos (III skyrius, penktasis skirsnis)	0,2907	-	0,2907
70.	6910/0002:0005	6910-0002-0005	Prienų r. sav., Įslaužo sen., Šaltupis, Šaltupio g. 18	1995-03-10	Žemės ūkio	-	Preliminarūs matavimai	Magistralinių dujotiekių ir naftotiekių (produktotiekių) apsaugos zonos (III skyrius, penktasis skirsnis)	0,0075	Magistralinių dujotiekių ir naftotiekių (produktotiekių) apsaugos zonos (III skyrius, penktasis skirsnis)	0,0193	-	0,0193
71.	6948/0001:0090	6948-0001-0090	Prienų r. sav., Įslaužo sen., Šaltupis, Šaltupio g. 21	2000-02-07	Žemės ūkio	-	Kadastriniai matavimai (LKS-94)	Magistralinių dujotiekių ir naftotiekių (produktotiekių) apsaugos zonos (III skyrius, penktasis skirsnis)	1,7604	Magistralinių dujotiekių ir naftotiekių (produktotiekių) apsaugos zonos (III skyrius, penktasis skirsnis)	1,7636	-	1,7636
72.	6948/0001:0242	4400-1839-4102	Prienų r. sav., Įslaužo sen., Valengiškės	2009-03-31	Žemės ūkio	Kiti žemės ūkio paskirties žemės sklypai	Kadastriniai matavimai (LKS-94)	Magistralinių dujotiekių ir naftotiekių (produktotiekių) apsaugos zonos (III skyrius, penktasis skirsnis)	0,9481	Magistralinių dujotiekių ir naftotiekių (produktotiekių) apsaugos zonos (III skyrius, penktasis skirsnis)	0,9478	-	0,9478
73.	6948/0001:0025	6948-0001-0025	Prienų r. sav., Įslaužo sen., Valengiškės	2001-04-17	Žemės ūkio	-	Preliminarūs matavimai	Elektrros tinklų apsaugos zonos (III skyrius ketvirtasis skirsnis)	0,3276	Elektrros tinklų apsaugos zonos (III skyrius ketvirtasis skirsnis)	0,0002	-	0,3278
74.	6948/0001:0241	4400-1839-1921	Prienų r. sav., Įslaužo sen., Valengiškės	2009-03-31	Žemės ūkio	Kiti žemės ūkio paskirties žemės sklypai	Kadastriniai matavimai (LKS-94)	Magistralinių dujotiekių ir naftotiekių (produktotiekių) apsaugos zonos (III skyrius, penktasis skirsnis)	0,8027	Magistralinių dujotiekių ir naftotiekių (produktotiekių) apsaugos zonos (III skyrius, penktasis skirsnis)	0,8041	-	0,8041
75.	6948/0001:0110	6948-0001-0110	Prienų r. sav., Įslaužo sen., Valengiškės	2001-08-17	Žemės ūkio	-	Preliminarūs matavimai	Magistralinių dujotiekių ir naftotiekių (produktotiekių) apsaugos zonos (III skyrius, penktasis skirsnis)	0,4175	Magistralinių dujotiekių ir naftotiekių (produktotiekių) apsaugos zonos (III skyrius, penktasis skirsnis)	0,4181	-	0,4181
76.	6948/0001:0089	6948-0001-0089	Prienų r. sav., Įslaužo sen., Valengiškės	1999-09-20	Žemės ūkio	-	Preliminarūs matavimai	Magistralinių dujotiekių ir naftotiekių (produktotiekių) apsaugos zonos (III skyrius, penktasis skirsnis)	0,8808	Magistralinių dujotiekių ir naftotiekių (produktotiekių) apsaugos zonos (III skyrius, penktasis skirsnis)	0,8794	-	0,8794
77.	6948/0001:0024	4400-2494-0230	Prienų r. sav., Įslaužo sen., Valengiškės	2012-11-21	Žemės ūkio	Kiti žemės ūkio paskirties žemės sklypai	Kadastriniai matavimai (LKS-94)	Magistralinių dujotiekių ir naftotiekių (produktotiekių) apsaugos zonos (III skyrius, penktasis skirsnis)	1,1194	Magistralinių dujotiekių ir naftotiekių (produktotiekių) apsaugos zonos (III skyrius, penktasis skirsnis)	1,1193	-	1,1194
78.	6948/0001:0267	4400-2122-7456	Prienų r. sav., Įslaužo sen., Valengiškės	2010-12-20	Žemės ūkio	Kiti žemės ūkio paskirties žemės sklypai	Kadastriniai matavimai (LKS-94)	Magistralinių dujotiekių ir naftotiekių (produktotiekių) apsaugos zonos (III skyrius, penktasis skirsnis)	0,0620	Magistralinių dujotiekių ir naftotiekių (produktotiekių) apsaugos zonos (III skyrius, penktasis skirsnis)	0,0615	-	0,0615
79.	6948/0001:0178	4400-0425-4939	Prienų r. sav., Įslaužo sen., Valengiškės	2004-10-20	Žemės ūkio	-	Preliminarūs matavimai	Magistralinių dujotiekių ir naftotiekių (produktotiekių) apsaugos zonos (III skyrius, penktasis skirsnis)	0,2883	Magistralinių dujotiekių ir naftotiekių (produktotiekių) apsaugos zonos (III skyrius, penktasis skirsnis)	0,2901	-	0,2901
								Elektrros tinklų apsaugos zonos (III skyrius ketvirtasis skirsnis)	-	Elektrros tinklų apsaugos zonos (III skyrius ketvirtasis skirsnis)	0,0003	-	0,0003

Eil. Nr.	Žemės sklypo kadastrinis numeris	Žemės sklypo unikalus numeris	Žemės sklypo adresas	Žemės sklypo suformavimo metai	Žemės sklypo naudojimo būdas	Žemės sklypo paskirtis	Žemės sklypo paskirties tipas	Esamos apsaugos zonos pavadinimas	Esamos apsaugos zonos plotas, ha	Plano nustatomos apsaugos zonos pavadinimas	Plano nustatomos apsaugos zonos plotas, ha	Plano nustatomos apsaugos zonos plotas, ha	Įregistruoti ir Plano nustatomos apsaugos zonos bendras plotas, ha
80.	6915/0002:0059	6915-0002-0059	Prienų r. sav., Jiežno sen., Apušotas	2000-12-20	-	Žemės ūkio	Preliminarūs matavimai	Magistralinių dujotiekių ir naftotiekių (produktotiekių) apsaugos zonos (III skyrius, penktasis skirsnis)	0,2600	Magistralinių dujotiekių ir naftotiekių (produktotiekių) apsaugos zonos (III skyrius, penktasis skirsnis)	0,2546	-	0,2546
81.	6915/0002:0213	4400-0924-8637	Prienų r. sav., Jiežno sen., Apušotas	2006-08-17	Kiti žemės ūkio paskirties žemės sklypai	Žemės ūkio	Kadastriniai matavimai (LKS-94)	Magistralinių dujotiekių ir naftotiekių (produktotiekių) apsaugos zonos (III skyrius, penktasis skirsnis)	0,3351	Magistralinių dujotiekių ir naftotiekių (produktotiekių) apsaugos zonos (III skyrius, penktasis skirsnis)	0,3372	-	0,3372
82.	6915/0002:0169	4400-0355-6269	Prienų r. sav., Jiežno sen., Apušotas	2004-07-19	-	Žemės ūkio	Preliminarūs matavimai	Magistralinių dujotiekių ir naftotiekių (produktotiekių) apsaugos zonos (III skyrius, penktasis skirsnis)	0,4700	Magistralinių dujotiekių ir naftotiekių (produktotiekių) apsaugos zonos (III skyrius, penktasis skirsnis)	0,4761	-	0,4761
83.	6965/0001:0010	6965-0001-0010	Prienų r. sav., Jiežno sen., Beniukai	1993-06-30	Kiti žemės ūkio paskirties žemės sklypai	Žemės ūkio	Kadastriniai matavimai (LKS-94)	Magistralinių dujotiekių ir naftotiekių (produktotiekių) apsaugos zonos (III skyrius, penktasis skirsnis)	0,2336	Magistralinių dujotiekių ir naftotiekių (produktotiekių) apsaugos zonos (III skyrius, penktasis skirsnis)	0,2231	-	0,2231
84.	6965/0001:0117	4400-0678-9635	Prienų r. sav., Jiežno sen., Beniukai	2005-09-14	Kiti žemės ūkio paskirties žemės sklypai	Žemės ūkio	Preliminarūs matavimai	Elektros tinklų apsaugos zonos (III skyrius ketvirtasis skirsnis)	0,0540	Elektros tinklų apsaugos zonos (III skyrius ketvirtasis skirsnis)	0,0003	-	0,0543
85.	6965/0001:0095	4400-0234-9213	Prienų r. sav., Jiežno sen., Beniukai	2004-03-08	Kiti žemės ūkio paskirties žemės sklypai	Žemės ūkio	Kadastriniai matavimai (LKS-94)	Magistralinių dujotiekių ir naftotiekių (produktotiekių) apsaugos zonos (III skyrius, penktasis skirsnis)	0,9132	Magistralinių dujotiekių ir naftotiekių (produktotiekių) apsaugos zonos (III skyrius, penktasis skirsnis)	0,9157	-	0,9157
86.	6965/0001:0042	6965-0001-0042	Prienų r. sav., Jiežno sen., Beniukai	1998-12-23	-	Žemės ūkio	Preliminarūs matavimai	Magistralinių dujotiekių ir naftotiekių (produktotiekių) apsaugos zonos (III skyrius, penktasis skirsnis)	0,8300	Magistralinių dujotiekių ir naftotiekių (produktotiekių) apsaugos zonos (III skyrius, penktasis skirsnis)	0,8343	-	0,8343
87.	6965/0001:0096	4400-0234-9484	Prienų r. sav., Jiežno sen., Beniukai	2004-03-08	Kiti žemės ūkio paskirties žemės sklypai	Žemės ūkio	Kadastriniai matavimai (LKS-94)	Magistralinių dujotiekių ir naftotiekių (produktotiekių) apsaugos zonos (III skyrius, penktasis skirsnis)	0,0517	Magistralinių dujotiekių ir naftotiekių (produktotiekių) apsaugos zonos (III skyrius, penktasis skirsnis)	0,0589	-	0,0589
88.	6965/0001:0013	6965-0001-0013	Prienų r. sav., Jiežno sen., Beniukai	1993-06-30	Kiti žemės ūkio paskirties žemės sklypai	Žemės ūkio	Kadastriniai matavimai (LKS-94)	Magistralinių dujotiekių ir naftotiekių (produktotiekių) apsaugos zonos (III skyrius, penktasis skirsnis)	0,8482	Magistralinių dujotiekių ir naftotiekių (produktotiekių) apsaugos zonos (III skyrius, penktasis skirsnis)	0,8482	-	0,8482
89.	6965/0001:0101	4400-0273-7572	Prienų r. sav., Jiežno sen., Beniukai	2004-04-16	Kiti žemės ūkio paskirties žemės sklypai	Žemės ūkio	Kadastriniai matavimai (LKS-94)	Magistralinių dujotiekių ir naftotiekių (produktotiekių) apsaugos zonos (III skyrius, penktasis skirsnis)	0,0529	Magistralinių dujotiekių ir naftotiekių (produktotiekių) apsaugos zonos (III skyrius, penktasis skirsnis)	0,0529	-	0,0529
90.	6965/0001:0018	4400-2668-8622	Prienų r. sav., Jiežno sen., Beniukai	2013-05-28	Kiti žemės ūkio paskirties žemės sklypai	Žemės ūkio	Kadastriniai matavimai (LKS-94)	Magistralinių dujotiekių ir naftotiekių (produktotiekių) apsaugos zonos (III skyrius, penktasis skirsnis)	0,4844	Magistralinių dujotiekių ir naftotiekių (produktotiekių) apsaugos zonos (III skyrius, penktasis skirsnis)	0,4845	-	0,4845
91.	6965/0001:0164	4400-4121-2739	Prienų r. sav., Jiežno sen., Beniukai	2016-03-03	Kiti žemės ūkio paskirties žemės sklypai	Žemės ūkio	Kadastriniai matavimai (LKS-94)	Magistralinių dujotiekių ir naftotiekių (produktotiekių) apsaugos zonos (III skyrius, penktasis skirsnis)	0,0114	Magistralinių dujotiekių ir naftotiekių (produktotiekių) apsaugos zonos (III skyrius, penktasis skirsnis)	0,0114	-	0,0114
92.	6920/0001:0181	4400-5409-8889	Prienų r. sav., Jiežno sen., Būda	2020-04-09	Kiti žemės ūkio paskirties žemės sklypai	Žemės ūkio	Kadastriniai matavimai (LKS-94)	Magistralinių dujotiekių ir naftotiekių (produktotiekių) apsaugos zonos (III skyrius, penktasis skirsnis)	0,2752	Magistralinių dujotiekių ir naftotiekių (produktotiekių) apsaugos zonos (III skyrius, penktasis skirsnis)	0,3348	-	0,3348

Eil. Nr.	Žemės sklypo kadastrinis numeris	Žemės sklypo unikalus numeris	Žemės sklypo adresas	Žemės sklypo suformavimo metai	Žemės sklypo paskirtis	Žemės sklypo naudojimo būdas	Žemės sklypo matavimų tipas	Esamos apsaugos zonos pavadinimas	Esamos apsaugos zonos plotas, ha	Plano nustatomos apsaugos zonos pavadinimas	Plano nustatomos apsaugos zonos plotas, ha	Plano nustatomos apsaugos zonos plotas, persidengiantis su kitų operatorių nustatytų apsaugos zonų plotu, ha	Irgisruočių ir Planu nustatomų apsaugos zonos bendras plotas, ha
93.	6920/0001:0010	6920-0001-0010	Prienų r. sav., Jiežno sen., Būda	1996-11-21	Žemės ūkio	-	Preliminarūs matavimai	Magistralinių dujotiekių ir naftotiekių (produktotiekių) apsaugos zonos (III skyrius, penktasis skirsnis)	0,6700	Magistralinių dujotiekių ir naftotiekių (produktotiekių) apsaugos zonos (III skyrius, penktasis skirsnis)	0,6699	-	0,6700
94.	6920/0001:0025	6920-0001-0025	Prienų r. sav., Jiežno sen., Būda	1996-11-21	Žemės ūkio	-	Preliminarūs matavimai	Magistralinių dujotiekių ir naftotiekių (produktotiekių) apsaugos zonos (III skyrius, penktasis skirsnis)	0,4300	Magistralinių dujotiekių ir naftotiekių (produktotiekių) apsaugos zonos (III skyrius, penktasis skirsnis)	0,4249	-	0,4249
95.	6920/0001:0117	6920-0001-0117	Prienų r. sav., Jiežno sen., Būda	2003-03-03	Žemės ūkio	-	Preliminarūs matavimai	Magistralinių dujotiekių ir naftotiekių (produktotiekių) apsaugos zonos (III skyrius, penktasis skirsnis)	0,1500	Magistralinių dujotiekių ir naftotiekių (produktotiekių) apsaugos zonos (III skyrius, penktasis skirsnis)	0,1457	-	0,1457
96.	6920/0001:0162	4400-3804-6838	Prienų r. sav., Jiežno sen., Būda	2015-04-30	Žemės ūkio	Kiti žemės ūkio paskirties žemės sklypai	Kadastriniai matavimai (LKS-94)	Magistralinių dujotiekių ir naftotiekių (produktotiekių) apsaugos zonos (III skyrius, penktasis skirsnis)	0,1508	Magistralinių dujotiekių ir naftotiekių (produktotiekių) apsaugos zonos (III skyrius, penktasis skirsnis)	0,1499	-	0,1499
97.	6920/0001:0136	4400-0225-6344	Prienų r. sav., Jiežno sen., Būda	2004-02-26	Žemės ūkio	-	Preliminarūs matavimai	Magistralinių dujotiekių ir naftotiekių (produktotiekių) apsaugos zonos (III skyrius, penktasis skirsnis)	0,4099	Magistralinių dujotiekių ir naftotiekių (produktotiekių) apsaugos zonos (III skyrius, penktasis skirsnis)	0,4077	-	0,4077
98.	6920/0001:0116	4400-3477-0244	Prienų r. sav., Jiežno sen., Būda	2015-02-23	Žemės ūkio	Kiti žemės ūkio paskirties žemės sklypai	Kadastriniai matavimai (LKS-94)	Magistralinių dujotiekių ir naftotiekių (produktotiekių) apsaugos zonos (III skyrius, penktasis skirsnis)	1,0867	Magistralinių dujotiekių ir naftotiekių (produktotiekių) apsaugos zonos (III skyrius, penktasis skirsnis)	1,0968	-	1,0968
99.	6920/0001:0085	6920-0001-0085	Prienų r. sav., Jiežno sen., Būda	2001-02-08	Žemės ūkio	-	Preliminarūs matavimai	Magistralinių dujotiekių ir naftotiekių (produktotiekių) apsaugos zonos (III skyrius, penktasis skirsnis)	2,3200	Elektrros tinklų apsaugos zonos (III skyrius ketvirtasis skirsnis)	0,0002	-	2,3231
100.	6965/0002:0314	4400-0406-5312	Prienų r. sav., Jiežno sen., Dvareliskės	2004-09-28	Žemės ūkio	-	Preliminarūs matavimai	Magistralinių dujotiekių ir naftotiekių (produktotiekių) apsaugos zonos (III skyrius, penktasis skirsnis)	0,2700	Magistralinių dujotiekių ir naftotiekių (produktotiekių) apsaugos zonos (III skyrius, penktasis skirsnis)	0,3420	-	0,3420
101.	6965/0002:0287	4400-0213-7831	Prienų r. sav., Jiežno sen., Dvareliskės	2004-02-13	Žemės ūkio	-	Preliminarūs matavimai	Magistralinių dujotiekių ir naftotiekių (produktotiekių) apsaugos zonos (III skyrius, penktasis skirsnis)	0,5800	Magistralinių dujotiekių ir naftotiekių (produktotiekių) apsaugos zonos (III skyrius, penktasis skirsnis)	0,5802	-	0,5802
102.	6965/0002:0008	6965-0002-0008	Prienų r. sav., Jiežno sen., Dvareliskės	1995-03-08	Žemės ūkio	-	Preliminarūs matavimai	Magistralinių dujotiekių ir naftotiekių (produktotiekių) apsaugos zonos (III skyrius, penktasis skirsnis)	2,5900	Magistralinių dujotiekių ir naftotiekių (produktotiekių) apsaugos zonos (III skyrius, penktasis skirsnis)	2,5240	-	2,5240
103.	6915/0005:0296	4400-0869-0928	Prienų r. sav., Jiežno sen., Grikapėdis	2006-05-29	Žemės ūkio	Kiti žemės ūkio paskirties žemės sklypai	Preliminarūs matavimai	Magistralinių dujotiekių ir naftotiekių (produktotiekių) apsaugos zonos (III skyrius, penktasis skirsnis)	0,6100	Elektrros tinklų apsaugos zonos (III skyrius ketvirtasis skirsnis)	0,0001	-	0,5283
104.	6920/0001:0161	4400-3693-2033	Prienų r. sav., Jiežno sen., Jankiškės	2015-03-19	Žemės ūkio	Kiti žemės ūkio paskirties žemės sklypai	Kadastriniai matavimai (LKS-94)	Magistralinių dujotiekių ir naftotiekių (produktotiekių) apsaugos zonos (III skyrius, penktasis skirsnis)	0,7239	Elektrros tinklų apsaugos zonos (III skyrius ketvirtasis skirsnis)	0,0010	-	0,7239

Eil. Nr.	Žemės sklypo kadastrinis numeris	Žemės sklypo numeris	Žemės sklypo unikalus numeris	Žemės sklypo adresas	Žemės sklypo suformavimo metai	Žemės sklypo paskirtis	Žemės sklypo naudojimo būdas	Žemės sklypo matavimų tipas	Esamos apsaugos zonos pavadinimas	Esamos apsaugos zonos plotas, ha	Plano nustatomos apsaugos zonos plotas, ha	Plano nustatomos apsaugos zonos persidengiantis su kitų operatorių nustatytų apsaugos zonų plotu, ha	Iregistruotų ir Planu nustatomų apsaugos zonos bendras plotas, ha
105.	6920/0001:0065	6920-0001-4005	6920-0001-4005	Prienų r. sav., Jiežno sen., Jakniškės	1999-02-09	Žemės ūkio	-	Preliminarūs matavimai	Magistralinių dujotiekių ir naftotiekių (produktotiekių) apsaugos zonos (III skyrius, penktasis skirsnis)	0,5000	0,4990	-	0,4990
106.	6920/0001:0005	6920-0001-4005	6920-0001-4005	Prienų r. sav., Jiežno sen., Jakniškės	1995-12-15	Žemės ūkio	Kiti žemės ūkio paskirties žemės sklypai	Preliminarūs matavimai	Magistralinių dujotiekių ir naftotiekių (produktotiekių) apsaugos zonos (III skyrius, penktasis skirsnis)	0,7200	0,7256	-	0,7256
107.	6920/0001:0058	6920-0001-4058	6920-0001-4058	Prienų r. sav., Jiežno sen., Jakniškės	1998-02-25	Žemės ūkio	-	Preliminarūs matavimai	Magistralinių dujotiekių ir naftotiekių (produktotiekių) apsaugos zonos (III skyrius, penktasis skirsnis)	0,2100	0,2133	-	0,2133
108.	6920/0001:0049	6920-0001-4049	6920-0001-4049	Prienų r. sav., Jiežno sen., Jakniškės	1998-02-04	Žemės ūkio	-	Preliminarūs matavimai	Magistralinių dujotiekių ir naftotiekių (produktotiekių) apsaugos zonos (III skyrius, penktasis skirsnis)	0,0400	0,0435	-	0,0435
109.	6920/0001:0140	4400-0235-7826	4400-0235-7826	Prienų r. sav., Jiežno sen., Jakniškės	2004-03-08	Žemės ūkio	-	Preliminarūs matavimai	Magistralinių dujotiekių ir naftotiekių (produktotiekių) apsaugos zonos (III skyrius, penktasis skirsnis)	0,3023	0,3010	-	0,3010
110.	6920/0001:0153	4400-0340-2580	4400-0340-2580	Prienų r. sav., Jiežno sen., Jakniškės	2004-06-30	Žemės ūkio	-	Preliminarūs matavimai	Magistralinių dujotiekių ir naftotiekių (produktotiekių) apsaugos zonos (III skyrius, penktasis skirsnis)	1,0600	1,0478	-	1,0478
111.	6920/0001:0034	4400-3166-1488	4400-3166-1488	Prienų r. sav., Jiežno sen., Jakniškės	2014-12-22	Žemės ūkio	Kiti žemės ūkio paskirties žemės sklypai	Kadastriniai matavimai (LKS-94)	Magistralinių dujotiekių ir naftotiekių (produktotiekių) apsaugos zonos (III skyrius, penktasis skirsnis)	1,1419	1,0118	-	1,0118
112.	6920/0001:0022	6920-0001-4022	6920-0001-4022	Prienų r. sav., Jiežno sen., Jakniškės	1995-09-28	Žemės ūkio	-	Preliminarūs matavimai	Magistralinių dujotiekių ir naftotiekių (produktotiekių) apsaugos zonos (III skyrius, penktasis skirsnis)	1,4900	1,4847	-	1,4847
113.	6920/0001:0142	4400-0235-7948	4400-0235-7948	Prienų r. sav., Jiežno sen., Jakniškės	2004-03-08	Žemės ūkio	-	Preliminarūs matavimai	Magistralinių dujotiekių ir naftotiekių (produktotiekių) apsaugos zonos (III skyrius, penktasis skirsnis)	-	0,0016	-	0,0016
114.	6920/0001:0024	6920-0001-4024	6920-0001-4024	Prienų r. sav., Jiežno sen., Jakniškės	1997-01-22	Žemės ūkio	-	Preliminarūs matavimai	Magistralinių dujotiekių ir naftotiekių (produktotiekių) apsaugos zonos (III skyrius, penktasis skirsnis)	1,3200	1,3280	-	1,3280
115.	6920/0001:0189	4400-5524-3608	4400-5524-3608	Prienų r. sav., Jiežno sen., Jakniškės	2021-02-22	Žemės ūkio	Kiti žemės ūkio paskirties žemės sklypai	Kadastriniai matavimai (LKS-94)	Magistralinių dujotiekių ir naftotiekių (produktotiekių) apsaugos zonos (III skyrius, penktasis skirsnis)	0,4200	0,4202	-	0,4202
116.	6920/0001:0270	4400-0828-4139	4400-0828-4139	Prienų r. sav., Jiežno sen., Jakniškės	2006-04-03	Žemės ūkio	Kiti žemės ūkio paskirties žemės sklypai	Preliminarūs matavimai	Magistralinių dujotiekių ir naftotiekių (produktotiekių) apsaugos zonos (III skyrius, penktasis skirsnis)	0,2611	0,0260	0,0002	0,2870
116.	6920/0001:0270	4400-0828-4139	4400-0828-4139	Prienų r. sav., Jiežno sen., Jakniškės	2006-04-03	Žemės ūkio	Kiti žemės ūkio paskirties žemės sklypai	Preliminarūs matavimai	Magistralinių dujotiekių ir naftotiekių (produktotiekių) apsaugos zonos (III skyrius, penktasis skirsnis)	1,4700	1,4724	-	1,4724

Eil. Nr.	Žemės sklypo kadastrinis numeris	Žemės sklypo unikalus numeris	Žemės sklypo adresas	Žemės sklypo suformavimo metai	Žemės sklypo paskirtis	Žemės sklypo naudojimo būdas	Žemės sklypo matavimų tipas	Esamos apsaugos zonos pavadinimas	Esamos apsaugos zonos plotas, ha	Plano nustatomos apsaugos zonos pavadinimas	Plano nustatomos apsaugos zonos plotas, ha	Plano nustatomos apsaugos zonos plotas, persidengiantis su kitų operatorių nustatytų apsaugos zonų plotu, ha	Iregistruotų ir Planu nustatomų apsaugos zonos bendras plotas, ha
117.	6920/0001:0282	4400-0909-4517	Prienų r. sav., Jiezero sen., Jakniškės	2006-07-24	Žemės ūkio	Kiti žemės ūkio paskirties žemės sklypai	Preliminarūs matavimai	Magistralinių dujotiekių ir naftotiekių (produktotiekių) apsaugos zonos (III skyrius, penktasis skirsnis)	0,0300	Magistralinių dujotiekių ir naftotiekių (produktotiekių) apsaugos zonos (III skyrius, penktasis skirsnis)	0,0274	-	0,0274
118.	6920/0001:0291	4400-1750-7567	Prienų r. sav., Jiezero sen., Jakniškės	2008-11-05	Žemės ūkio	Kiti žemės ūkio paskirties žemės sklypai	Preliminarūs matavimai	Magistralinių dujotiekių ir naftotiekių (produktotiekių) apsaugos zonos (III skyrius, penktasis skirsnis)	0,3300	Magistralinių dujotiekių ir naftotiekių (produktotiekių) apsaugos zonos (III skyrius, penktasis skirsnis)	0,3263	-	0,3263
119.	6920/0001:0317	4400-5524-3751	Prienų r. sav., Jiezero sen., Jakniškės	2021-02-22	Žemės ūkio	Kiti žemės ūkio paskirties žemės sklypai	Kadastriniai matavimai (LKS-94)	Magistralinių dujotiekių ir naftotiekių (produktotiekių) apsaugos zonos (III skyrius, penktasis skirsnis)	0,9777	Magistralinių dujotiekių ir naftotiekių (produktotiekių) apsaugos zonos (III skyrius, penktasis skirsnis)	0,9796	-	0,9796
120.	6915/0005:0180	6915-0005-0180	Prienų r. sav., Jiezero sen., Jiezero Kolonijos	2002-11-22	Žemės ūkio	Kiti žemės ūkio paskirties žemės sklypai	Kadastriniai matavimai (LKS-94)	Magistralinių dujotiekių ir naftotiekių (produktotiekių) apsaugos zonos (III skyrius, penktasis skirsnis)	0,1700	Magistralinių dujotiekių ir naftotiekių (produktotiekių) apsaugos zonos (III skyrius, penktasis skirsnis)	0,2670	-	0,2670
121.	6915/0005:0103	6915-0005-0103	Prienų r. sav., Jiezero sen., Jiezero Kolonijos	1999-09-21	Žemės ūkio	-	Preliminarūs matavimai	Magistralinių dujotiekių ir naftotiekių (produktotiekių) apsaugos zonos (III skyrius, penktasis skirsnis)	0,0600	Magistralinių dujotiekių ir naftotiekių (produktotiekių) apsaugos zonos (III skyrius, penktasis skirsnis)	0,0696	-	0,0696
122.	6915/0005:0213	6915-0005-0213	Prienų r. sav., Jiezero sen., Jiezero Kolonijos	2003-06-05	Žemės ūkio	-	Preliminarūs matavimai	Magistralinių dujotiekių ir naftotiekių (produktotiekių) apsaugos zonos (III skyrius, penktasis skirsnis)	0,7900	Magistralinių dujotiekių ir naftotiekių (produktotiekių) apsaugos zonos (III skyrius, penktasis skirsnis)	0,7847	-	0,7847
123.	6915/0002:0218	4400-1305-0403	Prienų r. sav., Jiezero sen., Jiezero Kolonijos	2007-11-21	Žemės ūkio	Kiti žemės ūkio paskirties žemės sklypai	Preliminarūs matavimai	Magistralinių dujotiekių ir naftotiekių (produktotiekių) apsaugos zonos (III skyrius, penktasis skirsnis)	0,0400	Magistralinių dujotiekių ir naftotiekių (produktotiekių) apsaugos zonos (III skyrius, penktasis skirsnis)	0,0389	-	0,0389
124.	6915/0005:0175	6915-0005-0175	Prienų r. sav., Jiezero sen., Jiezero Kolonijos	2002-11-13	Žemės ūkio	-	Preliminarūs matavimai	Magistralinių dujotiekių ir naftotiekių (produktotiekių) apsaugos zonos (III skyrius, penktasis skirsnis)	0,0500	Magistralinių dujotiekių ir naftotiekių (produktotiekių) apsaugos zonos (III skyrius, penktasis skirsnis)	0,0252	-	0,0252
125.	6915/0002:0175	4400-0445-1381	Prienų r. sav., Jiezero sen., Jiezero Kolonijos	2004-11-12	Žemės ūkio	-	Preliminarūs matavimai	Magistralinių dujotiekių ir naftotiekių (produktotiekių) apsaugos zonos (III skyrius, penktasis skirsnis)	0,1698	Magistralinių dujotiekių ir naftotiekių (produktotiekių) apsaugos zonos (III skyrius, penktasis skirsnis)	0,1694	-	0,1694
126.	6915/0005:0032	6915-0005-0032	Prienų r. sav., Jiezero sen., Jiezero Kolonijos	1997-06-20	Žemės ūkio	-	Preliminarūs matavimai	Magistralinių dujotiekių ir naftotiekių (produktotiekių) apsaugos zonos (III skyrius, penktasis skirsnis)	0,2700	Magistralinių dujotiekių ir naftotiekių (produktotiekių) apsaugos zonos (III skyrius, penktasis skirsnis)	0,2714	-	0,2714
127.	6915/0002:0202	4400-0775-5208	Prienų r. sav., Jiezero sen., Jiezero Kolonijos	2006-01-18	Žemės ūkio	Kiti žemės ūkio paskirties žemės sklypai	Preliminarūs matavimai	Magistralinių dujotiekių ir naftotiekių (produktotiekių) apsaugos zonos (III skyrius, penktasis skirsnis)	0,2200	Magistralinių dujotiekių ir naftotiekių (produktotiekių) apsaugos zonos (III skyrius, penktasis skirsnis)	0,2210	-	0,2210
128.	6915/0005:0168	6915-0005-0168	Prienų r. sav., Jiezero sen., Jiezero Kolonijos	2002-07-21	Žemės ūkio	-	Preliminarūs matavimai	Magistralinių dujotiekių ir naftotiekių (produktotiekių) apsaugos zonos (III skyrius, penktasis skirsnis)	0,2600	Magistralinių dujotiekių ir naftotiekių (produktotiekių) apsaugos zonos (III skyrius, penktasis skirsnis)	0,2586	-	0,2586
129.	6915/0005:0328	4400-1305-4003	Prienų r. sav., Jiezero sen., Jiezero Kolonijos	2007-11-22	Žemės ūkio	Kiti žemės ūkio paskirties žemės sklypai	Preliminarūs matavimai	Magistralinių dujotiekių ir naftotiekių (produktotiekių) apsaugos zonos (III skyrius, penktasis skirsnis)	0,0200	Magistralinių dujotiekių ir naftotiekių (produktotiekių) apsaugos zonos (III skyrius, penktasis skirsnis)	0,0175	-	0,0175
130.	6915/0005:0208	6915-0005-0208	Prienų r. sav., Jiezero sen., Jiezero Kolonijos	2003-06-02	Žemės ūkio	-	Preliminarūs matavimai	Magistralinių dujotiekių ir naftotiekių (produktotiekių) apsaugos zonos (III skyrius, penktasis skirsnis)	1,2300	Magistralinių dujotiekių ir naftotiekių (produktotiekių) apsaugos zonos (III skyrius, penktasis skirsnis)	1,2241	-	1,2241

eil. Nr.	Žemės sklypo kadastrinis numeris	Žemės sklypo unikalus numeris	Žemės sklypo adresas	Žemės sklypo suformavimo metai	Žemės sklypo paskirtis	Žemės sklypo naudojimo būdas	Žemės sklypo matavimų tipas	Esamos apsaugos zonos pavadinimas	Esamos apsaugos zonos plotas, ha	Plano nustatomos apsaugos zonos plotas, ha	Plano nustatomos apsaugos zonos plotas, ha	Planu nustatomos apsaugos zonos plotas, ha	Planu nustatomos apsaugos zonos plotas, ha	Išregistruotų ir Planu nustatomų apsaugos zonos bendras plotas, ha
131.	6915/0005:0059	6915-0005-0059	Prienų r. sav., Jiežno sen., Jiežno Kolonijos	1998-02-25	Miško ūkio	-	Preliminarūs matavimai	Magistralinių dujotiekių ir naftotiekių (produktotiekių) apsaugos zonos (III skyrius, penktasis skirsnis)	0,4099	0,4316	0,4316	-	0,4316	0,4316
132.	6915/0005:0375	4400-2648-9269	Prienų r. sav., Jiežno sen., Jiežno Kolonijos	2013-04-29	Žemės ūkio	Kiti žemės ūkio paskirties žemės sklypai	Preliminarūs matavimai	Magistralinių dujotiekių ir naftotiekių (produktotiekių) apsaugos zonos (III skyrius, penktasis skirsnis)	0,1800	0,1810	0,1810	-	0,1810	0,1810
133.	6915/0005:0093	6915-0005-0093	Prienų r. sav., Jiežno sen., Jiežno Kolonijos	1999-03-02	Miško ūkio	-	Preliminarūs matavimai	Magistralinių dujotiekių ir naftotiekių (produktotiekių) apsaugos zonos (III skyrius, penktasis skirsnis)	0,6500	0,6502	0,6502	-	0,6502	0,6502
134.	6915/0005:0100	6915-0005-0100	Prienų r. sav., Jiežno sen., Jiežno Kolonijos	1999-05-12	Žemės ūkio	Kiti žemės ūkio paskirties žemės sklypai	Kadastriniai matavimai (LKS-94)	Magistralinių dujotiekių ir naftotiekių (produktotiekių) apsaugos zonos (III skyrius, penktasis skirsnis)	1,3400	1,5321	1,5321	-	1,5321	1,5321
135.	6915/0002:0056	6915-0002-0056	Prienų r. sav., Jiežno sen., Jiežno Kolonijos	2000-09-20	Žemės ūkio	-	Preliminarūs matavimai	Magistralinių dujotiekių ir naftotiekių (produktotiekių) apsaugos zonos (III skyrius, penktasis skirsnis)	1,1100	1,1037	1,1037	-	1,1037	1,1037
136.	6915/0002:0069	6915-0002-0069	Prienų r. sav., Jiežno sen., Jiežno Kolonijos	2001-06-11	Žemės ūkio	-	Preliminarūs matavimai	Magistralinių dujotiekių ir naftotiekių (produktotiekių) apsaugos zonos (III skyrius, penktasis skirsnis)	0,1001	0,1044	0,1044	-	0,1044	0,1044
137.	6915/0005:0196	4400-2648-9003	Prienų r. sav., Jiežno sen., Jiežno Kolonijos	2013-04-29	Žemės ūkio	Kiti žemės ūkio paskirties žemės sklypai	Preliminarūs matavimai	Magistralinių dujotiekių ir naftotiekių (produktotiekių) apsaugos zonos (III skyrius, penktasis skirsnis)	0,5000	0,5001	0,5001	-	0,5001	0,5001
138.	6915/0002:0174	4400-0445-1016	Prienų r. sav., Jiežno sen., Jiežno Kolonijos	2004-11-12	Žemės ūkio	-	Preliminarūs matavimai	Magistralinių dujotiekių ir naftotiekių (produktotiekių) apsaugos zonos (III skyrius, penktasis skirsnis)	-	0,0366	0,0366	-	0,0366	0,0366
139.	6915/0005:0066	6915-0005-0066	Prienų r. sav., Jiežno sen., Jiežno Kolonijos	1998-07-08	Žemės ūkio	-	Preliminarūs matavimai	Magistralinių dujotiekių ir naftotiekių (produktotiekių) apsaugos zonos (III skyrius, penktasis skirsnis)	0,0300	0,0230	0,0230	-	0,0230	0,0230
140.	6915/0002:0076	6915-0002-0076	Prienų r. sav., Jiežno sen., Jiežno Kolonijos	2001-12-07	Žemės ūkio	-	Preliminarūs matavimai	Magistralinių dujotiekių ir naftotiekių (produktotiekių) apsaugos zonos (III skyrius, penktasis skirsnis)	0,8199	0,8236	0,8236	-	0,8236	0,8236
141.	6915/0005:0020	6915-0005-0020	Prienų r. sav., Jiežno sen., Jiežno Kolonijos	1993-06-29	Žemės ūkio	-	Preliminarūs matavimai	Elektrės tinklų apsaugos zonos (III skyrius ketvirtasis skirsnis)	-	0,0022	0,0022	-	0,0022	0,0022
142.	6915/0005:0030	6915-0005-0030	Prienų r. sav., Jiežno sen., Jiežno Kolonijos	1993-07-01	Žemės ūkio	-	Preliminarūs matavimai	Magistralinių dujotiekių ir naftotiekių (produktotiekių) apsaugos zonos (III skyrius, penktasis skirsnis)	0,7800	0,7810	0,7810	-	0,7810	0,7810
143.	6915/0002:0079	6915-0002-0079	Prienų r. sav., Jiežno sen., Jiežno Kolonijos	2001-12-11	Žemės ūkio	-	Preliminarūs matavimai	Magistralinių dujotiekių ir naftotiekių (produktotiekių) apsaugos zonos (III skyrius, penktasis skirsnis)	0,0200	0,0219	0,0219	-	0,0219	0,0219
143.	6915/0002:0079	6915-0002-0079	Prienų r. sav., Jiežno sen., Jiežno Kolonijos	2001-12-11	Žemės ūkio	-	Preliminarūs matavimai	Magistralinių dujotiekių ir naftotiekių (produktotiekių) apsaugos zonos (III skyrius, penktasis skirsnis)	0,0800	0,0837	0,0837	-	0,0837	0,0837

Eil. Nr.	Žemės sklypo kadastrinis numeris	Žemės sklypo unikalus numeris	Žemės sklypo adresas	Žemės sklypo suformavimo metai	Žemės sklypo paskirtis	Žemės sklypo naudojimo būdas	Žemės sklypo matavimų tipas	Esamos apsaugos zonos pavadinimas	Esamos apsaugos zonos plotas, ha	Plano nustatomos apsaugos zonos pavadinimas	Plano nustatomos apsaugos zonos plotas, ha	Plano nustatomos apsaugos zonos plotas, persidengiantis su kitų operatorių nustatytų apsaugos zonų plotu, ha	Išregistruotų ir Planu nustatomų apsaugos zonos bendras plotas, ha
144.	6915/0005:0356	4400-1980-6189	Prienų r. sav., Jiežno sen., Jiežno Kolonijos	2009-10-06	Žemės ūkio	Kiti žemės ūkio paskirties žemės sklypai	Preliminarūs matavimai	Magistralinių dujotiekių ir naftotiekių (produktotiekių) apsaugos zonos (III skyrius, penktasis skirsnis)	0,5500	Magistralinių dujotiekių ir naftotiekių (produktotiekių) apsaugos zonos (III skyrius, penktasis skirsnis)	0,6592	-	0,6592
145.	6915/0002:0235	4400-3161-1819	Prienų r. sav., Jiežno sen., Jiežno Kolonijos	2014-12-17	Žemės ūkio	Kiti žemės ūkio paskirties žemės sklypai	Preliminarūs matavimai	Magistralinių dujotiekių ir naftotiekių (produktotiekių) apsaugos zonos (III skyrius, penktasis skirsnis)	0,3200	Magistralinių dujotiekių ir naftotiekių (produktotiekių) apsaugos zonos (III skyrius, penktasis skirsnis)	0,3339	-	0,3339
146.	6915/0005:0167	6915-0005-0167	Prienų r. sav., Jiežno sen., Jiežno Kolonijos	2002-07-21	Žemės ūkio	-	Preliminarūs matavimai	Magistralinių dujotiekių ir naftotiekių (produktotiekių) apsaugos zonos (III skyrius, penktasis skirsnis)	0,3000	Magistralinių dujotiekių ir naftotiekių (produktotiekių) apsaugos zonos (III skyrius, penktasis skirsnis)	0,3040	-	0,3040
147.	6915/0005:0181	6915-0005-0181	Prienų r. sav., Jiežno sen., Jiežno Kolonijos	2002-11-26	Žemės ūkio	-	Preliminarūs matavimai	Magistralinių dujotiekių ir naftotiekių (produktotiekių) apsaugos zonos (III skyrius, penktasis skirsnis)	1,3799	Magistralinių dujotiekių ir naftotiekių (produktotiekių) apsaugos zonos (III skyrius, penktasis skirsnis)	1,4193	-	1,4193
148.	6915/0002:0240	4400-5348-5144	Prienų r. sav., Jiežno sen., Jiežno Kolonijos	2020-03-23	Žemės ūkio	Kiti žemės ūkio paskirties žemės sklypai	Kadastriniai matavimai (LKS-94)	Magistralinių dujotiekių ir naftotiekių (produktotiekių) apsaugos zonos (III skyrius, penktasis skirsnis)	1,2372	Magistralinių dujotiekių ir naftotiekių (produktotiekių) apsaugos zonos (III skyrius, penktasis skirsnis)	1,2285	-	1,2285
149.	6915/0002:0144	6915-0002-0144	Prienų r. sav., Jiežno sen., Jiežno Kolonijos	2003-06-19	Žemės ūkio	-	Preliminarūs matavimai	Magistralinių dujotiekių ir naftotiekių (produktotiekių) apsaugos zonos (III skyrius, penktasis skirsnis)	0,3400	Magistralinių dujotiekių ir naftotiekių (produktotiekių) apsaugos zonos (III skyrius, penktasis skirsnis)	0,3207	-	0,3207
150.	6915/0005:0114	6915-0005-0114	Prienų r. sav., Jiežno sen., Jiežno Kolonijos	2000-05-25	Žemės ūkio	-	Preliminarūs matavimai	Magistralinių dujotiekių ir naftotiekių (produktotiekių) apsaugos zonos (III skyrius, penktasis skirsnis)	1,3100	Magistralinių dujotiekių ir naftotiekių (produktotiekių) apsaugos zonos (III skyrius, penktasis skirsnis)	1,3808	-	1,3808
151.	6915/0005:0025	6915-0005-0025	Prienų r. sav., Jiežno sen., Jiežno Kolonijos	1995-05-10	Žemės ūkio	-	Preliminarūs matavimai	Magistralinių dujotiekių ir naftotiekių (produktotiekių) apsaugos zonos (III skyrius, penktasis skirsnis)	0,2300	Magistralinių dujotiekių ir naftotiekių (produktotiekių) apsaugos zonos (III skyrius, penktasis skirsnis)	0,1791	-	0,1791
152.	6915/0005:0070	6915-0005-0070	Prienų r. sav., Jiežno sen., Jiežno Kolonijos	1998-07-22	Miško ūkio	-	Preliminarūs matavimai	Magistralinių dujotiekių ir naftotiekių (produktotiekių) apsaugos zonos (III skyrius, penktasis skirsnis)	0,4600	Magistralinių dujotiekių ir naftotiekių (produktotiekių) apsaugos zonos (III skyrius, penktasis skirsnis)	0,4613	-	0,4613
153.	6915/0005:0082	6915-0005-0082	Prienų r. sav., Jiežno sen., Jiežno Kolonijos	1998-11-03	Žemės ūkio	-	Preliminarūs matavimai	Magistralinių dujotiekių ir naftotiekių (produktotiekių) apsaugos zonos (III skyrius, penktasis skirsnis) Elektros tinklų apsaugos zonos (III skyrius ketvirtasis skirsnis)	2,2700 0,5200	Magistralinių dujotiekių ir naftotiekių (produktotiekių) apsaugos zonos (III skyrius, penktasis skirsnis) Elektros tinklų apsaugos zonos (III skyrius ketvirtasis skirsnis)	2,2323 0,0017	-	2,2323 0,5217
154.	6915/0005:0089	6915-0005-0089	Prienų r. sav., Jiežno sen., Jiežno Kolonijos, Miško g. 5	1998-12-29	Žemės ūkio	-	Preliminarūs matavimai	Magistralinių dujotiekių ir naftotiekių (produktotiekių) apsaugos zonos (III skyrius, penktasis skirsnis)	1,0800	Magistralinių dujotiekių ir naftotiekių (produktotiekių) apsaugos zonos (III skyrius, penktasis skirsnis)	1,0168	-	1,0168
155.	6915/0002:0135	6915-0002-0135	Prienų r. sav., Jiežno sen., Juodaviškiai	2003-05-29	Žemės ūkio	-	Preliminarūs matavimai	Magistralinių dujotiekių ir naftotiekių (produktotiekių) apsaugos zonos (III skyrius, penktasis skirsnis)	0,0100	Magistralinių dujotiekių ir naftotiekių (produktotiekių) apsaugos zonos (III skyrius, penktasis skirsnis)	0,0035	-	0,0035
156.	6915/0002:0168	4400-0355-6147	Prienų r. sav., Jiežno sen., Juodaviškiai	2004-07-19	Žemės ūkio	-	Preliminarūs matavimai	Magistralinių dujotiekių ir naftotiekių (produktotiekių) apsaugos zonos (III skyrius, penktasis skirsnis)	1,7900	Magistralinių dujotiekių ir naftotiekių (produktotiekių) apsaugos zonos (III skyrius, penktasis skirsnis)	1,7864	-	1,7864

Eil. Nr.	Žemės sklypo kadastrinis numeris	Žemės sklypo unikalus numeris	Žemės sklypo adresas	Žemės sklypo suformavimo metai	Žemės sklypo paskirtis	Žemės sklypo naudojimo būdas	Žemės sklypo matavimų tipas	Esamos apsaugos zonos pavadinimas	Esamos apsaugos zonos plotas, ha	Plano nustatomos apsaugos zonos plotas, ha	Plano nustatomos apsaugos zonos plotas, ha	Planu nustatomos apsaugos zonos plotas, ha	Įregistruoti ir Planu nustatomos apsaugos zonos bendras plotas, ha
157.	6915/0002:0092	6915-0002-0092	Prienų r. sav., Jiežno sen., Juodaviskiai	2002-06-14	Žemės ūkio	-	Preliminarūs matavimai	Magistralinių dujotiekių ir naftotiekių (produktotiekių) apsaugos zonos (III skyrius, penktasis skirsnis)	1,4400	1,4368	1,4368	-	1,4368
158.	6915/0002:0070	6915-0002-0070	Prienų r. sav., Jiežno sen., Juodaviskiai	2001-06-11	Miškų ūkio	-	Preliminarūs matavimai	Magistralinių dujotiekių ir naftotiekių (produktotiekių) apsaugos zonos (III skyrius, penktasis skirsnis)	1,6900	1,6902	1,6902	-	1,6902
159.	6920/0002:0481	4400-5409-8756	Prienų r. sav., Jiežno sen., Kašonys	2020-05-14	Žemės ūkio	Kiti žemės ūkio paskirties žemės sklypai	Kadastriniai matavimai (LKS-94)	Magistralinių dujotiekių ir naftotiekių (produktotiekių) apsaugos zonos (III skyrius, penktasis skirsnis)	0,3679	0,4131	0,4131	-	0,4131
160.	6920/0002:0329	4400-0582-5169	Prienų r. sav., Jiežno sen., Kašonys	2005-05-02	Žemės ūkio	Kiti žemės ūkio paskirties žemės sklypai	Preliminarūs matavimai	Magistralinių dujotiekių ir naftotiekių (produktotiekių) apsaugos zonos (III skyrius, penktasis skirsnis)	0,1700	0,1722	0,1722	-	0,1722
161.	6920/0002:0266	4400-0095-9659	Prienų r. sav., Jiežno sen., Kašonys	2003-09-25	Žemės ūkio	-	Preliminarūs matavimai	Magistralinių dujotiekių ir naftotiekių (produktotiekių) apsaugos zonos (III skyrius, penktasis skirsnis)	0,5800	0,5781	0,5781	-	0,5781
162.	6920/0002:0437	4400-2386-8544	Prienų r. sav., Jiežno sen., Kašonys	2012-06-21	Žemės ūkio	Kiti žemės ūkio paskirties žemės sklypai	Preliminarūs matavimai	Magistralinių dujotiekių ir naftotiekių (produktotiekių) apsaugos zonos (III skyrius, penktasis skirsnis)	0,0700	0,0821	0,0821	-	0,0821
163.	6920/0002:0265	6920-0002-0265	Prienų r. sav., Jiežno sen., Kašonys	2003-06-02	Žemės ūkio	-	Kadastriniai matavimai (LKS-94)	Magistralinių dujotiekių ir naftotiekių (produktotiekių) apsaugos zonos (III skyrius, penktasis skirsnis)	0,0724	0,0724	0,0724	-	0,0724
164.	6920/0002:0260	6920-0002-0260	Prienų r. sav., Jiežno sen., Kašonys	2003-06-02	Žemės ūkio	-	Preliminarūs matavimai	Magistralinių dujotiekių ir naftotiekių (produktotiekių) apsaugos zonos (III skyrius, penktasis skirsnis)	0,0092	0,0084	0,0084	-	0,0084
165.	6920/0002:0402	4400-1204-1686	Prienų r. sav., Jiežno sen., Kašonys	2007-08-23	Žemės ūkio	Kiti žemės ūkio paskirties žemės sklypai	Preliminarūs matavimai	Magistralinių dujotiekių ir naftotiekių (produktotiekių) apsaugos zonos (III skyrius, penktasis skirsnis)	0,4099	0,4098	0,4098	-	0,4099
166.	6920/0002:0343	4400-0627-3278	Prienų r. sav., Jiežno sen., Kašonys	2005-06-28	Žemės ūkio	-	Preliminarūs matavimai	Magistralinių dujotiekių ir naftotiekių (produktotiekių) apsaugos zonos (III skyrius, penktasis skirsnis)	0,3800	0,3797	0,3797	-	0,3797
167.	6920/0002:0389	4400-0950-1784	Prienų r. sav., Jiežno sen., Kašonys	2006-09-28	Žemės ūkio	Kiti žemės ūkio paskirties žemės sklypai	Preliminarūs matavimai	Magistralinių dujotiekių ir naftotiekių (produktotiekių) apsaugos zonos (III skyrius, penktasis skirsnis)	0,4200	0,4247	0,4247	-	0,4247
168.	6920/0002:0465	4400-4574-9673	Prienų r. sav., Jiežno sen., Kašonys	2017-04-18	Žemės ūkio	Kiti žemės ūkio paskirties žemės sklypai	Kadastriniai matavimai (LKS-94)	Magistralinių dujotiekių ir naftotiekių (produktotiekių) apsaugos zonos (III skyrius, penktasis skirsnis)	1,0592	1,1083	1,1083	-	1,1083
169.	6920/0002:0344	4400-0627-3298	Prienų r. sav., Jiežno sen., Kašonys	2005-06-28	Žemės ūkio	-	Preliminarūs matavimai	Magistralinių dujotiekių ir naftotiekių (produktotiekių) apsaugos zonos (III skyrius, penktasis skirsnis)	0,4800	0,4760	0,4760	-	0,4760
170.	6920/0002:0071	6920-0002-0071	Prienų r. sav., Jiežno sen., Kašonys	1996-10-28	Žemės ūkio	-	Preliminarūs matavimai	Magistralinių dujotiekių ir naftotiekių (produktotiekių) apsaugos zonos (III skyrius, penktasis skirsnis)	0,4500	0,4516	0,4516	-	0,4516

Eil. Nr.	Žemės sklypo kadastrinis numeris	Žemės sklypo unikalus numeris	Žemės sklypo adresas	Žemės sklypo suformavimo metai	Žemės sklypo paskirtis	Žemės sklypo naudojimo būdas	Žemės sklypo matavimų tipas	Esamos apsaugos zonos pavadinimas	Esamos apsaugos zonos plotas, ha	Plano nustatomos apsaugos zonos pavadinimas	Plano nustatomos apsaugos zonos plotas, ha	Plano nustatomos apsaugos zonos plotas, persidengiantis su kitų operatorių nustatytų apsaugos zonų plotu, ha	Iregistruotų ir Plano nustatomų apsaugos zonos bendras plotas, ha
171.	6920/0002:0186	6920-0002-0186	Prienu r. sav., Jiezno sen., Kašonys	2001-06-12	Žemės ūkio	Kiti žemės ūkio paskirties žemės sklypai	Kadastriniai matavimai (LKS-94)	Magistralinių dujotiekių ir naftotiekių (produktotiekių) apsaugos zonos (III skyrius, penktasis skirsnis)	0,4937	Magistralinių dujotiekių ir naftotiekių (produktotiekių) apsaugos zonos (III skyrius, penktasis skirsnis)	0,4577	-	0,4577
172.	6915/0005:0141	6915-0005-0141	Prienu r. sav., Jiezno sen., Kukšišės	2001-06-30	Žemės ūkio	Kiti žemės ūkio paskirties žemės sklypai	Kadastriniai matavimai (LKS-94)	Magistralinių dujotiekių ir naftotiekių (produktotiekių) apsaugos zonos (III skyrius, penktasis skirsnis)	2,0541	Magistralinių dujotiekių ir naftotiekių (produktotiekių) apsaugos zonos (III skyrius, penktasis skirsnis)	2,0550	-	2,0550
173.	6915/0005:0254	4400-0359-2865	Prienu r. sav., Jiezno sen., Kukšišės	2004-07-23	Žemės ūkio	Kiti žemės ūkio paskirties žemės sklypai	Kadastriniai matavimai (LKS-94)	Elektros tinklų apsaugos zonos (III skyrius ketvirtasis skirsnis)	0,0635	Elektros tinklų apsaugos zonos (III skyrius ketvirtasis skirsnis)	0,0008	-	0,0643
174.	6965/0002:0332	4400-0544-9276	Prienu r. sav., Jiezno sen., Kurmoniškės	2005-03-15	Žemės ūkio	-	Preliminari matavimai	Magistralinių dujotiekių ir naftotiekių (produktotiekių) apsaugos zonos (III skyrius, penktasis skirsnis)	0,2200	Magistralinių dujotiekių ir naftotiekių (produktotiekių) apsaugos zonos (III skyrius, penktasis skirsnis)	0,2162	-	0,2162
175.	6965/0002:0098	6965-0002-0098	Prienu r. sav., Jiezno sen., Kurmoniškės	2000-04-11	Žemės ūkio	-	Preliminari matavimai	Magistralinių dujotiekių ir naftotiekių (produktotiekių) apsaugos zonos (III skyrius, penktasis skirsnis)	0,3900	Magistralinių dujotiekių ir naftotiekių (produktotiekių) apsaugos zonos (III skyrius, penktasis skirsnis)	0,3939	-	0,3939
176.	6965/0002:0215	4400-2978-3644	Prienu r. sav., Jiezno sen., Kurmoniškės	2014-05-26	Žemės ūkio	Kiti žemės ūkio paskirties žemės sklypai	Kadastriniai matavimai (LKS-94)	Magistralinių dujotiekių ir naftotiekių (produktotiekių) apsaugos zonos (III skyrius, penktasis skirsnis)	0,7502	Magistralinių dujotiekių ir naftotiekių (produktotiekių) apsaugos zonos (III skyrius, penktasis skirsnis)	0,7507	-	0,7507
177.	6965/0002:0135	6965-0002-0135	Prienu r. sav., Jiezno sen., Kurmoniškės	2001-11-30	Žemės ūkio	-	Preliminari matavimai	Magistralinių dujotiekių ir naftotiekių (produktotiekių) apsaugos zonos (III skyrius, penktasis skirsnis)	0,1200	Magistralinių dujotiekių ir naftotiekių (produktotiekių) apsaugos zonos (III skyrius, penktasis skirsnis)	0,1224	-	0,1224
178.	6965/0002:0057	6965-0002-0057	Prienu r. sav., Jiezno sen., Kurmoniškės	1996-10-17	Žemės ūkio	Kiti žemės ūkio paskirties žemės sklypai	Kadastriniai matavimai (LKS-94)	Magistralinių dujotiekių ir naftotiekių (produktotiekių) apsaugos zonos (III skyrius, penktasis skirsnis)	0,4309	Magistralinių dujotiekių ir naftotiekių (produktotiekių) apsaugos zonos (III skyrius, penktasis skirsnis)	0,4303	-	0,4303
179.	6965/0002:0394	4400-1041-2465	Prienu r. sav., Jiezno sen., Kurmoniškės	2007-02-12	Žemės ūkio	Kiti žemės ūkio paskirties žemės sklypai	Preliminari matavimai	Elektros tinklų apsaugos zonos (III skyrius ketvirtasis skirsnis)	0,0084	Elektros tinklų apsaugos zonos (III skyrius ketvirtasis skirsnis)	0,0198	-	0,0282
180.	6965/0002:0071	6965-0002-0071	Prienu r. sav., Jiezno sen., Kurmoniškės	1996-12-12	Žemės ūkio	-	Preliminari matavimai	Magistralinių dujotiekių ir naftotiekių (produktotiekių) apsaugos zonos (III skyrius, penktasis skirsnis)	0,5100	Magistralinių dujotiekių ir naftotiekių (produktotiekių) apsaugos zonos (III skyrius, penktasis skirsnis)	0,5073	-	0,5073
181.	6965/0002:0348	4400-0689-8551	Prienu r. sav., Jiezno sen., Kurmoniškės	2005-09-28	Miškių ūkio	Apsauginių miškų sklypai	Preliminari matavimai	Magistralinių dujotiekių ir naftotiekių (produktotiekių) apsaugos zonos (III skyrius, penktasis skirsnis)	1,1900	Magistralinių dujotiekių ir naftotiekių (produktotiekių) apsaugos zonos (III skyrius, penktasis skirsnis)	1,1948	-	1,1948
182.	6965/0002:0395	4400-1041-2565	Prienu r. sav., Jiezno sen., Kurmoniškės	2007-02-12	Žemės ūkio	Kiti žemės ūkio paskirties žemės sklypai	Preliminari matavimai	Magistralinių dujotiekių ir naftotiekių (produktotiekių) apsaugos zonos (III skyrius, penktasis skirsnis)	0,1100	Magistralinių dujotiekių ir naftotiekių (produktotiekių) apsaugos zonos (III skyrius, penktasis skirsnis)	0,1077	-	0,1077

Eil. Nr.	Žemės sklypo kadastrinis numeris	Žemės sklypo unikalus numeris	Žemės sklypo adresas	Žemės sklypo suformavimo metai	Žemės sklypo paskirtis	Žemės sklypo naudojimo būdas	Žemės sklypo matavimų tipas	Esamos apsaugos zonos pavadinimas	Esamos apsaugos zonos plotas, ha	Plano nustatomos apsaugos zonos pavadinimas	Plano nustatomos apsaugos zonos plotas, ha	Plano nustatomos apsaugos zonos plotas, persidengiantis su kitų operatorių nustatytų apsaugos zonų plotu, ha	Išregistruoti ir Plano nustatomų apsaugos zonos bendras plotas, ha
183.	6915/0002:0020	4400-2814-2242	Prienu r. sav. „Jiezero sen., Lingėniškės	2013-11-19	Žemės ūkio	Kiti žemės ūkio paskirties žemės sklypai	Kadastriniai matavimai (LKS-94)	Magistralinių dujotiekių ir naftotiekių (produktotiekių) apsaugos zonos (III skyrius, penktasis skirsnis)	0,2612	Magistralinių dujotiekių ir naftotiekių (produktotiekių) apsaugos zonos (III skyrius, penktasis skirsnis)	0,2610	-	0,2610
184.	6915/0002:0087	6915-0002-0087	Prienu r. sav. „Jiezero sen., Lingėniškės	2002-05-11	Žemės ūkio	-	Preliminarūs matavimai	Magistralinių dujotiekių ir naftotiekių (produktotiekių) apsaugos zonos (III skyrius, penktasis skirsnis)	0,0081	Magistralinių dujotiekių ir naftotiekių (produktotiekių) apsaugos zonos (III skyrius, penktasis skirsnis)	0,0075	-	0,0075
185.	6915/0002:0205	4400-0868-0486	Prienu r. sav. „Jiezero sen., Lingėniškės	2006-05-26	Žemės ūkio	Kiti žemės ūkio paskirties žemės sklypai	Preliminarūs matavimai	Magistralinių dujotiekių ir naftotiekių (produktotiekių) apsaugos zonos (III skyrius, penktasis skirsnis)	0,4200	Magistralinių dujotiekių ir naftotiekių (produktotiekių) apsaugos zonos (III skyrius, penktasis skirsnis)	0,4322	-	0,4322
186.	6915/0002:0228	4400-1986-4983	Prienu r. sav. „Jiezero sen., Lingėniškės	2009-10-22	Žemės ūkio	Kiti žemės ūkio paskirties žemės sklypai	Kadastriniai matavimai (LKS-94)	Magistralinių dujotiekių ir naftotiekių (produktotiekių) apsaugos zonos (III skyrius, penktasis skirsnis)	0,5880	Magistralinių dujotiekių ir naftotiekių (produktotiekių) apsaugos zonos (III skyrius, penktasis skirsnis)	0,3179	-	0,3179
187.	6915/0002:0238	4400-4205-0666	Prienu r. sav. „Jiezero sen., Lingėniškės	2016-05-19	Žemės ūkio	Kiti žemės ūkio paskirties žemės sklypai	Kadastriniai matavimai (LKS-94)	Magistralinių dujotiekių ir naftotiekių (produktotiekių) apsaugos zonos (III skyrius, penktasis skirsnis)	0,4884	Magistralinių dujotiekių ir naftotiekių (produktotiekių) apsaugos zonos (III skyrius, penktasis skirsnis)	0,4855	-	0,4855
188.	6915/0002:0229	4400-2029-1322	Prienu r. sav. „Jiezero sen., Lingėniškės	2010-03-04	Žemės ūkio	Kiti žemės ūkio paskirties žemės sklypai	Preliminarūs matavimai	Magistralinių dujotiekių ir naftotiekių (produktotiekių) apsaugos zonos (III skyrius, penktasis skirsnis)	0,5100	Magistralinių dujotiekių ir naftotiekių (produktotiekių) apsaugos zonos (III skyrius, penktasis skirsnis)	0,5542	-	0,5542
189.	6915/0002:0221	4400-1751-0260	Prienu r. sav. „Jiezero sen., Lingėniškės	2008-11-05	Žemės ūkio	Kiti žemės ūkio paskirties žemės sklypai	Preliminarūs matavimai	Magistralinių dujotiekių ir naftotiekių (produktotiekių) apsaugos zonos (III skyrius, penktasis skirsnis)	0,0000	Magistralinių dujotiekių ir naftotiekių (produktotiekių) apsaugos zonos (III skyrius, penktasis skirsnis)	1,3729	-	1,3729
190.	6915/0002:0083	6915-0002-0083	Prienu r. sav. „Jiezero sen., Lingėniškės	2002-09-17	Žemės ūkio	-	Preliminarūs matavimai	Magistralinių dujotiekių ir naftotiekių (produktotiekių) apsaugos zonos (III skyrius, penktasis skirsnis)	0,1300	Magistralinių dujotiekių ir naftotiekių (produktotiekių) apsaugos zonos (III skyrius, penktasis skirsnis)	0,1315	-	0,1315
191.	6915/0002:0227	4400-1986-3442	Prienu r. sav. „Jiezero sen., Lingėniškės	2009-10-21	Žemės ūkio	Kiti žemės ūkio paskirties žemės sklypai	Preliminarūs matavimai	Magistralinių dujotiekių ir naftotiekių (produktotiekių) apsaugos zonos (III skyrius, penktasis skirsnis)	0,2200	Magistralinių dujotiekių ir naftotiekių (produktotiekių) apsaugos zonos (III skyrius, penktasis skirsnis)	0,3540	-	0,3540
192.	6920/0003:0047	6920-0003-0047	Prienu r. sav. „Jiezero sen., Mediniškiai	1997-09-23	Mišku ūkio	-	Preliminarūs matavimai	Magistralinių dujotiekių ir naftotiekių (produktotiekių) apsaugos zonos (III skyrius, penktasis skirsnis)	0,2500	Magistralinių dujotiekių ir naftotiekių (produktotiekių) apsaugos zonos (III skyrius, penktasis skirsnis)	0,2479	-	0,2479
193.	6920/0003:0027	6920-0003-0027	Prienu r. sav. „Jiezero sen., Mediniškiai	1996-12-11	Žemės ūkio	-	Preliminarūs matavimai	Magistralinių dujotiekių ir naftotiekių (produktotiekių) apsaugos zonos (III skyrius, penktasis skirsnis)	0,8500	Magistralinių dujotiekių ir naftotiekių (produktotiekių) apsaugos zonos (III skyrius, penktasis skirsnis)	0,8503	-	0,8503
194.	6920/0003:0033	4400-3199-4088	Prienu r. sav. „Jiezero sen., Mediniškiai	2015-01-16	Žemės ūkio	Kiti žemės ūkio paskirties žemės sklypai	Kadastriniai matavimai (LKS-94)	Magistralinių dujotiekių ir naftotiekių (produktotiekių) apsaugos zonos (III skyrius, penktasis skirsnis)	0,7903	Magistralinių dujotiekių ir naftotiekių (produktotiekių) apsaugos zonos (III skyrius, penktasis skirsnis)	0,7916	-	0,7916
195.	6920/0002:0225	4400-0068-4197	Prienu r. sav. „Jiezero sen., Mediniškiai	2003-08-20	Žemės ūkio	-	Preliminarūs matavimai	Magistralinių dujotiekių ir naftotiekių (produktotiekių) apsaugos zonos (III skyrius, penktasis skirsnis)	0,2700	Magistralinių dujotiekių ir naftotiekių (produktotiekių) apsaugos zonos (III skyrius, penktasis skirsnis)	0,2694	-	0,2694
								Elektrros tinklų apsaugos zonos (III skyrius ketvirtasis skirsnis)	-	Elektrros tinklų apsaugos zonos (III skyrius ketvirtasis skirsnis)	0,0010	-	0,0010

Eil. Nr.	Žemės sklypo kadastrinis numeris	Žemės sklypo unikalus numeris	Žemės sklypo adresas	Žemės sklypo suformavimo metai	Žemės sklypo paskirtis	Žemės sklypo naudojimo būdas	Žemės sklypo matavimų tipas	Esamos apsaugos zonos pavadinimas	Esamos apsaugos zonos plotas, ha	Plano nustatomos apsaugos zonos pavadinimas	Plano nustatomos apsaugos zonos plotas, ha	Plano nustatomos apsaugos zonos plotas, persidengiantis su kitų operatorių nustatytų apsaugos zonų plotu, ha	Iregistruotų ir Planu nustatomų apsaugos zonos bendras plotas, ha
196.	6920/0002:0013	6920-0002-0013	Prienų r. sav., Jiežno sen., Mediniškiai	1998-02-25	Žemės ūkio	-	Preliminarūs matavimai	Magistralinių dujotiekių ir naftotiekių (produktotiekių) apsaugos zonos (III skyrius, penktasis skirsnis)	0,0800	Magistralinių dujotiekių ir naftotiekių (produktotiekių) apsaugos zonos (III skyrius, penktasis skirsnis)	0,0725	-	0,0725
197.	6920/0003:0078	4400-1939-0351	Prienų r. sav., Jiežno sen., Mediniškiai	2009-06-18	Žemės ūkio	Kiti žemės ūkio paskirties žemės sklypai	Preliminarūs matavimai	Magistralinių dujotiekių ir naftotiekių (produktotiekių) apsaugos zonos (III skyrius, penktasis skirsnis)	0,4099	Magistralinių dujotiekių ir naftotiekių (produktotiekių) apsaugos zonos (III skyrius, penktasis skirsnis)	0,4058	-	0,4058
198.	6920/0003:0042	6920-0003-0042	Prienų r. sav., Jiežno sen., Mediniškiai	1997-09-23	Miškų ūkio	-	Preliminarūs matavimai	Magistralinių dujotiekių ir naftotiekių (produktotiekių) apsaugos zonos (III skyrius, penktasis skirsnis)	0,2100	Magistralinių dujotiekių ir naftotiekių (produktotiekių) apsaugos zonos (III skyrius, penktasis skirsnis)	0,2151	-	0,2151
199.	6920/0003:0144	4400-3746-5097	Prienų r. sav., Jiežno sen., Mediniškiai	2015-03-27	Žemės ūkio	Kiti žemės ūkio paskirties žemės sklypai	Kadastriniai matavimai (LKS-94)	Magistralinių dujotiekių ir naftotiekių (produktotiekių) apsaugos zonos (III skyrius, penktasis skirsnis)	0,7427	Magistralinių dujotiekių ir naftotiekių (produktotiekių) apsaugos zonos (III skyrius, penktasis skirsnis)	0,7352	-	0,7352
200.	6920/0003:0041	6920-0003-0041	Prienų r. sav., Jiežno sen., Mediniškiai	1997-09-23	Miškų ūkio	-	Preliminarūs matavimai	Magistralinių dujotiekių ir naftotiekių (produktotiekių) apsaugos zonos (III skyrius, penktasis skirsnis)	0,1000	Magistralinių dujotiekių ir naftotiekių (produktotiekių) apsaugos zonos (III skyrius, penktasis skirsnis)	0,0974	-	0,0974
201.	6920/0002:0297	4400-0340-6715	Prienų r. sav., Jiežno sen., Mediniškiai	2004-06-30	Žemės ūkio	-	Preliminarūs matavimai	Magistralinių dujotiekių ir naftotiekių (produktotiekių) apsaugos zonos (III skyrius, penktasis skirsnis)	0,1600	Magistralinių dujotiekių ir naftotiekių (produktotiekių) apsaugos zonos (III skyrius, penktasis skirsnis)	0,1522	-	0,1522
202.	6920/0002:0470	4400-5311-4942	Prienų r. sav., Jiežno sen., Mediniškiai	2020-02-25	Žemės ūkio	Kiti žemės ūkio paskirties žemės sklypai	Kadastriniai matavimai (LKS-94)	Magistralinių dujotiekių ir naftotiekių (produktotiekių) apsaugos zonos (III skyrius, penktasis skirsnis)	0,0626	Magistralinių dujotiekių ir naftotiekių (produktotiekių) apsaugos zonos (III skyrius, penktasis skirsnis)	0,0629	-	0,0629
203.	6920/0003:0026	6920-0003-0026	Prienų r. sav., Jiežno sen., Mediniškiai	1996-12-11	Žemės ūkio	-	Preliminarūs matavimai	Magistralinių dujotiekių ir naftotiekių (produktotiekių) apsaugos zonos (III skyrius, penktasis skirsnis)	0,0500	Magistralinių dujotiekių ir naftotiekių (produktotiekių) apsaugos zonos (III skyrius, penktasis skirsnis)	0,0549	-	0,0549
204.	6920/0003:0141	4400-3201-6049	Prienų r. sav., Jiežno sen., Mediniškiai	2015-01-19	Žemės ūkio	Kiti žemės ūkio paskirties žemės sklypai	Kadastriniai matavimai (LKS-94)	Magistralinių dujotiekių ir naftotiekių (produktotiekių) apsaugos zonos (III skyrius, penktasis skirsnis)	1,1043	Magistralinių dujotiekių ir naftotiekių (produktotiekių) apsaugos zonos (III skyrius, penktasis skirsnis)	1,1039	-	1,1039
205.	6920/0003:0040	6920-0003-0040	Prienų r. sav., Jiežno sen., Mediniškiai	1997-09-23	Miškų ūkio	-	Preliminarūs matavimai	Magistralinių dujotiekių ir naftotiekių (produktotiekių) apsaugos zonos (III skyrius, penktasis skirsnis)	0,6100	Magistralinių dujotiekių ir naftotiekių (produktotiekių) apsaugos zonos (III skyrius, penktasis skirsnis)	0,6154	-	0,6154
206.	6920/0003:0143	4400-3538-8502	Prienų r. sav., Jiežno sen., Mediniškiai	2015-03-02	Žemės ūkio	Kiti žemės ūkio paskirties žemės sklypai	Kadastriniai matavimai (LKS-94)	Magistralinių dujotiekių ir naftotiekių (produktotiekių) apsaugos zonos (III skyrius, penktasis skirsnis)	0,7806	Magistralinių dujotiekių ir naftotiekių (produktotiekių) apsaugos zonos (III skyrius, penktasis skirsnis)	0,6877	-	0,6877
207.	6920/0002:0327	4400-0577-1822	Prienų r. sav., Jiežno sen., Mediniškiai	2005-04-25	Žemės ūkio	-	Preliminarūs matavimai	Magistralinių dujotiekių ir naftotiekių (produktotiekių) apsaugos zonos (III skyrius, penktasis skirsnis)	0,0100	Magistralinių dujotiekių ir naftotiekių (produktotiekių) apsaugos zonos (III skyrius, penktasis skirsnis)	0,4463	-	0,4463
208.	6920/0003:0106	4400-0498-9026	Prienų r. sav., Jiežno sen., Mediniškiai	2005-01-11	Žemės ūkio	-	Preliminarūs matavimai	Magistralinių dujotiekių ir naftotiekių (produktotiekių) apsaugos zonos (III skyrius, penktasis skirsnis)	0,1346	Magistralinių dujotiekių ir naftotiekių (produktotiekių) apsaugos zonos (III skyrius, penktasis skirsnis)	0,1346	-	0,1346

Eil. Nr.	Žemės sklypo kadastrinis numeris	Žemės sklypo unikalus numeris	Žemės sklypo adresas	Žemės sklypo suformavimo metai	Žemės sklypo paskirtis	Žemės sklypo naudojimo būdas	Žemės sklypo matavimų tipas	Esamos apsaugos zonos pavadinimas	Esamos apsaugos zonos plotas, ha	Plano nustatomos apsaugos zonos pavadinimas	Plano nustatomos apsaugos zonos plotas, ha	Plano nustatomos apsaugos zonos plotas, ha	Planu nustatomos apsaugos zonos plotas, ha	Planu nustatomos apsaugos zonos plotas, ha	Išregistruoti ir Planu nustatomos apsaugos zonos bendras plotas, ha
209.	6920/0003:0080	6920-0003-0080	Prienų r. sav., Jiežno sen., Mediniškiai	2002-12-15	Miško ūkio	-	Preliminarūs matavimai	Magistralinių dujotiekių ir naftotiekių (produktotiekių) apsaugos zonos (III skyrius, penktasis skirsnis)	0,5500	Magistralinių dujotiekių ir naftotiekių (produktotiekių) apsaugos zonos (III skyrius, penktasis skirsnis)	0,5501	-	-	0,5501	
210.	6920/0003:0119	4400-0653-9119	Prienų r. sav., Jiežno sen., Mediniškiai	2005-08-08	Žemės ūkio	-	Preliminarūs matavimai	Magistralinių dujotiekių ir naftotiekių (produktotiekių) apsaugos zonos (III skyrius, penktasis skirsnis)	0,0005	Magistralinių dujotiekių ir naftotiekių (produktotiekių) apsaugos zonos (III skyrius, penktasis skirsnis)	0,0006	-	-	0,0006	
211.	6920/0003:0028	6920-0003-0028	Prienų r. sav., Jiežno sen., Mediniškiai	1996-12-29	Žemės ūkio	-	Preliminarūs matavimai	Magistralinių dujotiekių ir naftotiekių (produktotiekių) apsaugos zonos (III skyrius, penktasis skirsnis)	0,9800	Magistralinių dujotiekių ir naftotiekių (produktotiekių) apsaugos zonos (III skyrius, penktasis skirsnis)	0,9757	-	-	0,9757	
212.	6920/0003:0007	6920-0003-0007	Prienų r. sav., Jiežno sen., Mediniškiai	1995-12-06	Žemės ūkio	-	Preliminarūs matavimai	Magistralinių dujotiekių ir naftotiekių (produktotiekių) apsaugos zonos (III skyrius, penktasis skirsnis)	1,4800	Magistralinių dujotiekių ir naftotiekių (produktotiekių) apsaugos zonos (III skyrius, penktasis skirsnis)	1,4824	-	-	1,4824	
213.	6920/0002:0156	6920-0002-0156	Prienų r. sav., Jiežno sen., Mediniškiai	2000-05-10	Žemės ūkio	-	Preliminarūs matavimai	Magistralinių dujotiekių ir naftotiekių (produktotiekių) apsaugos zonos (III skyrius, penktasis skirsnis)	0,5300	Elektros tinklų apsaugos zonos (III skyrius, ketvirtasis skirsnis)	0,0019	-	-	0,5291	
214.	6920/0003:0104	4400-0486-9650	Prienų r. sav., Jiežno sen., Mūsųninkai	2004-12-29	Žemės ūkio	-	Preliminarūs matavimai	Magistralinių dujotiekių ir naftotiekių (produktotiekių) apsaugos zonos (III skyrius, penktasis skirsnis)	0,6200	Magistralinių dujotiekių ir naftotiekių (produktotiekių) apsaugos zonos (III skyrius, penktasis skirsnis)	0,6231	-	-	0,6231	
215.	6920/0003:0038	6920-0003-0038	Prienų r. sav., Jiežno sen., Mūsųninkai	1997-09-23	Miško ūkio	-	Preliminarūs matavimai	Magistralinių dujotiekių ir naftotiekių (produktotiekių) apsaugos zonos (III skyrius, penktasis skirsnis)	0,3500	Magistralinių dujotiekių ir naftotiekių (produktotiekių) apsaugos zonos (III skyrius, penktasis skirsnis)	0,3499	-	-	0,3500	
216.	6920/0003:0034	6920-0003-0034	Prienų r. sav., Jiežno sen., Mūsųninkai	1997-09-23	Miško ūkio	-	Preliminarūs matavimai	Magistralinių dujotiekių ir naftotiekių (produktotiekių) apsaugos zonos (III skyrius, penktasis skirsnis)	0,0500	Magistralinių dujotiekių ir naftotiekių (produktotiekių) apsaugos zonos (III skyrius, penktasis skirsnis)	0,0476	-	-	0,0476	
217.	6920/0003:0043	6920-0003-0043	Prienų r. sav., Jiežno sen., Mūsųninkai	1997-09-23	Miško ūkio	-	Preliminarūs matavimai	Magistralinių dujotiekių ir naftotiekių (produktotiekių) apsaugos zonos (III skyrius, penktasis skirsnis)	0,2900	Magistralinių dujotiekių ir naftotiekių (produktotiekių) apsaugos zonos (III skyrius, penktasis skirsnis)	0,2902	-	-	0,2902	
218.	6920/0003:0056	6920-0003-0056	Prienų r. sav., Jiežno sen., Mūsųninkai	2000-10-16	Miško ūkio	-	Preliminarūs matavimai	Magistralinių dujotiekių ir naftotiekių (produktotiekių) apsaugos zonos (III skyrius, penktasis skirsnis)	0,3400	Magistralinių dujotiekių ir naftotiekių (produktotiekių) apsaugos zonos (III skyrius, penktasis skirsnis)	0,3364	-	-	0,3364	
219.	6920/0003:0048	6920-0003-0048	Prienų r. sav., Jiežno sen., Mūsųninkai	1997-09-23	Miško ūkio	-	Preliminarūs matavimai	Magistralinių dujotiekių ir naftotiekių (produktotiekių) apsaugos zonos (III skyrius, penktasis skirsnis)	0,3900	Magistralinių dujotiekių ir naftotiekių (produktotiekių) apsaugos zonos (III skyrius, penktasis skirsnis)	0,3834	-	-	0,3834	
220.	6920/0003:0044	6920-0003-0044	Prienų r. sav., Jiežno sen., Mūsųninkai	1997-09-23	Miško ūkio	-	Preliminarūs matavimai	Magistralinių dujotiekių ir naftotiekių (produktotiekių) apsaugos zonos (III skyrius, penktasis skirsnis)	0,9200	Elektros tinklų apsaugos zonos (III skyrius, ketvirtasis skirsnis)	0,0003	-	-	0,9227	
221.	6920/0003:0083	6920-0003-0083	Prienų r. sav., Jiežno sen., Mūsųninkai	2002-11-27	Miško ūkio	Ūkinių miškų sklypai	Kadastriniai matavimai (LKS-94)	Magistralinių dujotiekių ir naftotiekių (produktotiekių) apsaugos zonos (III skyrius, penktasis skirsnis)	0,9548	Magistralinių dujotiekių ir naftotiekių (produktotiekių) apsaugos zonos (III skyrius, penktasis skirsnis)	0,5587	-	-	0,5587	

Eil. Nr.	Žemės sklypo kadastrinis numeris	Žemės sklypo unikalus numeris	Žemės sklypo adresas	Žemės sklypo suformavimo metai	Žemės sklypo paskirtis	Žemės sklypo naudojimo būdas	Žemės sklypo matavimų tipas	Esamos apsaugos zonos pavadinimas	Esamos apsaugos zonos plotas, ha	Plano nustatomos apsaugos zonos pavadinimas	Plano nustatomos apsaugos zonos plotas, ha	Plano nustatomos apsaugos zonos plotas, persidengiantis su kitų operatorių nustatytų apsaugos zonų plotu, ha	Irgisruotų ir Planu nustatomų apsaugos zonos bendras plotas, ha
222.	6920/0002:0342	4400-0627-3156	Prienu r. sav., Jiežno sen., Slabada	2005-06-28	Miškių ūkio	-	Preliminarūs matavimai	Magistralinių dujotiekių ir naftotiekių (produktotiekių) apsaugos zonos (III skyrius, penktasis skirsnis)	0,7800	Magistralinių dujotiekių ir naftotiekių (produktotiekių) apsaugos zonos (III skyrius, penktasis skirsnis)	0,7799	-	0,7800
223.	6920/0002:0116	6920-0002-0116	Prienu r. sav., Jiežno sen., Slabada	1998-02-25	Žemės ūkio	-	Preliminarūs matavimai	Magistralinių dujotiekių ir naftotiekių (produktotiekių) apsaugos zonos (III skyrius, penktasis skirsnis)	0,9200	Magistralinių dujotiekių ir naftotiekių (produktotiekių) apsaugos zonos (III skyrius, penktasis skirsnis)	0,9236	-	0,9236
224.	6920/0002:0238	4400-1035-3296	Prienu r. sav., Jiežno sen., Slabada	2007-02-02	Žemės ūkio	Kiti žemės ūkio paskirties žemės sklypai	Preliminarūs matavimai	Magistralinių dujotiekių ir naftotiekių (produktotiekių) apsaugos zonos (III skyrius, penktasis skirsnis)	0,2500	Magistralinių dujotiekių ir naftotiekių (produktotiekių) apsaugos zonos (III skyrius, penktasis skirsnis)	0,2472	-	0,2472
225.	6920/0002:0115	6920-0002-0115	Prienu r. sav., Jiežno sen., Slabada	1998-02-25	Žemės ūkio	-	Preliminarūs matavimai	Magistralinių dujotiekių ir naftotiekių (produktotiekių) apsaugos zonos (III skyrius, penktasis skirsnis)	1,1400	Magistralinių dujotiekių ir naftotiekių (produktotiekių) apsaugos zonos (III skyrius, penktasis skirsnis)	1,1290	-	1,1290
226.	6920/0002:0221	6920-0002-0221	Prienu r. sav., Jiežno sen., Slabada	2002-10-10	Žemės ūkio	-	Preliminarūs matavimai	Magistralinių dujotiekių ir naftotiekių (produktotiekių) apsaugos zonos (III skyrius, penktasis skirsnis)	1,3799	Magistralinių dujotiekių ir naftotiekių (produktotiekių) apsaugos zonos (III skyrius, penktasis skirsnis)	1,3723	-	1,3723
227.	6920/0002:0243	4400-1035-3122	Prienu r. sav., Jiežno sen., Slabada	2007-02-02	Žemės ūkio	Kiti žemės ūkio paskirties žemės sklypai	Preliminarūs matavimai	Magistralinių dujotiekių ir naftotiekių (produktotiekių) apsaugos zonos (III skyrius, penktasis skirsnis)	0,2500	Magistralinių dujotiekių ir naftotiekių (produktotiekių) apsaugos zonos (III skyrius, penktasis skirsnis)	0,2466	-	0,2466
228.	6920/0002:0179	6920-0002-0179	Prienu r. sav., Jiežno sen., Slabada	2001-05-22	Žemės ūkio	-	Preliminarūs matavimai	Magistralinių dujotiekių ir naftotiekių (produktotiekių) apsaugos zonos (III skyrius, penktasis skirsnis)	0,1300	Magistralinių dujotiekių ir naftotiekių (produktotiekių) apsaugos zonos (III skyrius, penktasis skirsnis)	0,1275	-	0,1275
229.	6920/0002:0341	4400-0627-3078	Prienu r. sav., Jiežno sen., Slabada	2005-06-28	Žemės ūkio	-	Preliminarūs matavimai	Magistralinių dujotiekių ir naftotiekių (produktotiekių) apsaugos zonos (III skyrius, penktasis skirsnis)	1,0500	Magistralinių dujotiekių ir naftotiekių (produktotiekių) apsaugos zonos (III skyrius, penktasis skirsnis)	1,0489	-	1,0489
230.	6920/0001:0067	6920-0001-0067	Prienu r. sav., Jiežno sen., Valiūniskės	1999-06-23	Žemės ūkio	-	Preliminarūs matavimai	Magistralinių dujotiekių ir naftotiekių (produktotiekių) apsaugos zonos (III skyrius, penktasis skirsnis)	0,8600	Magistralinių dujotiekių ir naftotiekių (produktotiekių) apsaugos zonos (III skyrius, penktasis skirsnis)	0,8587	-	0,8587
231.	6965/0001:0041	6965-0001-0041	Prienu r. sav., Jiežno sen., Verbyliškės	1998-11-03	Žemės ūkio	-	Preliminarūs matavimai	Magistralinių dujotiekių ir naftotiekių (produktotiekių) apsaugos zonos (III skyrius, penktasis skirsnis)	0,6500	Magistralinių dujotiekių ir naftotiekių (produktotiekių) apsaugos zonos (III skyrius, penktasis skirsnis)	0,6506	-	0,6506
232.	6965/0002:0015	6965-0002-0015	Prienu r. sav., Jiežno sen., Verbyliškės	1997-12-12	Žemės ūkio	Kiti žemės ūkio paskirties žemės sklypai	Kadastriniai matavimai (LKS-94)	Magistralinių dujotiekių ir naftotiekių (produktotiekių) apsaugos zonos (III skyrius, penktasis skirsnis)	1,0424	Magistralinių dujotiekių ir naftotiekių (produktotiekių) apsaugos zonos (III skyrius, penktasis skirsnis)	1,0424	-	1,0424
233.	6965/0001:0044	6965-0001-0044	Prienu r. sav., Jiežno sen., Verbyliškės	2000-10-25	Žemės ūkio	Kiti žemės ūkio paskirties žemės sklypai	Kadastriniai matavimai (LKS-94)	Magistralinių dujotiekių ir naftotiekių (produktotiekių) apsaugos zonos (III skyrius, penktasis skirsnis)	0,2500	Magistralinių dujotiekių ir naftotiekių (produktotiekių) apsaugos zonos (III skyrius, penktasis skirsnis)	0,2750	-	0,2750
234.	6965/0002:0116	6965-0002-0116	Prienu r. sav., Jiežno sen., Verbyliškės	2001-06-29	Žemės ūkio	Kiti žemės ūkio paskirties žemės sklypai	Kadastriniai matavimai (LKS-94)	Magistralinių dujotiekių ir naftotiekių (produktotiekių) apsaugos zonos (III skyrius, penktasis skirsnis)	0,0046	Magistralinių dujotiekių ir naftotiekių (produktotiekių) apsaugos zonos (III skyrius, penktasis skirsnis)	0,0046	-	0,0046

Eil. Nr.	Žemės sklypo kadastrinis numeris	Žemės sklypo unikalus numeris	Žemės sklypo adresas	Žemės sklypo suformavimo metai	Žemės sklypo paskirtis	Žemės sklypo naudojimo būdas	Žemės sklypo matavimų tipas	Esamos apsaugos zonos pavadinimas	Esamos apsaugos zonos plotas, ha	Plano nustatomos apsaugos zonos pavadinimas	Plano nustatomos apsaugos zonos plotas, ha	Plano nustatomos apsaugos zonos plotas, persidengiantis su kitų operatorių nustatytų apsaugos zonų plotais, ha	Iregistruotų ir Planu nustatomų apsaugos zonos bendras plotas, ha
235.	6965/0002:0435	4400-4127-2882	Prienų r. sav., Jiežno sen., Verbyliškės	2016-05-16	Žemės ūkio	Kiti žemės ūkio paskirties žemės sklypai	Kadastriniai matavimai (LKS-94)	Magistralinių dujotiekių ir naftotiekių (produktotiekių) apsaugos zonos (III skyrius, penktasis skirsnis)	2,1054	Magistralinių dujotiekių ir naftotiekių (produktotiekių) apsaugos zonos (III skyrius, penktasis skirsnis)	2,1054	-	2,1054
236.	6965/0001:0051	6965-0001-0051	Prienų r. sav., Jiežno sen., Verbyliškės	2001-05-31	Žemės ūkio	-	Preliminarūs matavimai	Elektrios tinklų apsaugos zonos (III skyrius ketvirtasis skirsnis)	1,3700	Elektrios tinklų apsaugos zonos (III skyrius ketvirtasis skirsnis)	0,0009	-	1,3709
237.	6965/0001:0076	6965-0001-0076	Prienų r. sav., Jiežno sen., Verbyliškės	2002-12-31	Žemės ūkio	-	Preliminarūs matavimai	Magistralinių dujotiekių ir naftotiekių (produktotiekių) apsaugos zonos (III skyrius, penktasis skirsnis)	0,2000	Magistralinių dujotiekių ir naftotiekių (produktotiekių) apsaugos zonos (III skyrius, penktasis skirsnis)	0,1975	-	0,1975
238.	6965/0001:0016	6965-0001-0016	Prienų r. sav., Jiežno sen., Verbyliškės	1993-11-15	Žemės ūkio	-	Preliminarūs matavimai	Magistralinių dujotiekių ir naftotiekių (produktotiekių) apsaugos zonos (III skyrius, penktasis skirsnis)	0,7100	Magistralinių dujotiekių ir naftotiekių (produktotiekių) apsaugos zonos (III skyrius, penktasis skirsnis)	0,6962	-	0,6962
239.	6965/0002:0110	6965-0002-0110	Prienų r. sav., Jiežno sen., Verbyliškės, Pakalnis g. 1	2001-05-16	Žemės ūkio	-	Preliminarūs matavimai	Magistralinių dujotiekių ir naftotiekių (produktotiekių) apsaugos zonos (III skyrius, penktasis skirsnis)	0,1700	Magistralinių dujotiekių ir naftotiekių (produktotiekių) apsaugos zonos (III skyrius, penktasis skirsnis)	0,1584	-	0,1584
240.	6965/0001:0168	4400-4724-0611	Prienų r. sav., Jiežno sen., Verbyliškės, Upės g. 6	2017-10-23	Žemės ūkio	Kiti žemės ūkio paskirties žemės sklypai	Kadastriniai matavimai (LKS-94)	Magistralinių dujotiekių ir naftotiekių (produktotiekių) apsaugos zonos (III skyrius, penktasis skirsnis)	0,0570	Magistralinių dujotiekių ir naftotiekių (produktotiekių) apsaugos zonos (III skyrius, penktasis skirsnis)	0,0550	-	0,0550
241.	6965/0001:0012	6965-0001-0012	Prienų r. sav., Jiežno sen., Verbyliškės, Upės g. 8	1993-11-15	Žemės ūkio	-	Preliminarūs matavimai	Magistralinių dujotiekių ir naftotiekių (produktotiekių) apsaugos zonos (III skyrius, penktasis skirsnis)	0,8100	Magistralinių dujotiekių ir naftotiekių (produktotiekių) apsaugos zonos (III skyrius, penktasis skirsnis)	0,8076	-	0,8076
242.	6965/0002:0178	6965-0002-0178	Prienų r. sav., Jiežno sen., Vėžionys	2002-12-14	Žemės ūkio	-	Preliminarūs matavimai	Magistralinių dujotiekių ir naftotiekių (produktotiekių) apsaugos zonos (III skyrius, penktasis skirsnis)	0,3900	Magistralinių dujotiekių ir naftotiekių (produktotiekių) apsaugos zonos (III skyrius, penktasis skirsnis)	0,3913	-	0,3913
243.	6965/0002:0297	4400-0340-9694	Prienų r. sav., Jiežno sen., Vėžionys	2004-06-30	Žemės ūkio	-	Preliminarūs matavimai	Magistralinių dujotiekių ir naftotiekių (produktotiekių) apsaugos zonos (III skyrius, penktasis skirsnis)	0,2600	Magistralinių dujotiekių ir naftotiekių (produktotiekių) apsaugos zonos (III skyrius, penktasis skirsnis)	0,2551	-	0,2551
244.	6965/0002:0396	4400-1059-2864	Prienų r. sav., Jiežno sen., Vėžionys	2007-03-15	Žemės ūkio	Kiti žemės ūkio paskirties žemės sklypai	Preliminarūs matavimai	Magistralinių dujotiekių ir naftotiekių (produktotiekių) apsaugos zonos (III skyrius, penktasis skirsnis)	0,2300	Magistralinių dujotiekių ir naftotiekių (produktotiekių) apsaugos zonos (III skyrius, penktasis skirsnis)	0,2303	-	0,2303
245.	6965/0003:0132	6965-0002-0027	Prienų r. sav., Jiežno sen., Vėžionys	1996-07-25	Žemės ūkio	Kiti žemės ūkio paskirties žemės sklypai	Kadastriniai matavimai (LKS-94)	Magistralinių dujotiekių ir naftotiekių (produktotiekių) apsaugos zonos (III skyrius, penktasis skirsnis)	0,5591	Magistralinių dujotiekių ir naftotiekių (produktotiekių) apsaugos zonos (III skyrius, penktasis skirsnis)	0,5591	-	0,5591
246.	6965/0002:0051	6965-0002-0051	Prienų r. sav., Jiežno sen., Vėžionys	1996-10-17	Žemės ūkio	Kiti žemės ūkio paskirties žemės sklypai	Kadastriniai matavimai (LKS-94)	Magistralinių dujotiekių ir naftotiekių (produktotiekių) apsaugos zonos (III skyrius, penktasis skirsnis)	0,2041	Magistralinių dujotiekių ir naftotiekių (produktotiekių) apsaugos zonos (III skyrius, penktasis skirsnis)	0,2042	-	0,2042
247.	6965/0003:0161	4400-1232-7996	Prienų r. sav., Jiežno sen., Vėžionys	2007-10-03	Žemės ūkio	Kiti žemės ūkio paskirties žemės sklypai	Preliminarūs matavimai	Magistralinių dujotiekių ir naftotiekių (produktotiekių) apsaugos zonos (III skyrius, penktasis skirsnis)	0,1200	Magistralinių dujotiekių ir naftotiekių (produktotiekių) apsaugos zonos (III skyrius, penktasis skirsnis)	0,1201	-	0,1201

Eil. Nr.	Žemės sklypo kadastrinis numeris	Žemės sklypo unikalus numeris	Žemės sklypo adresas	Žemės sklypo suformavimo metai	Žemės sklypo paskirtis	Žemės sklypo naudojimo būdas	Žemės sklypo matavimų tipas	Esamos apsaugos zonos pavadinimas	Esamos apsaugos zonos plotas, ha	Plano nustatomos apsaugos zonos pavadinimas	Plano nustatomos apsaugos zonos plotas, ha	Plano nustatomos apsaugos zonos plotas, persidengiantis su kitų operatorių nustatytų apsaugos zonų plotu, ha	Iregistruotų ir Planu nustatomų apsaugos zonų bendras plotas, ha
248.	6965/0002:0119	6965-0002-0119	Prienų r. sav. „Jiežno sen., Vėžionys	2001-06-29	Žemės ūkio	-	Preliminarūs matavimai	Magistralinių dujotiekių ir naftotiekių (produktotiekių) apsaugos zonos (III skyrius, penktasis skirsnis)	1,6299	Magistralinių dujotiekių ir naftotiekių (produktotiekių) apsaugos zonos (III skyrius, penktasis skirsnis)	1,6188	-	1,6188
249.	6965/0002:0381	4400-0763-9096	Prienų r. sav. „Jiežno sen., Vėžionys	2006-01-03	Žemės ūkio	Kiti žemės ūkio paskirties žemės sklypai	Preliminarūs matavimai	Magistralinių dujotiekių ir naftotiekių (produktotiekių) apsaugos zonos (III skyrius, penktasis skirsnis)	0,1700	Magistralinių dujotiekių ir naftotiekių (produktotiekių) apsaugos zonos (III skyrius, penktasis skirsnis)	0,1668	-	0,1668
250.	6965/0002:0118	6965-0002-0118	Prienų r. sav. „Jiežno sen., Vėžionys	2001-06-29	Žemės ūkio	-	Preliminarūs matavimai	Magistralinių dujotiekių ir naftotiekių (produktotiekių) apsaugos zonos (III skyrius, penktasis skirsnis)	1,1600	Magistralinių dujotiekių ir naftotiekių (produktotiekių) apsaugos zonos (III skyrius, penktasis skirsnis)	1,1230	-	1,1230
251.	6965/0002:0082	6965-0002-0082	Prienų r. sav. „Jiežno sen., Vėžionys	1997-09-08	Žemės ūkio	-	Preliminarūs matavimai	Magistralinių dujotiekių ir naftotiekių (produktotiekių) apsaugos zonos (III skyrius, penktasis skirsnis)	0,2600	Magistralinių dujotiekių ir naftotiekių (produktotiekių) apsaugos zonos (III skyrius, penktasis skirsnis)	0,2556	-	0,2556
252.	6965/0003:0144	4400-0763-9016	Prienų r. sav. „Jiežno sen., Vėžionys	2006-01-03	Žemės ūkio	Kiti žemės ūkio paskirties žemės sklypai	Preliminarūs matavimai	Magistralinių dujotiekių ir naftotiekių (produktotiekių) apsaugos zonos (III skyrius, penktasis skirsnis)	0,3600	Magistralinių dujotiekių ir naftotiekių (produktotiekių) apsaugos zonos (III skyrius, penktasis skirsnis)	0,3585	-	0,3585
253.	6965/0002:0156	6965-0002-0156	Prienų r. sav. „Jiežno sen., Vėžionys	2002-07-21	Žemės ūkio	Kiti žemės ūkio paskirties žemės sklypai	Kadastriniai matavimai (LKS-94)	Magistralinių dujotiekių ir naftotiekių (produktotiekių) apsaugos zonos (III skyrius, penktasis skirsnis)	0,0446	Magistralinių dujotiekių ir naftotiekių (produktotiekių) apsaugos zonos (III skyrius, penktasis skirsnis)	0,0446	-	0,0446
254.	6965/0002:0035	6965-0002-0035	Prienų r. sav. „Jiežno sen., Vėžionys	1996-10-09	Žemės ūkio	Kiti žemės ūkio paskirties žemės sklypai	Kadastriniai matavimai (LKS-94)	Magistralinių dujotiekių ir naftotiekių (produktotiekių) apsaugos zonos (III skyrius, penktasis skirsnis)	0,0671	Magistralinių dujotiekių ir naftotiekių (produktotiekių) apsaugos zonos (III skyrius, penktasis skirsnis)	0,0666	-	0,0666
255.	6965/0002:0221	4400-4070-1950	Prienų r. sav. „Jiežno sen., Vėžionys	2016-07-28	Žemės ūkio	Kiti žemės ūkio paskirties žemės sklypai	Kadastriniai matavimai (LKS-94)	Magistralinių dujotiekių ir naftotiekių (produktotiekių) apsaugos zonos (III skyrius, penktasis skirsnis)	1,3400	Magistralinių dujotiekių ir naftotiekių (produktotiekių) apsaugos zonos (III skyrius, penktasis skirsnis)	1,3810	-	1,3810
256.	6965/0003:0242	4400-3466-3177	Prienų r. sav. „Jiežno sen., Vėžionys	2015-02-20	Žemės ūkio	Kiti žemės ūkio paskirties žemės sklypai	Kadastriniai matavimai (LKS-94)	Elektrės tinklų apsaugos zonos (III skyrius ketvirtasis skirsnis)	0,2435	Elektrės tinklų apsaugos zonos (III skyrius ketvirtasis skirsnis)	0,0003	-	0,2438
257.	6965/0002:0039	6965-0002-0039	Prienų r. sav. „Jiežno sen., Vėžionys	1996-10-11	Žemės ūkio	Kiti žemės ūkio paskirties žemės sklypai	Kadastriniai matavimai (LKS-94)	Magistralinių dujotiekių ir naftotiekių (produktotiekių) apsaugos zonos (III skyrius, penktasis skirsnis)	0,1624	Magistralinių dujotiekių ir naftotiekių (produktotiekių) apsaugos zonos (III skyrius, penktasis skirsnis)	0,1624	-	0,1624
258.	6965/0002:0378	4400-2769-9918	Prienų r. sav. „Jiežno sen., Vėžionys	2013-10-07	Žemės ūkio	Kiti žemės ūkio paskirties žemės sklypai	Kadastriniai matavimai (LKS-94)	Magistralinių dujotiekių ir naftotiekių (produktotiekių) apsaugos zonos (III skyrius, penktasis skirsnis)	0,1251	Magistralinių dujotiekių ir naftotiekių (produktotiekių) apsaugos zonos (III skyrius, penktasis skirsnis)	0,1248	-	0,1248
259.	6965/0002:0355	4400-0700-8139	Prienų r. sav. „Jiežno sen., Vėžionys	2005-10-13	Žemės ūkio	Kiti žemės ūkio paskirties žemės sklypai	Preliminarūs matavimai	Magistralinių dujotiekių ir naftotiekių (produktotiekių) apsaugos zonos (III skyrius, penktasis skirsnis)	0,3600	Magistralinių dujotiekių ir naftotiekių (produktotiekių) apsaugos zonos (III skyrius, penktasis skirsnis)	0,3565	-	0,3565
260.	6965/0003:0249	6965-0002-0052	Prienų r. sav. „Jiežno sen., Vėžionys	1996-10-17	Žemės ūkio	Kiti žemės ūkio paskirties žemės sklypai	Kadastriniai matavimai (LKS-94)	Magistralinių dujotiekių ir naftotiekių (produktotiekių) apsaugos zonos (III skyrius, penktasis skirsnis)	0,1509	Magistralinių dujotiekių ir naftotiekių (produktotiekių) apsaugos zonos (III skyrius, penktasis skirsnis)	0,1506	-	0,1506

Eil. Nr.	Žemės sklypo kadastrinis numeris	Žemės sklypo unikalus numeris	Žemės sklypo adresas	Žemės sklypo suformavimo metai	Žemės sklypo paskirtis	Žemės sklypo naudojimo būdas	Žemės sklypo matavimų tipas	Esamos apsaugos zonos pavadinimas	Esamos apsaugos zonos plotas, ha	Plano nustatomos apsaugos zonos pavadinimas	Plano nustatomos apsaugos zonos plotas, ha	Plano nustatomos apsaugos zonos plotas, persidengiantis su kitų operatorių nustatytų apsaugos zonų plotu, ha	Iregistruoti ir Plano nustatomų apsaugos zonos bendras plotas, ha
261.	6965/0002:0167	6965-0002-0167	Prienų r. sav., Jiezno sen., Vėžionys	2002-08-27	Žemės ūkio	-	Preliminari matavimai	Magistralinių dujotiekių ir naftotiekių (produktotiekių) apsaugos zonos (III skyrius, penktasis skirsnis)	0,0300	Magistralinių dujotiekių ir naftotiekių (produktotiekių) apsaugos zonos (III skyrius, penktasis skirsnis)	0,0313	-	0,0313
262.	6945/7001:0001	4400-2549-5466	Prienų r. sav., Prienu r. sav. teritorija, Prienu r. sav. teritorija	2013-01-15	Kita (žemės)	Susisiekimo ir inžinerinių tinklų koridorių teritorijos	Kadastriniai matavimai (LKS-94)	Magistralinių dujotiekių ir naftotiekių (produktotiekių) apsaugos zonos (III skyrius, penktasis skirsnis)	0,2233	Magistralinių dujotiekių ir naftotiekių (produktotiekių) apsaugos zonos (III skyrius, penktasis skirsnis)	0,2172	-	0,2172
263.	6910/7001:0002	4400-2549-5262	Prienų r. sav., Prienu r. sav. teritorija, Prienu r. sav. teritorija	2013-01-15	Kita (žemės)	Susisiekimo ir inžinerinių tinklų koridorių teritorijos	Kadastriniai matavimai (LKS-94)	Magistralinių dujotiekių ir naftotiekių (produktotiekių) apsaugos zonos (III skyrius, penktasis skirsnis)	0,2100	Magistralinių dujotiekių ir naftotiekių (produktotiekių) apsaugos zonos (III skyrius, penktasis skirsnis)	0,2097	-	0,2097
264.	6920/7001:0005	4400-5537-5152	Prienų r. sav., Prienu r. sav. teritorija, Prienu r. sav. teritorija	2020-11-17	Kita (žemės)	Susisiekimo ir inžinerinių tinklų koridorių teritorijos	Kadastriniai matavimai (LKS-94)	Elektrros tinklų apsaugos zonos (III skyrius ketvirtasis skirsnis)	1,7382	Elektrros tinklų apsaugos zonos (III skyrius ketvirtasis skirsnis)	0,0006	0,0001	1,7388
265.	6930/7001:0002	4400-2343-4595	Prienų r. sav., Prienu r. sav. teritorija, Prienu r. sav. teritorija	2012-04-17	Kita (žemės)	Susisiekimo ir inžinerinių tinklų koridorių teritorijos	Kadastriniai matavimai (LKS-94)	Magistralinių dujotiekių ir naftotiekių (produktotiekių) apsaugos zonos (III skyrius, penktasis skirsnis)	0,1163	Magistralinių dujotiekių ir naftotiekių (produktotiekių) apsaugos zonos (III skyrius, penktasis skirsnis)	0,1167	-	0,1167
266.	6930/0002:0056	4400-1559-5429	Prienų r. sav., Prienu r. sav. teritorija, Prienu r. sav. teritorija	2008-04-21	Miškių ūkio	Ūkinių miškų sklypai	Kadastriniai matavimai (LKS-94)	Elektrros tinklų apsaugos zonos (III skyrius ketvirtasis skirsnis)	0,4206	Elektrros tinklų apsaugos zonos (III skyrius ketvirtasis skirsnis)	0,0039	-	0,4245
267.	6920/7001:0003	4400-5178-2248	Prienų r. sav., Prienu r. sav. teritorija, Prienu r. sav. teritorija	2019-07-19	Kita (žemės)	Susisiekimo ir inžinerinių tinklų koridorių teritorijos	Kadastriniai matavimai (LKS-94)	Magistralinių dujotiekių ir naftotiekių (produktotiekių) apsaugos zonos (III skyrius, penktasis skirsnis)	0,1159	Magistralinių dujotiekių ir naftotiekių (produktotiekių) apsaugos zonos (III skyrius, penktasis skirsnis)	0,1159	-	0,1159
268.	6930/7001:0001	4400-2116-9520	Prienų r. sav., Prienu r. sav. teritorija, Prienu r. sav. teritorija	2009-06-08	Kita (žemės)	Susisiekimo ir inžinerinių tinklų koridorių teritorijos	Kadastriniai matavimai (LKS-94)	Elektrros tinklų apsaugos zonos (III skyrius ketvirtasis skirsnis)	0,2794	Elektrros tinklų apsaugos zonos (III skyrius ketvirtasis skirsnis)	0,0041	-	0,2835
269.	6915/7001:0002	4400-2083-5603	Prienų r. sav., Prienu r. sav. teritorija, Prienu r. sav. teritorija	2010-08-31	Kita (žemės)	Susisiekimo ir inžinerinių tinklų koridorių teritorijos	Kadastriniai matavimai (LKS-94)	Magistralinių dujotiekių ir naftotiekių (produktotiekių) apsaugos zonos (III skyrius, penktasis skirsnis)	0,2819	Magistralinių dujotiekių ir naftotiekių (produktotiekių) apsaugos zonos (III skyrius, penktasis skirsnis)	0,1347	-	0,1347
270.	6955/0006:0035	4400-1575-5998	Prienų r. sav., Prienu r. sav. teritorija, Prienu r. sav. teritorija	2008-05-14	Miškių ūkio	Ūkinių miškų sklypai	Kadastriniai matavimai (LKS-94)	Elektrros tinklų apsaugos zonos (III skyrius ketvirtasis skirsnis)	1,4287	Elektrros tinklų apsaugos zonos (III skyrius ketvirtasis skirsnis)	0,0086	-	1,4373
								Magistralinių dujotiekių ir naftotiekių (produktotiekių) apsaugos zonos (III skyrius, penktasis skirsnis)	1,1850	Magistralinių dujotiekių ir naftotiekių (produktotiekių) apsaugos zonos (III skyrius, penktasis skirsnis)	1,2147	-	1,2147

Eil. Nr.	Žemės sklypo kadastrinis numeris	Žemės sklypo unikalus numeris	Žemės sklypo adresas	Žemės sklypo suformavimo metai	Žemės sklypo paskirtis	Žemės sklypo naudojimo būdas	Žemės sklypo matavimų tipas	Esamos apsaugos zonos pavadinimas	Esamos apsaugos zonos plotas, ha	Plano nustatomos apsaugos zonos pavadinimas	Plano nustatomos apsaugos zonos plotas, ha	Plano nustatomos apsaugos zonos plotas, persidengiantis su kitų operatorių nustatytų apsaugos zonų plotu, ha	Išregistruotų ir Planu nustatomų apsaugos zonos bendras plotas, ha
271.	6945/0001:0009	4400-1560-0360	Prienų r. sav., Prienų r. sav. teritorija, Prienų r. sav. teritorija	2008-04-22	Miško ūkio	Apsauginių miško sklypai	Kadastriniai matavimai (LKS-94)	Magistralinių dujotiekių ir naftotiekių (produktotiekių) apsaugos zonos (III skyrius, penktasis skirsnis)	6,0101	Magistralinių dujotiekių ir naftotiekių (produktotiekių) apsaugos zonos (III skyrius, penktasis skirsnis)	6,0594	-	6,0594
272.	6945/0002:0109	4400-1560-1398	Prienų r. sav., Prienų r. sav. teritorija, Prienų r. sav. teritorija	2008-04-22	Miško ūkio	Apsauginių miško sklypai	Kadastriniai matavimai (LKS-94)	Elektros tinklų apsaugos zonos (III skyrius ketvirtasis skirsnis)	29,6477	Elektros tinklų apsaugos zonos (III skyrius ketvirtasis skirsnis)	0,0004	-	29,6481
273.	6955/7001:0003	4400-2718-3228	Prienų r. sav., Prienų r. sav. teritorija, Prienų r. sav. teritorija	2013-08-01	Kita (žemės)	Susisiekimo ir inžinerinių tinklų koridorių teritorijos	Kadastriniai matavimai (LKS-94)	Magistralinių dujotiekių ir naftotiekių (produktotiekių) apsaugos zonos (III skyrius, penktasis skirsnis)	0,2030	Magistralinių dujotiekių ir naftotiekių (produktotiekių) apsaugos zonos (III skyrius, penktasis skirsnis)	0,2024	-	0,2024
274.	6965/7001:0001	4400-2025-3340	Prienų r. sav., Prienų r. sav. teritorija, Prienų r. sav. teritorija	2010-02-20	Kita (žemės)	Susisiekimo ir inžinerinių tinklų koridorių teritorijos	Kadastriniai matavimai (LKS-94)	Elektros tinklų apsaugos zonos (III skyrius ketvirtasis skirsnis)	1,5878	Elektros tinklų apsaugos zonos (III skyrius ketvirtasis skirsnis)	0,0005	-	1,5883
275.	6955/7001:0004	4400-3196-3214	Prienų r. sav., Prienų r. sav. teritorija, Prienų r. sav. teritorija	2015-01-13	Kita (žemės)	Susisiekimo ir inžinerinių tinklų koridorių teritorijos	Kadastriniai matavimai (LKS-94)	Magistralinių dujotiekių ir naftotiekių (produktotiekių) apsaugos zonos (III skyrius, penktasis skirsnis)	0,1125	Magistralinių dujotiekių ir naftotiekių (produktotiekių) apsaugos zonos (III skyrius, penktasis skirsnis)	0,1116	-	0,1116
276.	6945/0002:0106	4400-1560-0460	Prienų r. sav., Prienų r. sav. teritorija, Prienų r. sav. teritorija	2008-04-22	Miško ūkio	Apsauginių miško sklypai	Kadastriniai matavimai (LKS-94)	Elektros tinklų apsaugos zonos (III skyrius ketvirtasis skirsnis)	0,1019	Elektros tinklų apsaugos zonos (III skyrius ketvirtasis skirsnis)	0,0003	-	0,1022
277.	6945/0002:0105	4400-1560-0416	Prienų r. sav., Prienų r. sav. teritorija, Prienų r. sav. teritorija	2008-04-22	Miško ūkio	Apsauginių miško sklypai	Kadastriniai matavimai (LKS-94)	Magistralinių dujotiekių ir naftotiekių (produktotiekių) apsaugos zonos (III skyrius, penktasis skirsnis)	2,9428	Magistralinių dujotiekių ir naftotiekių (produktotiekių) apsaugos zonos (III skyrius, penktasis skirsnis)	2,9611	-	2,9611
278.	6965/7001:0002	4400-2226-3590	Prienų r. sav., Prienų r. sav. teritorija, Prienų r. sav. teritorija	2011-10-06	Kita (žemės)	Susisiekimo ir inžinerinių tinklų koridorių teritorijos	Kadastriniai matavimai (LKS-94)	Elektros tinklų apsaugos zonos (III skyrius ketvirtasis skirsnis)	0,1968	Elektros tinklų apsaugos zonos (III skyrius ketvirtasis skirsnis)	0,1968	-	0,1968
								Elektros tinklų apsaugos zonos (III skyrius ketvirtasis skirsnis)	0,2134	Elektros tinklų apsaugos zonos (III skyrius ketvirtasis skirsnis)	0,0081	-	0,2215

Eil. Nr.	Žemės sklypo kadastrinis numeris	Žemės sklypo unikalus numeris	Žemės sklypo adresas	Žemės sklypo suformavimo metai	Žemės sklypo paskirtis	Žemės sklypo naudojimo būdas	Žemės sklypo matavimų tipas	Esamos apsaugos zonos pavadinimas	Esamos apsaugos zonos plotas, ha	Plano nustatomos apsaugos zonos pavadinimas	Plano nustatomos apsaugos zonos plotas, ha	Planu nustatomos apsaugos zonos plotas, persidengiantis su kitų operatorių nustatytų apsaugos zonų plotu, ha	Iregistruotų ir Planu nustatomų apsaugos zonos bendras plotas, ha
279.	6915/7001:0006	4400-5178-1885	Prienu r. sav., Prienu r. sav. teritorija, Prienu r. sav. teritorija	2019-07-17	Kita (žemės)	Susisiekimo ir inžinerinių tinklų koridorių teritorijos	Kadastriniai matavimai (LKS-94)	Magistralinių dujotiekių ir naftotiekių (produktotiekių) apsaugos zonos (III skyrius, penktasis skirsnis)	0,1363	Magistralinių dujotiekių ir naftotiekių (produktotiekių) apsaugos zonos (III skyrius, penktasis skirsnis)	0,1366	-	0,1366
280.	6955/0006:0036	4400-1575-6086	Prienu r. sav., Prienu r. sav. teritorija, Prienu r. sav. teritorija	2008-05-14	Miško ūkio	Ūkinių miškų sklypai	Kadastriniai matavimai (LKS-94)	Elektrousugybos tinklų apsaugos zonos (III skyrius ketvirtasis skirsnis)	1,3476	Magistralinių dujotiekių ir naftotiekių (produktotiekių) apsaugos zonos (III skyrius, penktasis skirsnis)	3,4367	-	3,4367
281.	6955/0006:0034	4400-1575-5812	Prienu r. sav., Prienu r. sav. teritorija, Prienu r. sav. teritorija	2008-05-14	Miško ūkio	Ūkinių miškų sklypai	Kadastriniai matavimai (LKS-94)	Magistralinių dujotiekių ir naftotiekių (produktotiekių) apsaugos zonos (III skyrius, penktasis skirsnis)	2,4410	Magistralinių dujotiekių ir naftotiekių (produktotiekių) apsaugos zonos (III skyrius, penktasis skirsnis)	2,4788	-	2,4788
282.	6955/0001:0194	4400-0856-6616	Prienu r. sav., Prienu r. sav. teritorija, Prienu r. sav. teritorija	2006-05-15	Žemės ūkio	Kiti žemės ūkio paskirties žemės sklypai	Preliminari matavimai	-	-	Elektrousugybos tinklų apsaugos zonos (III skyrius ketvirtasis skirsnis)	0,0003	-	0,0003
283.	6955/0001:0213	4400-1220-1270	Prienu r. sav., Prienu r. sav. teritorija, Prienu r. sav. teritorija	2007-09-12	Žemės ūkio	Kiti žemės ūkio paskirties žemės sklypai	Preliminari matavimai	Magistralinių dujotiekių ir naftotiekių (produktotiekių) apsaugos zonos (III skyrius, penktasis skirsnis)	0,0000	Magistralinių dujotiekių ir naftotiekių (produktotiekių) apsaugos zonos (III skyrius, penktasis skirsnis)	0,3513	-	0,3513
284.	6955/0001:0056	6955-0001-0056	Prienu r. sav., Prienu r. sav. teritorija, Prienu r. sav. teritorija	1998-11-11	Žemės ūkio	Kiti žemės ūkio paskirties žemės sklypai	Kadastriniai matavimai (LKS-94)	Magistralinių dujotiekių ir naftotiekių (produktotiekių) apsaugos zonos (III skyrius, penktasis skirsnis)	0,0987	Magistralinių dujotiekių ir naftotiekių (produktotiekių) apsaugos zonos (III skyrius, penktasis skirsnis)	0,0944	-	0,0944
285.	6955/0001:0330	4400-2133-9075	Prienu r. sav., Prienu r. sav. teritorija, Prienu r. sav. teritorija	2011-01-31	Žemės ūkio	Kiti žemės ūkio paskirties žemės sklypai	Kadastriniai matavimai (LKS-94)	Magistralinių dujotiekių ir naftotiekių (produktotiekių) apsaugos zonos (III skyrius, penktasis skirsnis)	0,8878	Magistralinių dujotiekių ir naftotiekių (produktotiekių) apsaugos zonos (III skyrius, penktasis skirsnis)	0,7296	-	0,7296
286.	6955/0001:0176	4400-0544-7385	Prienu r. sav., Prienu r. sav. teritorija, Prienu r. sav. teritorija	2005-03-15	Žemės ūkio	Kiti žemės ūkio paskirties žemės sklypai	Preliminari matavimai	Magistralinių dujotiekių ir naftotiekių (produktotiekių) apsaugos zonos (III skyrius, penktasis skirsnis)	0,0344	Magistralinių dujotiekių ir naftotiekių (produktotiekių) apsaugos zonos (III skyrius, penktasis skirsnis)	0,0061	-	0,0061
287.	6955/0001:0013	4400-2560-8164	Prienu r. sav., Prienu r. sav. teritorija, Prienu r. sav. teritorija	2013-01-21	Žemės ūkio	Kiti žemės ūkio paskirties žemės sklypai	Kadastriniai matavimai (LKS-94)	Magistralinių dujotiekių ir naftotiekių (produktotiekių) apsaugos zonos (III skyrius, penktasis skirsnis)	0,3000	Magistralinių dujotiekių ir naftotiekių (produktotiekių) apsaugos zonos (III skyrius, penktasis skirsnis)	0,2172	-	0,2172
288.	6955/0001:0196	4400-0908-8642	Prienu r. sav., Prienu r. sav. teritorija, Prienu r. sav. teritorija	2006-07-24	Žemės ūkio	Kiti žemės ūkio paskirties žemės sklypai	Kadastriniai matavimai (LKS-94)	Magistralinių dujotiekių ir naftotiekių (produktotiekių) apsaugos zonos (III skyrius, penktasis skirsnis)	1,1876	Magistralinių dujotiekių ir naftotiekių (produktotiekių) apsaugos zonos (III skyrius, penktasis skirsnis)	1,1822	-	1,1822
289.	6955/0001:0168	4400-0474-0630	Prienu r. sav., Prienu r. sav. teritorija, Prienu r. sav. teritorija	2004-12-14	Žemės ūkio	Kiti žemės ūkio paskirties žemės sklypai	Preliminari matavimai	Magistralinių dujotiekių ir naftotiekių (produktotiekių) apsaugos zonos (III skyrius, penktasis skirsnis)	1,2591	Magistralinių dujotiekių ir naftotiekių (produktotiekių) apsaugos zonos (III skyrius, penktasis skirsnis)	1,2423	-	1,2423
290.	6955/0001:0330	4400-5572-0999	Prienu r. sav., Prienu r. sav. teritorija, Prienu r. sav. teritorija	2021-07-20	Žemės ūkio	Kiti žemės ūkio paskirties žemės sklypai	Kadastriniai matavimai (LKS-94)	Magistralinių dujotiekių ir naftotiekių (produktotiekių) apsaugos zonos (III skyrius, penktasis skirsnis)	0,5810	Magistralinių dujotiekių ir naftotiekių (produktotiekių) apsaugos zonos (III skyrius, penktasis skirsnis)	0,5849	-	0,5849
								Magistralinių dujotiekių ir naftotiekių (produktotiekių) apsaugos zonos (III skyrius, penktasis skirsnis)	1,3533	Magistralinių dujotiekių ir naftotiekių (produktotiekių) apsaugos zonos (III skyrius, penktasis skirsnis)	1,3545	-	1,3545
								Elektrousugybos tinklų apsaugos zonos (III skyrius ketvirtasis skirsnis)	-	Elektrousugybos tinklų apsaugos zonos (III skyrius ketvirtasis skirsnis)	0,0003	-	0,0003

Eil. Nr.	Žemės sklypo kadastrinis numeris	Žemės sklypo unikalus numeris	Žemės sklypo adresas	Žemės sklypo suformavimo metai	Žemės sklypo paskirtis	Žemės sklypo naudojimo būdas	Žemės sklypo matavimų tipas	Esamos apsaugos zonos pavadinimas	Esamos apsaugos zonos plotas, ha	Plano nustatomos apsaugos zonos plotas, ha	Plano nustatomos apsaugos zonos plotas, ha	Įregistruoti ir Plano nustatomos apsaugos zonos bendras plotas, ha
291.	6955/0002:0128	4400-0170-7364	Prienu r. sav., Prienu sen., Ėmiūnai	2003-12-22	Žemės ūkio	-	Preliminarūs matavimai	Magistralinių dujotiekių ir naftotiekių (produktotiekių) apsaugos zonos (III skyrius, penktasis skirsnis)	0,0016	0,0013	-	0,0013
292.	6955/0001:0190	4400-0856-6381	Prienu r. sav., Prienu sen., Ėmiūnai	2006-05-15	Žemės ūkio	Kiti žemės ūkio paskirties žemės sklypai	Preliminarūs matavimai	Magistralinių dujotiekių ir naftotiekių (produktotiekių) apsaugos zonos (III skyrius, penktasis skirsnis)	0,4500	0,4825	-	0,4825
293.	6955/0001:0250	4400-2104-3658	Prienu r. sav., Prienu sen., Ėmiūnai	2010-11-05	Žemės ūkio	Kiti žemės ūkio paskirties žemės sklypai	Kadastriniai matavimai (LKS-94)	Magistralinių dujotiekių ir naftotiekių (produktotiekių) apsaugos zonos (III skyrius, penktasis skirsnis)	0,0316	0,0302	-	0,0302
294.	6955/0001:0170	4400-0474-0709	Prienu r. sav., Prienu sen., Ėmiūnai	2004-12-14	Žemės ūkio	-	Preliminarūs matavimai	Magistralinių dujotiekių ir naftotiekių (produktotiekių) apsaugos zonos (III skyrius, penktasis skirsnis)	0,0063	0,0347	-	0,0347
295.	6955/0001:0174	4400-0532-0161	Prienu r. sav., Prienu sen., Ėmiūnai	2005-02-24	Žemės ūkio	Kiti žemės ūkio paskirties žemės sklypai	Kadastriniai matavimai (LKS-94)	Magistralinių dujotiekių ir naftotiekių (produktotiekių) apsaugos zonos (III skyrius, penktasis skirsnis)	0,0001	0,0002	-	0,0002
296.	6955/0001:0198	4400-0981-5007	Prienu r. sav., Prienu sen., Ėmiūnai	2006-11-13	Žemės ūkio	Kiti žemės ūkio paskirties žemės sklypai	Preliminarūs matavimai	Magistralinių dujotiekių ir naftotiekių (produktotiekių) apsaugos zonos (III skyrius, penktasis skirsnis)	0,0000	0,7269	-	0,7269
297.	6955/0002:0009	4400-2560-8204	Prienu r. sav., Prienu sen., Ėmiūnai	2013-01-21	Žemės ūkio	Kiti žemės ūkio paskirties žemės sklypai	Kadastriniai matavimai (LKS-94)	Magistralinių dujotiekių ir naftotiekių (produktotiekių) apsaugos zonos (III skyrius, penktasis skirsnis)	0,0863	0,1123	-	0,1123
298.	6955/0001:0186	4400-0746-1418	Prienu r. sav., Prienu sen., Ėmiūnai	2005-12-08	Žemės ūkio	Kiti žemės ūkio paskirties žemės sklypai	Preliminarūs matavimai	Magistralinių dujotiekių ir naftotiekių (produktotiekių) apsaugos zonos (III skyrius, penktasis skirsnis)	0,0100	0,0292	-	0,0292
299.	6955/0001:0184	4400-0702-5794	Prienu r. sav., Prienu sen., Ėmiūnai	2005-10-14	Žemės ūkio	Kiti žemės ūkio paskirties žemės sklypai	Kadastriniai matavimai (LKS-94)	Magistralinių dujotiekių ir naftotiekių (produktotiekių) apsaugos zonos (III skyrius, penktasis skirsnis)	0,0000	0,9607	-	0,9607
300.	6955/0001:0192	4400-0856-6516	Prienu r. sav., Prienu sen., Ėmiūnai	2006-05-15	Žemės ūkio	Kiti žemės ūkio paskirties žemės sklypai	Kadastriniai matavimai (LKS-94)	Magistralinių dujotiekių ir naftotiekių (produktotiekių) apsaugos zonos (III skyrius, penktasis skirsnis)	0,3446	0,3546	-	0,3546
301.	6955/0001:0164	4400-0428-7424	Prienu r. sav., Prienu sen., Ėmiūnai	2004-10-25	Žemės ūkio	-	Preliminarūs matavimai	Magistralinių dujotiekių ir naftotiekių (produktotiekių) apsaugos zonos (III skyrius, penktasis skirsnis)	0,1500	0,1390	-	0,1390
302.	6955/0001:0175	4400-0535-1980	Prienu r. sav., Prienu sen., Ėmiūnai	2005-03-01	Žemės ūkio	-	Preliminarūs matavimai	Magistralinių dujotiekių ir naftotiekių (produktotiekių) apsaugos zonos (III skyrius, penktasis skirsnis)	0,0786	0,0809	-	0,0809
303.	6955/0001:0261	4400-5571-8437	Prienu r. sav., Prienu sen., Ėmiūnai	2021-07-20	Žemės ūkio	Kiti žemės ūkio paskirties žemės sklypai	Kadastriniai matavimai (LKS-94)	Magistralinių dujotiekių ir naftotiekių (produktotiekių) apsaugos zonos (III skyrius, penktasis skirsnis)	1,7997	1,7984	-	1,7984
304.	6955/0001:0177	4400-0554-1397	Prienu r. sav., Prienu sen., Ėmiūnai	2005-03-29	Žemės ūkio	Kiti žemės ūkio paskirties žemės sklypai	Kadastriniai matavimai (LKS-94)	Magistralinių dujotiekių ir naftotiekių (produktotiekių) apsaugos zonos (III skyrius, penktasis skirsnis)	0,3706	0,3210	-	0,3210

Eil. Nr.	Žemės sklypo kadastrinis numeris	Žemės sklypo unikalus numeris	Žemės sklypo adresas	Žemės sklypo suformavimo metai	Žemės sklypo paskirtis	Žemės sklypo naudojimo būdas	Žemės sklypo matavimų tipas	Esamos apsaugos zonos pavadinimas	Esamos apsaugos zonos plotas, ha	Plano nustatomos apsaugos zonos pavadinimas	Plano nustatomos apsaugos zonos plotas, ha	Plano nustatomos apsaugos zonos plotas, persidengiantis su kitų operatorių nustatytų apsaugos zonų plotu, ha	Išregistruotų ir Planu nustatomų apsaugos zonos bendras plotas, ha
305.	6955/0001/0099	4400-0338-0529	Prienu r. sav., Prienu sen., Gimtinai	2004-06-28	Žemės ūkio	-	Preliminarūs matavimai	Magistralinių dujotiekių ir naftotiekių (produktotiekių) apsaugos zonos (III skyrius, penktasis skirsnis)	0,7794	Magistralinių dujotiekių ir naftotiekių (produktotiekių) apsaugos zonos (III skyrius, penktasis skirsnis)	0,7801	-	0,7801
306.	6955/0001/0333	4400-2208-2462	Prienu r. sav., Prienu sen., Gimtinai	2011-08-29	Žemės ūkio	Kiti žemės ūkio paskirties žemės sklypai	Kadastriniai matavimai (LKS-94)	Magistralinių dujotiekių ir naftotiekių (produktotiekių) apsaugos zonos (III skyrius, penktasis skirsnis)	1,9139	Magistralinių dujotiekių ir naftotiekių (produktotiekių) apsaugos zonos (III skyrius, penktasis skirsnis)	1,9019	-	1,9019
307.	6955/0006/0016	6955-0006-0016	Prienu r. sav., Prienu sen., Ignacava, Kauno pl. / Adreso nr. 5538004	2001-08-28	Žemės ūkio	-	Preliminarūs matavimai	Magistralinių dujotiekių ir naftotiekių (produktotiekių) apsaugos zonos (III skyrius, penktasis skirsnis)	0,9040	Magistralinių dujotiekių ir naftotiekių (produktotiekių) apsaugos zonos (III skyrius, penktasis skirsnis)	0,9031	-	0,9031
308.	6955/0006/0001	6955-0006-0001	Prienu r. sav., Prienu sen., Ignacava, Kauno pl. 16	1995-01-16	Žemės ūkio	-	Preliminarūs matavimai	Magistralinių dujotiekių ir naftotiekių (produktotiekių) apsaugos zonos (III skyrius, penktasis skirsnis)	0,0000	Magistralinių dujotiekių ir naftotiekių (produktotiekių) apsaugos zonos (III skyrius, penktasis skirsnis)	1,1774	-	1,1774
309.	6955/0006/0002	6955-0006-0002	Prienu r. sav., Prienu sen., Ignacava, Kauno pl. 6	1995-02-09	Žemės ūkio	-	Preliminarūs matavimai	Magistralinių dujotiekių ir naftotiekių (produktotiekių) apsaugos zonos (III skyrius, penktasis skirsnis)	0,0000	Magistralinių dujotiekių ir naftotiekių (produktotiekių) apsaugos zonos (III skyrius, penktasis skirsnis)	0,5279	-	0,5279
310.	6955/0002/0265	4400-1519-6300	Prienu r. sav., Prienu sen., Mačionai	2008-03-06	Žemės ūkio	Kiti žemės ūkio paskirties žemės sklypai	Preliminarūs matavimai	Magistralinių dujotiekių ir naftotiekių (produktotiekių) apsaugos zonos (III skyrius, penktasis skirsnis)	0,2955	Magistralinių dujotiekių ir naftotiekių (produktotiekių) apsaugos zonos (III skyrius, penktasis skirsnis)	0,2916	-	0,2916
311.	6955/0003/0332	4400-1844-3430	Prienu r. sav., Prienu sen., Mačionai	2009-04-14	Žemės ūkio	Kiti žemės ūkio paskirties žemės sklypai	Kadastriniai matavimai (LKS-94)	Magistralinių dujotiekių ir naftotiekių (produktotiekių) apsaugos zonos (III skyrius, penktasis skirsnis)	0,0861	Magistralinių dujotiekių ir naftotiekių (produktotiekių) apsaugos zonos (III skyrius, penktasis skirsnis)	0,0955	-	0,1095
312.	6955/0002/0049	6955-0002-0049	Prienu r. sav., Prienu sen., Mačionai	1996-09-24	Žemės ūkio	Kiti žemės ūkio paskirties žemės sklypai	Kadastriniai matavimai (LKS-94)	Magistralinių dujotiekių ir naftotiekių (produktotiekių) apsaugos zonos (III skyrius, penktasis skirsnis)	0,4475	Magistralinių dujotiekių ir naftotiekių (produktotiekių) apsaugos zonos (III skyrius, penktasis skirsnis)	0,4423	-	0,4423
313.	6955/0002/0334	4400-2192-9019	Prienu r. sav., Prienu sen., Mačionai	2011-07-14	Žemės ūkio	Kiti žemės ūkio paskirties žemės sklypai	Kadastriniai matavimai (LKS-94)	Magistralinių dujotiekių ir naftotiekių (produktotiekių) apsaugos zonos (III skyrius, penktasis skirsnis)	0,4416	Magistralinių dujotiekių ir naftotiekių (produktotiekių) apsaugos zonos (III skyrius, penktasis skirsnis)	0,4414	-	0,4414
314.	6955/0002/0166	4400-0460-3152	Prienu r. sav., Prienu sen., Mačionai	2004-11-30	Žemės ūkio	-	Preliminarūs matavimai	Magistralinių dujotiekių ir naftotiekių (produktotiekių) apsaugos zonos (III skyrius, penktasis skirsnis)	0,8470	Magistralinių dujotiekių ir naftotiekių (produktotiekių) apsaugos zonos (III skyrius, penktasis skirsnis)	0,8600	-	0,8600
315.	6955/0002/0136	4400-0136-3317	Prienu r. sav., Prienu sen., Mačionai	2003-11-14	Žemės ūkio	-	Preliminarūs matavimai	Magistralinių dujotiekių ir naftotiekių (produktotiekių) apsaugos zonos (III skyrius, penktasis skirsnis)	0,1764	Magistralinių dujotiekių ir naftotiekių (produktotiekių) apsaugos zonos (III skyrius, penktasis skirsnis)	0,1805	-	0,1805
316.	6955/0002/0282	4400-1613-8200	Prienu r. sav., Prienu sen., Mačionai	2008-07-14	Žemės ūkio	Kiti žemės ūkio paskirties žemės sklypai	Kadastriniai matavimai (LKS-94)	Magistralinių dujotiekių ir naftotiekių (produktotiekių) apsaugos zonos (III skyrius, penktasis skirsnis)	1,8025	Magistralinių dujotiekių ir naftotiekių (produktotiekių) apsaugos zonos (III skyrius, penktasis skirsnis)	1,7918	-	1,7918

Eil. Nr.	Žemės sklypo kadastrinis numeris	Žemės sklypo unikalus numeris	Žemės sklypo adresas	Žemės sklypo suformavimo metai	Žemės sklypo paskirtis	Žemės sklypo naudojimo būdas	Žemės sklypo matavimų tipas	Esamos apsaugos zonos pavadinimas	Esamos apsaugos zonos plotas, ha	Plano nustatomos apsaugos zonos pavadinimas	Plano nustatomos apsaugos zonos plotas, ha	Plano nustatomos apsaugos zonos persidengiantis su kitų operatorių nustatytų apsaugos zonų plotu, ha	Irgisruočių ir Planu nustatomų apsaugos zonos bendras plotas, ha
317.	6955/0003:0005	6955-0003-0005	Prienu r. sav., Prienu sen., Mačūnai	1995-02-17	Žemės ūkio	-	Preliminarūs matavimai	Magistralinių dujotiekių ir naftotiekių (produktotiekių) apsaugos zonos (III skyrius, penktasis skirsnis)	0,8700	Magistralinių dujotiekių ir naftotiekių (produktotiekių) apsaugos zonos (III skyrius, penktasis skirsnis)	1,0783	-	1,0783
318.	6955/0002:0033	6955-0002-0033	Prienu r. sav., Prienu sen., Mačūnai	1997-09-01	Žemės ūkio	Kiti žemės ūkio paskirties žemės sklypai	Kadastriniai matavimai (LKS-94)	Magistralinių dujotiekių ir naftotiekių (produktotiekių) apsaugos zonos (III skyrius, penktasis skirsnis)	1,2439	Magistralinių dujotiekių ir naftotiekių (produktotiekių) apsaugos zonos (III skyrius, penktasis skirsnis)	1,2356	-	1,2356
319.	6955/0002:0027	6955-0002-0027	Prienu r. sav., Prienu sen., Mačūnai	1995-03-15	Žemės ūkio	-	Preliminarūs matavimai	Magistralinių dujotiekių ir naftotiekių (produktotiekių) apsaugos zonos (III skyrius, penktasis skirsnis)	0,8362	Magistralinių dujotiekių ir naftotiekių (produktotiekių) apsaugos zonos (III skyrius, penktasis skirsnis)	0,8530	-	0,8530
320.	6955/0002:0134	4400-0136-3150	Prienu r. sav., Prienu sen., Mačūnai	2003-11-14	Žemės ūkio	-	Preliminarūs matavimai	Magistralinių dujotiekių ir naftotiekių (produktotiekių) apsaugos zonos (III skyrius, penktasis skirsnis)	0,3598	Magistralinių dujotiekių ir naftotiekių (produktotiekių) apsaugos zonos (III skyrius, penktasis skirsnis)	0,3619	-	0,3619
321.	6955/0002:0097	6955-0002-0097	Prienu r. sav., Prienu sen., Mačūnai	2001-02-12	Žemės ūkio	-	Preliminarūs matavimai	Magistralinių dujotiekių ir naftotiekių (produktotiekių) apsaugos zonos (III skyrius, penktasis skirsnis)	0,5733	Magistralinių dujotiekių ir naftotiekių (produktotiekių) apsaugos zonos (III skyrius, penktasis skirsnis)	0,4872	-	0,4872
322.	6955/0002:0198	4400-0838-0801	Prienu r. sav., Prienu sen., Mačūnai	2006-04-13	Žemės ūkio	Kiti žemės ūkio paskirties žemės sklypai	Kadastriniai matavimai (LKS-94)	Magistralinių dujotiekių ir naftotiekių (produktotiekių) apsaugos zonos (III skyrius, penktasis skirsnis)	0,4434	Magistralinių dujotiekių ir naftotiekių (produktotiekių) apsaugos zonos (III skyrius, penktasis skirsnis)	0,4428	-	0,4428
323.	6955/0002:0114	6955-0002-0114	Prienu r. sav., Prienu sen., Mačūnai	2002-11-20	Žemės ūkio	-	Kadastriniai matavimai (LKS-94)	Magistralinių dujotiekių ir naftotiekių (produktotiekių) apsaugos zonos (III skyrius, penktasis skirsnis)	0,1610	Magistralinių dujotiekių ir naftotiekių (produktotiekių) apsaugos zonos (III skyrius, penktasis skirsnis)	0,1654	-	0,1654
324.	6955/0003:0198	4400-0460-2733	Prienu r. sav., Prienu sen., Mačūnai	2004-11-30	Miškių ūkio	Apsauginių miškų sklypai	Kadastriniai matavimai (LKS-94)	-	-	Magistralinių dujotiekių ir naftotiekių (produktotiekių) apsaugos zonos (III skyrius, penktasis skirsnis)	0,0691	-	0,0691
325.	6955/0002:0246	4400-1158-4268	Prienu r. sav., Prienu sen., Mačūnai	2007-07-12	Miškių ūkio	Apsauginių miškų sklypai	Preliminarūs matavimai	Elektrros tinklų apsaugos zonos (III skyrius ketvirtasis skirsnis)	0,0548	Elektrros tinklų apsaugos zonos (III skyrius ketvirtasis skirsnis)	0,0012	-	0,0560
326.	6955/0002:0351	4400-3152-5163	Prienu r. sav., Prienu sen., Mačūnai	2014-12-09	Žemės ūkio	Kiti žemės ūkio paskirties žemės sklypai	Kadastriniai matavimai (LKS-94)	Magistralinių dujotiekių ir naftotiekių (produktotiekių) apsaugos zonos (III skyrius, penktasis skirsnis)	0,0498	Magistralinių dujotiekių ir naftotiekių (produktotiekių) apsaugos zonos (III skyrius, penktasis skirsnis)	0,0543	-	0,0543
327.	6955/0002:0032	6955-0002-0032	Prienu r. sav., Prienu sen., Mačūnai	1997-09-01	Žemės ūkio	Kiti žemės ūkio paskirties žemės sklypai	Kadastriniai matavimai (LKS-94)	Magistralinių dujotiekių ir naftotiekių (produktotiekių) apsaugos zonos (III skyrius, penktasis skirsnis)	1,3249	Magistralinių dujotiekių ir naftotiekių (produktotiekių) apsaugos zonos (III skyrius, penktasis skirsnis)	1,3230	-	1,3230
328.	6955/0002:0245	4400-1151-7074	Prienu r. sav., Prienu sen., Mačūnai	2007-07-03	Žemės ūkio	Kiti žemės ūkio paskirties žemės sklypai	Kadastriniai matavimai (LKS-94)	Magistralinių dujotiekių ir naftotiekių (produktotiekių) apsaugos zonos (III skyrius, penktasis skirsnis)	0,4638	Magistralinių dujotiekių ir naftotiekių (produktotiekių) apsaugos zonos (III skyrius, penktasis skirsnis)	0,4689	-	0,4689
329.	6955/0002:0171	4400-0512-8552	Prienu r. sav., Prienu sen., Mačūnai	2005-01-27	Žemės ūkio	Kiti žemės ūkio paskirties žemės sklypai	Kadastriniai matavimai (LKS-94)	Magistralinių dujotiekių ir naftotiekių (produktotiekių) apsaugos zonos (III skyrius, penktasis skirsnis)	0,0001	Magistralinių dujotiekių ir naftotiekių (produktotiekių) apsaugos zonos (III skyrius, penktasis skirsnis)	0,0001	-	0,0001

Eil. Nr.	Žemės sklypo kadastrinis numeris	Žemės sklypo unikalus numeris	Žemės sklypo adresas	Žemės sklypo suformavimo metai	Žemės sklypo paskirtis	Žemės sklypo naudojimo būdas	Žemės sklypo matavimų tipas	Esamos apsaugos zonos pavadinimas	Esamos apsaugos zonos plotas, ha	Plano nustatomos apsaugos zonos pavadinimas	Plano nustatomos apsaugos zonos plotas, ha	Plano nustatomos apsaugos zonos plotas, persidengiantis su kitų operatorių nustatytų apsaugos zonų plotu, ha	Išregistruotų ir Planu nustatomų apsaugos zonos bendras plotas, ha
330.	6955/0002:0381	4400-5182-5880	Prienu r. sav., Prienu sen., Mačiūnai	2019-03-25	Žemės ūkio	Kiti žemės ūkio paskirties žemės sklypai	Kadastriniai matavimai (LKS-94)	Magistralinių dujotiekių ir naftotiekių (produktotiekių) apsaugos zonos (III skyrius, penktasis skirsnis)	0,9273	Magistralinių dujotiekių ir naftotiekių (produktotiekių) apsaugos zonos (III skyrius, penktasis skirsnis)	0,9326	-	0,9326
331.	6955/0002:0176	4400-0554-1120	Prienu r. sav., Prienu sen., Mačiūnai	2005-03-29	Žemės ūkio	-	Preliminari matavimai	Magistralinių dujotiekių ir naftotiekių (produktotiekių) apsaugos zonos (III skyrius, penktasis skirsnis)	2,4000	Magistralinių dujotiekių ir naftotiekių (produktotiekių) apsaugos zonos (III skyrius, penktasis skirsnis)	0,2073	-	0,2073
332.	6955/0002:0332	4400-2192-8298	Prienu r. sav., Prienu sen., Mačiūnai	2011-07-14	Žemės ūkio	Kiti žemės ūkio paskirties žemės sklypai	Kadastriniai matavimai (LKS-94)	Magistralinių dujotiekių ir naftotiekių (produktotiekių) apsaugos zonos (III skyrius, penktasis skirsnis)	0,4825	Magistralinių dujotiekių ir naftotiekių (produktotiekių) apsaugos zonos (III skyrius, penktasis skirsnis)	0,4821	-	0,4821
333.	6955/0002:0139	4400-0136-3528	Prienu r. sav., Prienu sen., Mačiūnai, Kauno g. 111	2003-11-14	Kita (žemės)	Komercinės paskirties objektų teritorijos	Kadastriniai matavimai (LKS-94)	Magistralinių dujotiekių ir naftotiekių (produktotiekių) apsaugos zonos (III skyrius, penktasis skirsnis)	0,0056	Magistralinių dujotiekių ir naftotiekių (produktotiekių) apsaugos zonos (III skyrius, penktasis skirsnis)	0,0055	-	0,0056
334.	6955/0003:0249	4400-0874-0130	Prienu r. sav., Prienu sen., Mačiūnai, Kauno g. 90	2006-06-05	Kita (žemės)	Susistekimo ir inžinerinių komunikacijų aptarnavimo objektų teritorijos	Kadastriniai matavimai (LKS-94)	Magistralinių dujotiekių ir naftotiekių (produktotiekių) apsaugos zonos (III skyrius, penktasis skirsnis)	0,0743	Magistralinių dujotiekių ir naftotiekių (produktotiekių) apsaugos zonos (III skyrius, penktasis skirsnis)	0,0743	0,0013	0,0743
335.	6955/0002:0210	4400-0943-5107	Prienu r. sav., Prienu sen., Mačiūnai, Naujakurių g. 16	2006-09-18	Žemės ūkio	Kiti žemės ūkio paskirties žemės sklypai	Kadastriniai matavimai (LKS-94)	Magistralinių dujotiekių ir naftotiekių (produktotiekių) apsaugos zonos (III skyrius, penktasis skirsnis)	1,2673	Elektrros tinklų apsaugos zonos (III skyrius ketvirtasis skirsnis)	0,0005	-	1,2650
336.	6955/0002:0335	4400-2230-8718	Prienu r. sav., Prienu sen., Mačiūnai, Naujakurių g. 18	2003-02-20	Kita (žemės)	Vienbučių ir dvibučių gyvenamųjų pastatų teritorijos	Kadastriniai matavimai (LKS-94)	Magistralinių dujotiekių ir naftotiekių (produktotiekių) apsaugos zonos (III skyrius, penktasis skirsnis)	0,0453	Magistralinių dujotiekių ir naftotiekių (produktotiekių) apsaugos zonos (III skyrius, penktasis skirsnis)	0,0054	-	0,0054
337.	6955/0002:0357	4400-3904-9135	Prienu r. sav., Prienu sen., Mačiūnai, Naujakurių g. 24	2015-07-29	Žemės ūkio	Kiti žemės ūkio paskirties žemės sklypai	Kadastriniai matavimai (LKS-94)	Magistralinių dujotiekių ir naftotiekių (produktotiekių) apsaugos zonos (III skyrius, penktasis skirsnis)	0,4267	Magistralinių dujotiekių ir naftotiekių (produktotiekių) apsaugos zonos (III skyrius, penktasis skirsnis)	0,4111	-	0,4111
338.	6955/0002:0020	6955-0002-0020	Prienu r. sav., Prienu sen., Mačiūnai, Naujakurių g. 31	1996-10-04	Žemės ūkio	-	Preliminari matavimai	Magistralinių dujotiekių ir naftotiekių (produktotiekių) apsaugos zonos (III skyrius, penktasis skirsnis)	0,9967	Magistralinių dujotiekių ir naftotiekių (produktotiekių) apsaugos zonos (III skyrius, penktasis skirsnis)	0,9961	-	0,9961
339.	6955/0002:0089	6955-0002-0089	Prienu r. sav., Prienu sen., Mačiūnai, Naujakurių g. 33	1999-06-04	Žemės ūkio	Kiti žemės ūkio paskirties žemės sklypai	Preliminari matavimai	Magistralinių dujotiekių ir naftotiekių (produktotiekių) apsaugos zonos (III skyrius, penktasis skirsnis)	1,1107	Magistralinių dujotiekių ir naftotiekių (produktotiekių) apsaugos zonos (III skyrius, penktasis skirsnis)	1,1274	-	1,1274
340.	6955/0002:0354	4400-3879-9178	Prienu r. sav., Prienu sen., Mačiūnai, Naujakurių g. 41	2015-07-07	Žemės ūkio	Kiti žemės ūkio paskirties žemės sklypai	Kadastriniai matavimai (LKS-94)	Magistralinių dujotiekių ir naftotiekių (produktotiekių) apsaugos zonos (III skyrius, penktasis skirsnis)	0,3295	Magistralinių dujotiekių ir naftotiekių (produktotiekių) apsaugos zonos (III skyrius, penktasis skirsnis)	0,3296	-	0,3296
341.	6955/0002:0008	6955-0002-0008	Prienu r. sav., Prienu sen., Mačiūnai, Pelkėių g. 1	1995-12-13	Žemės ūkio	-	Preliminari matavimai	Magistralinių dujotiekių ir naftotiekių (produktotiekių) apsaugos zonos (III skyrius, penktasis skirsnis)	0,7525	Magistralinių dujotiekių ir naftotiekių (produktotiekių) apsaugos zonos (III skyrius, penktasis skirsnis)	0,9366	-	0,9356
								Elektrros tinklų apsaugos zonos (III skyrius ketvirtasis skirsnis)	0,0287	Elektrros tinklų apsaugos zonos (III skyrius ketvirtasis skirsnis)	0,0215	0,0002	0,0500

eil. Nr.	Žemės sklypo kadastrinis numeris	Žemės sklypo unikalus numeris	Žemės sklypo adresas	Žemės sklypo suformavimo metai	Žemės sklypo paskirtis	Žemės sklypo naudojimo būdas	Žemės sklypo matavimų tipas	Esamos apsaugos zonos pavadinimas	Esamos apsaugos zonos plotas, ha	Planu nustatomos apsaugos zonos pavadinimas	Planu nustatomos apsaugos zonos plotas, ha	Planu nustatomos apsaugos zonos plotas, persidengiantis su kitų operatorių nustatytų apsaugos zonų plotu, ha	Iregistruotų ir Planu nustatomų apsaugos zonos bendras plotas, ha
								Elektroninių ryšių tinklų elektroninių ryšių infrastruktūros apsaugos zonos (III skyrius, ketvirtasis skirsnis) (kodas 101)	0,0169	Elektroninių ryšių tinklų elektroninių ryšių infrastruktūros apsaugos zonos (III skyrius, ketvirtasis skirsnis) (kodas 101)	0,0094	-	0,0263
342.	6945/0002:0006	6945-0002-0006	Prienu r. sav., Prienu sen., Naravai	1994-12-05	Žemės ūkio	-	Preliminarūs matavimai	Magistralinių dujotiekių ir naftotiekių (produktotiekių) apsaugos zonos (III skyrius, penktasis skirsnis)	0,0500	Magistralinių dujotiekių ir naftotiekių (produktotiekių) apsaugos zonos (III skyrius, penktasis skirsnis)	1,0849	-	1,0849
343.	6945/0002:0004	6945-0002-0004	Prienu r. sav., Prienu sen., Naravai	1994-12-05	Žemės ūkio	-	Preliminarūs matavimai	Elektrons tinklų apsaugos zonos (III skyrius ketvirtasis skirsnis)	0,0300	Elektrons tinklų apsaugos zonos (III skyrius ketvirtasis skirsnis)	0,0007	-	0,0307
344.	6945/0002:0131	4400-3013-5644	Prienu r. sav., Prienu sen., Naravai	2014-07-08	Žemės ūkio	Kiti žemės ūkio paskirties žemės sklypai	Kadastriniai matavimai (LKS-94)	Magistralinių dujotiekių ir naftotiekių (produktotiekių) apsaugos zonos (III skyrius, penktasis skirsnis)	0,2442	Magistralinių dujotiekių ir naftotiekių (produktotiekių) apsaugos zonos (III skyrius, penktasis skirsnis)	0,2444	-	0,2444
345.	6945/0002:0132	4400-3013-5683	Prienu r. sav., Prienu sen., Naravai	2014-07-08	Žemės ūkio	Kiti žemės ūkio paskirties žemės sklypai	Kadastriniai matavimai (LKS-94)	Magistralinių dujotiekių ir naftotiekių (produktotiekių) apsaugos zonos (III skyrius, penktasis skirsnis)	0,6828	Magistralinių dujotiekių ir naftotiekių (produktotiekių) apsaugos zonos (III skyrius, penktasis skirsnis)	0,6775	-	0,6775
346.	6945/0002:0130	4400-3013-5561	Prienu r. sav., Prienu sen., Naravai, Nemuno g. 16	2014-07-08	Žemės ūkio	Kiti žemės ūkio paskirties žemės sklypai	Kadastriniai matavimai (LKS-94)	Magistralinių dujotiekių ir naftotiekių (produktotiekių) apsaugos zonos (III skyrius, penktasis skirsnis)	0,7028	Magistralinių dujotiekių ir naftotiekių (produktotiekių) apsaugos zonos (III skyrius, penktasis skirsnis)	0,6998	-	0,6998
347.	6945/0002:0054	6945-0002-0054	Prienu r. sav., Prienu sen., Naravai, Nemuno g. 18	2000-06-14	Žemės ūkio	-	Preliminarūs matavimai	Magistralinių dujotiekių ir naftotiekių (produktotiekių) apsaugos zonos (III skyrius, penktasis skirsnis)	2,0000	Magistralinių dujotiekių ir naftotiekių (produktotiekių) apsaugos zonos (III skyrius, penktasis skirsnis)	2,4081	-	2,4081
								<b>Bendras žemės sklypų, kuriems planu nustatomas MD ir naftotiekių (produktotiekių) apsaugos zonos (III skyrius, penktasis skirsnis) (kodas 107) plotas, ha</b>	<b>0,5583</b>		<b>0,5583</b>	-	-
								<b>Bendras žemės sklypų, kuriems registruotos, bet planu tikslinamas MD ir naftotiekių (produktotiekių) apsaugos zonos (III skyrius, penktasis skirsnis) (kodas 107) plotas, ha</b>	<b>205,7723</b>		<b>205,7723</b>	-	-
								<b>Bendras žemės sklypų, kuriems nustatytos ir registruotos MD ir naftotiekių (produktotiekių) apsaugos zonos (III skyrius, penktasis skirsnis) (kodas 107) plotas, ha</b>	<b>11,1958</b>		<b>11,1958</b>	-	-
								<b>Bendras žemės sklypų, kuriems planu nustatomas elektros tinklų apsaugos zonos (III skyrius, ketvirtasis skirsnis) (kodas 106) plotas, ha</b>	<b>0,1528</b>		<b>0,1528</b>	-	-
								<b>Bendras žemės sklypų, kuriems planu nustatomas elektroninių ryšių tinklų elektroninių apsaugos zonos (III skyrius, ketvirtasis skirsnis) (kodas 101) plotas, ha</b>	<b>0,0094</b>		<b>0,0094</b>	-	-

**2 lentelė. Laisvos valstybinės žemės teritorijos, kuriose nustatomos MD, elektroninių ryšių tinklų elektroninių ryšių infrastruktūros ar elektros tinklų apsaugos zonos**

Nesuformuoto žemės sklypo Eil. Nr.	Kadastro vietovė	Planuojamos apsaugos zonos pavadinimas	Planuojamos apsaugos zonos plotas, ha	Nesuformuoto žemės sklypo centro koordinatė		Nesuformuoto sklypo naudotojo vardas, pavardė/įmonės pavadinimas
				X	Y	
1VŽ	Purvininkai	Magistralinių dujotiekių ir naftotiekių (produktotiekių) apsaugos zonos (III skyrius, penktasis skirsnis)	0,0636	6068353,12	496943,29	Nacionalinė žemės tarnyba prie Žemės ūkio ministerijos
2VŽ	Purvininkai	Magistralinių dujotiekių ir naftotiekių (produktotiekių) apsaugos zonos (III skyrius, penktasis skirsnis)	0,0001	6067999,79	496715,85	Nacionalinė žemės tarnyba prie Žemės ūkio ministerijos
3VŽ	Purvininkai	Magistralinių dujotiekių ir naftotiekių (produktotiekių) apsaugos zonos (III skyrius, penktasis skirsnis) Elektros tinklų apsaugos zonos (III skyrius ketvirtasis skirsnis)	0,0642	6067008,55	496461,58	Nacionalinė žemės tarnyba prie Žemės ūkio ministerijos
4VŽ	Islaužas	Magistralinių dujotiekių ir naftotiekių (produktotiekių) apsaugos zonos (III skyrius, penktasis skirsnis)	0,0002	6067008,55	496461,58	Nacionalinė žemės tarnyba prie Žemės ūkio ministerijos
5VŽ	Islaužas	Magistralinių dujotiekių ir naftotiekių (produktotiekių) apsaugos zonos (III skyrius, penktasis skirsnis)	0,0269	6066376,43	496264,33	Nacionalinė žemės tarnyba prie Žemės ūkio ministerijos
6VŽ	Islaužas	Magistralinių dujotiekių ir naftotiekių (produktotiekių) apsaugos zonos (III skyrius, penktasis skirsnis)	0,0239	6066229,83	496206,67	Nacionalinė žemės tarnyba prie Žemės ūkio ministerijos
7VŽ	Islaužas	Magistralinių dujotiekių ir naftotiekių (produktotiekių) apsaugos zonos (III skyrius, penktasis skirsnis)	0,0680	6066017,15	496244,85	Nacionalinė žemės tarnyba prie Žemės ūkio ministerijos
8VŽ	Islaužas	Magistralinių dujotiekių ir naftotiekių (produktotiekių) apsaugos zonos (III skyrius, penktasis skirsnis)	0,0358	6065926,14	496264,10	Nacionalinė žemės tarnyba prie Žemės ūkio ministerijos
9VŽ	Islaužas	Magistralinių dujotiekių ir naftotiekių (produktotiekių) apsaugos zonos (III skyrius, penktasis skirsnis)	0,0300	6065868,27	496278,49	Nacionalinė žemės tarnyba prie Žemės ūkio ministerijos
10VŽ	Islaužas	Magistralinių dujotiekių ir naftotiekių (produktotiekių) apsaugos zonos (III skyrius, penktasis skirsnis)	0,0285	6065636,04	496265,69	Nacionalinė žemės tarnyba prie Žemės ūkio ministerijos
11VŽ	Islaužas	Magistralinių dujotiekių ir naftotiekių (produktotiekių) apsaugos zonos (III skyrius, penktasis skirsnis)	0,0387	6065641,61	496304,83	Nacionalinė žemės tarnyba prie Žemės ūkio ministerijos
12VŽ	Islaužas	Magistralinių dujotiekių ir naftotiekių (produktotiekių) apsaugos zonos (III skyrius, penktasis skirsnis)	0,4103	6065282,78	496286,14	Nacionalinė žemės tarnyba prie Žemės ūkio ministerijos
13VŽ	Islaužas	Elektros tinklų apsaugos zonos (III skyrius ketvirtasis skirsnis)	0,0003	6065282,78	496286,14	Nacionalinė žemės tarnyba prie Žemės ūkio ministerijos
14VŽ	Islaužas	Magistralinių dujotiekių ir naftotiekių (produktotiekių) apsaugos zonos (III skyrius, penktasis skirsnis)	0,2445	6064822,43	496327,05	Nacionalinė žemės tarnyba prie Žemės ūkio ministerijos
15VŽ	Islaužas	Magistralinių dujotiekių ir naftotiekių (produktotiekių) apsaugos zonos (III skyrius, penktasis skirsnis)	0,0280	6064650,85	496293,68	Nacionalinė žemės tarnyba prie Žemės ūkio ministerijos
16VŽ	Sirielėnai	Magistralinių dujotiekių ir naftotiekių (produktotiekių) apsaugos zonos (III skyrius, penktasis skirsnis)	0,0324	6064241,30	496308,34	Nacionalinė žemės tarnyba prie Žemės ūkio ministerijos
17VŽ	Sirielėnai	Magistralinių dujotiekių ir naftotiekių (produktotiekių) apsaugos zonos (III skyrius, penktasis skirsnis)	0,0570	6064241,30	496308,34	Nacionalinė žemės tarnyba prie Žemės ūkio ministerijos
18VŽ	Sirielėnai	Magistralinių dujotiekių ir naftotiekių (produktotiekių) apsaugos zonos (III skyrius, penktasis skirsnis)	0,0397	6063182,54	496615,87	Nacionalinė žemės tarnyba prie Žemės ūkio ministerijos
19VŽ	Sirielėnai	Magistralinių dujotiekių ir naftotiekių (produktotiekių) apsaugos zonos (III skyrius, penktasis skirsnis)	0,1634	6063116,35	496574,51	Nacionalinė žemės tarnyba prie Žemės ūkio ministerijos
20VŽ	Sirielėnai	Magistralinių dujotiekių ir naftotiekių (produktotiekių) apsaugos zonos (III skyrius, penktasis skirsnis)	0,1966	6063032,48	496279,63	Nacionalinė žemės tarnyba prie Žemės ūkio ministerijos
21VŽ	Sirielėnai	Magistralinių dujotiekių ir naftotiekių (produktotiekių) apsaugos zonos (III skyrius, penktasis skirsnis)	0,1038	6062549,89	495763,50	Nacionalinė žemės tarnyba prie Žemės ūkio ministerijos
22VŽ	Sirielėnai	Magistralinių dujotiekių ir naftotiekių (produktotiekių) apsaugos zonos (III skyrius, penktasis skirsnis)	0,0008	6062250,53	495562,81	Nacionalinė žemės tarnyba prie Žemės ūkio ministerijos
23VŽ	Sirielėnai	Magistralinių dujotiekių ir naftotiekių (produktotiekių) apsaugos zonos (III skyrius, penktasis skirsnis)	0,0216	6061273,02	495281,58	Nacionalinė žemės tarnyba prie Žemės ūkio ministerijos
24VŽ	Sirielėnai	Magistralinių dujotiekių ir naftotiekių (produktotiekių) apsaugos zonos (III skyrius, penktasis skirsnis)	0,0057	6061055,53	495222,07	Nacionalinė žemės tarnyba prie Žemės ūkio ministerijos

Nesuformuoto žemės sklypo Eil. Nr.	Kadastro vietovė	Planojamos apsaugos zonos pavadinimas	Planojamos apsaugos zonos plotas, ha	Nesuformuoto žemės sklypo centro koordinatė		Nesuformuoto sklypo naudotojo vardas, pavardė/įmonės pavadinimas
				X	Y	
23VŽ	Strielėnai	Magistralinių dujotiekių ir naftotiekių (produktotiekių) apsaugos zonos (III skyrius, penktasis skirsnis)	0,0501	6060946,44	495259,46	Nacionalinė žemės tarnyba prie Žemės ūkio ministerijos
24VŽ	Strielėnai	Magistralinių dujotiekių ir naftotiekių (produktotiekių) apsaugos zonos (III skyrius, penktasis skirsnis)	0,0284	6060693,18	495231,95	Nacionalinė žemės tarnyba prie Žemės ūkio ministerijos
25VŽ	Strielėnai	Magistralinių dujotiekių ir naftotiekių (produktotiekių) apsaugos zonos (III skyrius, penktasis skirsnis)	0,1057	6059503,69	495177,43	Nacionalinė žemės tarnyba prie Žemės ūkio ministerijos
26VŽ	Strielėnai	Magistralinių dujotiekių ir naftotiekių (produktotiekių) apsaugos zonos (III skyrius, penktasis skirsnis)	0,0566	6058697,37	495191,23	Nacionalinė žemės tarnyba prie Žemės ūkio ministerijos
		Elektros tinklų apsaugos zonos (III skyrius ketvirtasis skirsnis)	0,0003	6058697,37	495191,23	Nacionalinė žemės tarnyba prie Žemės ūkio ministerijos
27VŽ	Strielėnai	Magistralinių dujotiekių ir naftotiekių (produktotiekių) apsaugos zonos (III skyrius, penktasis skirsnis)	0,0333	6058610,00	495210,70	Nacionalinė žemės tarnyba prie Žemės ūkio ministerijos
28VŽ	Strielėnai	Magistralinių dujotiekių ir naftotiekių (produktotiekių) apsaugos zonos (III skyrius, penktasis skirsnis)	0,0003	6057943,90	495912,58	Nacionalinė žemės tarnyba prie Žemės ūkio ministerijos
29VŽ	Strielėnai	Magistralinių dujotiekių ir naftotiekių (produktotiekių) apsaugos zonos (III skyrius, penktasis skirsnis)	0,0003	6057980,36	496262,70	Nacionalinė žemės tarnyba prie Žemės ūkio ministerijos
30VŽ	Strielėnai	Magistralinių dujotiekių ir naftotiekių (produktotiekių) apsaugos zonos (III skyrius, penktasis skirsnis)	0,1790	6057897,09	496697,89	Nacionalinė žemės tarnyba prie Žemės ūkio ministerijos
		Elektros tinklų apsaugos zonos (III skyrius ketvirtasis skirsnis)	0,0006	6057897,09	496697,89	Nacionalinė žemės tarnyba prie Žemės ūkio ministerijos
31VŽ	Strielėnai	Magistralinių dujotiekių ir naftotiekių (produktotiekių) apsaugos zonos (III skyrius, penktasis skirsnis)	0,9394	6057629,56	496795,35	Nacionalinė žemės tarnyba prie Žemės ūkio ministerijos
		Elektros tinklų apsaugos zonos (III skyrius ketvirtasis skirsnis)	0,0112	6057629,56	496795,35	Nacionalinė žemės tarnyba prie Žemės ūkio ministerijos
32VŽ	Strielėnai	Magistralinių dujotiekių ir naftotiekių (produktotiekių) apsaugos zonos (III skyrius, penktasis skirsnis)	0,0303	6057409,55	495667,77	Nacionalinė žemės tarnyba prie Žemės ūkio ministerijos
33VŽ	Strielėnai	Magistralinių dujotiekių ir naftotiekių (produktotiekių) apsaugos zonos (III skyrius, penktasis skirsnis)	0,1203	6056511,40	494968,21	Nacionalinė žemės tarnyba prie Žemės ūkio ministerijos
		Elektros tinklų apsaugos zonos (III skyrius ketvirtasis skirsnis)	0,0003	6056511,40	494968,21	Nacionalinė žemės tarnyba prie Žemės ūkio ministerijos
34VŽ	Prienų šilas	Magistralinių dujotiekių ir naftotiekių (produktotiekių) apsaugos zonos (III skyrius, penktasis skirsnis)	0,0754	6052763,27	495617,78	Nacionalinė žemės tarnyba prie Žemės ūkio ministerijos
35VŽ	Prienų šilas	Magistralinių dujotiekių ir naftotiekių (produktotiekių) apsaugos zonos (III skyrius, penktasis skirsnis)	0,0813	6052305,79	496017,95	Nacionalinė žemės tarnyba prie Žemės ūkio ministerijos
		Elektros tinklų apsaugos zonos (III skyrius ketvirtasis skirsnis)	0,0003	6052305,79	496017,95	Nacionalinė žemės tarnyba prie Žemės ūkio ministerijos
36VŽ	Prienų šilas	Magistralinių dujotiekių ir naftotiekių (produktotiekių) apsaugos zonos (III skyrius, penktasis skirsnis)	0,0512	6049502,78	498545,53	Nacionalinė žemės tarnyba prie Žemės ūkio ministerijos
37VŽ	Prienų šilas	Magistralinių dujotiekių ir naftotiekių (produktotiekių) apsaugos zonos (III skyrius, penktasis skirsnis)	0,0486	6049403,08	498651,04	Nacionalinė žemės tarnyba prie Žemės ūkio ministerijos
38VŽ	Prienų šilas	Magistralinių dujotiekių ir naftotiekių (produktotiekių) apsaugos zonos (III skyrius, penktasis skirsnis)	0,2208	6049256,92	498836,20	Nacionalinė žemės tarnyba prie Žemės ūkio ministerijos
		Elektros tinklų apsaugos zonos (III skyrius ketvirtasis skirsnis)	0,0144	6049256,92	498836,20	Nacionalinė žemės tarnyba prie Žemės ūkio ministerijos
39VŽ	Prienų šilas	Elektroninių ryšių tinklų elektroninių ryšių infrastruktūros apsaugos zonos (III skyrius, ketvirtasis skirsnis)	0,0039	6049256,92	498836,20	Nacionalinė žemės tarnyba prie Žemės ūkio ministerijos
		Magistralinių dujotiekių ir naftotiekių (produktotiekių) apsaugos zonos (III skyrius, penktasis skirsnis)	0,3892	6049184,55	498953,78	Nacionalinė žemės tarnyba prie Žemės ūkio ministerijos
40VŽ	Prienų šilas	Magistralinių dujotiekių ir naftotiekių (produktotiekių) apsaugos zonos (III skyrius, penktasis skirsnis)	0,3852	6049241,99	498965,67	Nacionalinė žemės tarnyba prie Žemės ūkio ministerijos

Nesuformuoto žemės sklypo Eil. Nr.	Kadastro vietovė	Planuojamos apsaugos zonos pavadinimas	Planuojamos apsaugos zonos plotas, ha	Nesuformuoto žemės sklypo centro koordinatė		Nesuformuoto sklypo naudotojo vardas, pavardė/įmonės pavadinimas
				X	Y	
41VŽ	Kašоны	Magistralinių dujotiekių ir naftotiekių (produktotiekių) apsaugos zonos (III skyrius, penktasis skirsnis)	0,0372	6060909,41	512490,24	Nacionalinė žemės tarnyba prie Žemės ūkio ministerijos
		Elektros tinklų apsaugos zonos (III skyrius ketvirtasis skirsnis)	0,0001	6060909,41	512490,24	Nacionalinė žemės tarnyba prie Žemės ūkio ministerijos
42VŽ	Kašоны	Magistralinių dujotiekių ir naftotiekių (produktotiekių) apsaugos zonos (III skyrius, penktasis skirsnis)	0,2656	6060793,35	512366,26	Nacionalinė žemės tarnyba prie Žemės ūkio ministerijos
43VŽ	Kašоны	Magistralinių dujotiekių ir naftotiekių (produktotiekių) apsaugos zonos (III skyrius, penktasis skirsnis)	0,0346	6059909,00	511688,07	Nacionalinė žemės tarnyba prie Žemės ūkio ministerijos
44VŽ	Kašоны	Magistralinių dujotiekių ir naftotiekių (produktotiekių) apsaugos zonos (III skyrius, penktasis skirsnis)	0,9096	6059137,83	511362,20	Nacionalinė žemės tarnyba prie Žemės ūkio ministerijos
45VŽ	Kašоны	Magistralinių dujotiekių ir naftotiekių (produktotiekių) apsaugos zonos (III skyrius, penktasis skirsnis)	0,0817	6058531,59	511190,07	Nacionalinė žemės tarnyba prie Žemės ūkio ministerijos
		Elektros tinklų apsaugos zonos (III skyrius ketvirtasis skirsnis)	0,0004	6058531,59	511190,07	Nacionalinė žemės tarnyba prie Žemės ūkio ministerijos
46VŽ	Kašоны	Magistralinių dujotiekių ir naftotiekių (produktotiekių) apsaugos zonos (III skyrius, penktasis skirsnis)	0,0536	6057869,50	510859,65	Nacionalinė žemės tarnyba prie Žemės ūkio ministerijos
		Elektros tinklų apsaugos zonos (III skyrius ketvirtasis skirsnis)	0,0536	6057869,50	510859,65	Nacionalinė žemės tarnyba prie Žemės ūkio ministerijos
47VŽ	Kašоны	Magistralinių dujotiekių ir naftotiekių (produktotiekių) apsaugos zonos (III skyrius, penktasis skirsnis)	0,1313	6057608,29	511021,01	Nacionalinė žemės tarnyba prie Žemės ūkio ministerijos
		Elektros tinklų apsaugos zonos (III skyrius ketvirtasis skirsnis)	0,0002	6057608,29	511021,01	Nacionalinė žemės tarnyba prie Žemės ūkio ministerijos
48VŽ	Kašоны	Magistralinių dujotiekių ir naftotiekių (produktotiekių) apsaugos zonos (III skyrius, penktasis skirsnis)	0,2669	6057468,54	510910,59	Nacionalinė žemės tarnyba prie Žemės ūkio ministerijos
49VŽ	Kašоны	Magistralinių dujotiekių ir naftotiekių (produktotiekių) apsaugos zonos (III skyrius, penktasis skirsnis)	0,0276	6057294,71	510805,58	Nacionalinė žemės tarnyba prie Žemės ūkio ministerijos
50VŽ	Kašоны	Magistralinių dujotiekių ir naftotiekių (produktotiekių) apsaugos zonos (III skyrius, penktasis skirsnis)	0,0512	6057089,05	510685,29	Nacionalinė žemės tarnyba prie Žemės ūkio ministerijos
51VŽ	Kašоны	Magistralinių dujotiekių ir naftotiekių (produktotiekių) apsaugos zonos (III skyrius, penktasis skirsnis)	0,0220	6056859,44	510526,75	Nacionalinė žemės tarnyba prie Žemės ūkio ministerijos
52VŽ	Kašоны	Magistralinių dujotiekių ir naftotiekių (produktotiekių) apsaugos zonos (III skyrius, penktasis skirsnis)	0,0230	6056819,92	510543,72	Nacionalinė žemės tarnyba prie Žemės ūkio ministerijos
53VŽ	Kašоны	Magistralinių dujotiekių ir naftotiekių (produktotiekių) apsaugos zonos (III skyrius, penktasis skirsnis)	0,0000	6056729,67	510501,06	Nacionalinė žemės tarnyba prie Žemės ūkio ministerijos
54VŽ	Kašоны	Magistralinių dujotiekių ir naftotiekių (produktotiekių) apsaugos zonos (III skyrius, penktasis skirsnis)	0,0597	6056704,43	510454,82	Nacionalinė žemės tarnyba prie Žemės ūkio ministerijos
55VŽ	Kašоны	Magistralinių dujotiekių ir naftotiekių (produktotiekių) apsaugos zonos (III skyrius, penktasis skirsnis)	0,1790	6056216,12	510240,22	Nacionalinė žemės tarnyba prie Žemės ūkio ministerijos
56VŽ	Kašоны	Magistralinių dujotiekių ir naftotiekių (produktotiekių) apsaugos zonos (III skyrius, penktasis skirsnis)	1,2858	6055252,76	510356,85	Nacionalinė žemės tarnyba prie Žemės ūkio ministerijos
		Elektros tinklų apsaugos zonos (III skyrius ketvirtasis skirsnis)	0,0003	6055252,76	510356,85	Nacionalinė žemės tarnyba prie Žemės ūkio ministerijos
57VŽ	Ijeznas	Magistralinių dujotiekių ir naftotiekių (produktotiekių) apsaugos zonos (III skyrius, penktasis skirsnis)	1,6905	6053937,32	509823,04	Nacionalinė žemės tarnyba prie Žemės ūkio ministerijos
		Elektros tinklų apsaugos zonos (III skyrius ketvirtasis skirsnis)	0,0005	6053937,32	509823,04	Nacionalinė žemės tarnyba prie Žemės ūkio ministerijos
58VŽ	Ijeznas	Magistralinių dujotiekių ir naftotiekių (produktotiekių) apsaugos zonos (III skyrius, penktasis skirsnis)	0,1874	6052925,86	509756,30	Nacionalinė žemės tarnyba prie Žemės ūkio ministerijos
59VŽ	Ijeznas	Magistralinių dujotiekių ir naftotiekių (produktotiekių) apsaugos zonos (III skyrius, penktasis skirsnis)	0,0999	6052589,46	509643,07	Nacionalinė žemės tarnyba prie Žemės ūkio ministerijos
60VŽ	Ijeznas	Magistralinių dujotiekių ir naftotiekių (produktotiekių) apsaugos zonos (III skyrius, penktasis skirsnis)	0,0049	6052271,99	509527,72	Nacionalinė žemės tarnyba prie Žemės ūkio ministerijos

Nesuformuoto žemės sklypo Eil. Nr.	Kadastro vietovė	Planojamos apsaugos zonos pavadinimas	Planojamos apsaugos zonos plotas, ha	Nesuformuoto žemės sklypo centro koordinatė		Nesuformuoto sklypo naudotojo vardas, pavardė/įmonės pavadinimas
				X	Y	
61VŽ	Jiežnas	Magistralinių dujotiekių ir naftotiekių (produktotiekių) apsaugos zonos (III skyrius, penktasis skirsnis)	0,1415	6052180,80	509519,47	Nacionalinė žemės tarnyba prie Žemės ūkio ministerijos
		Elektros tinklų apsaugos zonos (III skyrius ketvirtasis skirsnis)	0,0001	6052180,80	509519,47	Nacionalinė žemės tarnyba prie Žemės ūkio ministerijos
62VŽ	Jiežnas	Magistralinių dujotiekių ir naftotiekių (produktotiekių) apsaugos zonos (III skyrius, penktasis skirsnis)	0,0781	6051752,00	509391,08	Nacionalinė žemės tarnyba prie Žemės ūkio ministerijos
63VŽ	Jiežnas	Magistralinių dujotiekių ir naftotiekių (produktotiekių) apsaugos zonos (III skyrius, penktasis skirsnis)	0,0412	6051264,78	509219,41	Nacionalinė žemės tarnyba prie Žemės ūkio ministerijos
64VŽ	Jiežnas	Magistralinių dujotiekių ir naftotiekių (produktotiekių) apsaugos zonos (III skyrius, penktasis skirsnis)	0,2817	6050962,62	509280,48	Nacionalinė žemės tarnyba prie Žemės ūkio ministerijos
65VŽ	Jiežnas	Magistralinių dujotiekių ir naftotiekių (produktotiekių) apsaugos zonos (III skyrius, penktasis skirsnis)	0,8317	6050373,00	509377,73	Nacionalinė žemės tarnyba prie Žemės ūkio ministerijos
		Elektros tinklų apsaugos zonos (III skyrius ketvirtasis skirsnis)	0,0005	6050373,00	509377,73	Nacionalinė žemės tarnyba prie Žemės ūkio ministerijos
66VŽ	Jiežnas	Magistralinių dujotiekių ir naftotiekių (produktotiekių) apsaugos zonos (III skyrius, penktasis skirsnis)	0,2222	6049708,26	509440,25	Nacionalinė žemės tarnyba prie Žemės ūkio ministerijos
67VŽ	Jiežnas	Magistralinių dujotiekių ir naftotiekių (produktotiekių) apsaugos zonos (III skyrius, penktasis skirsnis)	0,0155	6049276,32	509441,01	Nacionalinė žemės tarnyba prie Žemės ūkio ministerijos
68VŽ	Vėžionys	Magistralinių dujotiekių ir naftotiekių (produktotiekių) apsaugos zonos (III skyrius, penktasis skirsnis)	0,0228	6048341,98	510264,87	Nacionalinė žemės tarnyba prie Žemės ūkio ministerijos
69VŽ	Vėžionys	Magistralinių dujotiekių ir naftotiekių (produktotiekių) apsaugos zonos (III skyrius, penktasis skirsnis)	0,0261	6047749,30	509580,20	Nacionalinė žemės tarnyba prie Žemės ūkio ministerijos
70VŽ	Vėžionys	Magistralinių dujotiekių ir naftotiekių (produktotiekių) apsaugos zonos (III skyrius, penktasis skirsnis)	0,0459	6047725,51	509551,18	Nacionalinė žemės tarnyba prie Žemės ūkio ministerijos
71VŽ	Vėžionys	Magistralinių dujotiekių ir naftotiekių (produktotiekių) apsaugos zonos (III skyrius, penktasis skirsnis)	0,0481	6048227,88	510443,19	Nacionalinė žemės tarnyba prie Žemės ūkio ministerijos
72VŽ	Vėžionys	Magistralinių dujotiekių ir naftotiekių (produktotiekių) apsaugos zonos (III skyrius, penktasis skirsnis)	0,2997	6047489,16	511305,13	Nacionalinė žemės tarnyba prie Žemės ūkio ministerijos
		Elektros tinklų apsaugos zonos (III skyrius ketvirtasis skirsnis)	0,0003	6047489,16	511305,13	Nacionalinė žemės tarnyba prie Žemės ūkio ministerijos
73VŽ	Vėžionys	Magistralinių dujotiekių ir naftotiekių (produktotiekių) apsaugos zonos (III skyrius, penktasis skirsnis)	0,1776	6047314,86	511468,74	Nacionalinė žemės tarnyba prie Žemės ūkio ministerijos
		Magistralinių dujotiekių ir naftotiekių (produktotiekių) apsaugos zonos (III skyrius, penktasis skirsnis)	0,0837	6046454,77	511703,22	Nacionalinė žemės tarnyba prie Žemės ūkio ministerijos
74VŽ	Vėžionys	Elektros tinklų apsaugos zonos (III skyrius ketvirtasis skirsnis)	0,0002	6046454,77	511703,22	Nacionalinė žemės tarnyba prie Žemės ūkio ministerijos
		Magistralinių dujotiekių ir naftotiekių (produktotiekių) apsaugos zonos (III skyrius, penktasis skirsnis)	0,1696	6046096,52	511736,68	Nacionalinė žemės tarnyba prie Žemės ūkio ministerijos
76VŽ	Vėžionys	Magistralinių dujotiekių ir naftotiekių (produktotiekių) apsaugos zonos (III skyrius, penktasis skirsnis)	0,4269	6045846,39	511876,82	Nacionalinė žemės tarnyba prie Žemės ūkio ministerijos
77VŽ	Vėžionys	Magistralinių dujotiekių ir naftotiekių (produktotiekių) apsaugos zonos (III skyrius, penktasis skirsnis)	0,2875	6045642,20	511952,73	Nacionalinė žemės tarnyba prie Žemės ūkio ministerijos
78VŽ	Vėžionys	Magistralinių dujotiekių ir naftotiekių (produktotiekių) apsaugos zonos (III skyrius, penktasis skirsnis)	0,0588	6045496,18	511939,52	Nacionalinė žemės tarnyba prie Žemės ūkio ministerijos
79VŽ	Vėžionys	Magistralinių dujotiekių ir naftotiekių (produktotiekių) apsaugos zonos (III skyrius, penktasis skirsnis)	0,0620	6044980,35	511879,81	Nacionalinė žemės tarnyba prie Žemės ūkio ministerijos
		Elektros tinklų apsaugos zonos (III skyrius ketvirtasis skirsnis)	0,0000	6044980,35	511879,81	Nacionalinė žemės tarnyba prie Žemės ūkio ministerijos
Bendras valstybinės žemės plotų, kuriems žemės sklypai nesuformuoti ir kurie patenka į planu nustatomas MD ir naftotiekių (produktotiekių) apsaugos zonas (III skyrius, penktasis skirsnis) (kodas 107) plotas, ha			13,2113			

Nesuformuoto žemės sklypo Eil. Nr.	Kadastro vietovė	Planuojamos apsaugos zonos pavadinimas	Planuojamos apsaugos zonos plotas, ha	Nesuformuoto žemės sklypo centro koordinatė		Nesuformuoto sklypo naudotojo vardas, pavardė/įmonės pavadinimas
				X	Y	
		Planuojamos apsaugos zonos pavadinimas				
	Bendras valstybinės žemės plotų, kuriems žemės sklypai nesuformuoti ir kurie patenka į planu nustatomas elektros tinklų apsaugos zonas (III skyrius, ketvirtasis skirsnis) (kodas 106) plotas, ha		0,0839			
	Bendras valstybinės žemės plotų, kuriems žemės sklypai nesuformuoti ir kurie patenka į planu nustatomas elektroninių ryšių tinklų apsaugos zonas (III skyrius, vienuoliktasis skirsnis) (kodas 101) plotas, ha		0,0039			

\*\* Pastaba – valstybinės žemės plotas apskaičiuotas atsižvelgiant į gretimų sklypų išdėstymą.

**Specialiųjų žemės naudojimo sąlygų pavadinimai:**

<b>Kodas</b>	<b>Reikšmė</b>
106	Elektros linijų apsaugos zonos (III skyrius, ketvirtasis skirsnis)
107	Magistralinių dujotiekių ir naftotiekių (produktotiekių) apsaugos zonos (III skyrius, penktasis skirsnis)
101	Elektroninių ryšių tinklų elektroninių ryšių infrastruktūros apsaugos zonos (III skyrius, vienuoliktasis skirsnis) (kodas 101)

## **2 PRIEDAS**

**1 lentelė. Žemės sklypų, kurie patenka į Plane nustatomas magistralinių dujotiekių ir susijusios infrastruktūros apsaugos zonas, duomenys**

Eil. Nr.	Žemės sklypo kadastrinis numeris	Žemės sklypo unikalus numeris	Žemės sklypo adresas
1	6948/0001:0009	6948-0001-0009	Prienu r. sav., Išlaužo sen., Laukiškės
2	6948/0001:0050	6948-0001-0050	Prienu r. sav., Išlaužo sen., Laukiškės, Žalioji g. 3
3	6955/0002:0026	6955-0002-0026	Prienu r. sav., Išlaužo sen., Pačiudiškiai
4	6955/0002:0034	6955-0002-0034	Prienu r. sav., Išlaužo sen., Pačiudiškiai
5	6955/0002:0322	4400-2094-5706	Prienu r. sav., Išlaužo sen., Pačiudiškiai
6	6955/0002:0031	6955-0002-0031	Prienu r. sav., Išlaužo sen., Pačiudiškiai
7	6910/0002:0437	4400-1490-5149	Prienu r. sav., Išlaužo sen., Pakumprys
8	6910/0002:0226	4400-0390-1071	Prienu r. sav., Išlaužo sen., Pakumprys
9	6910/0002:0238	4400-0450-7582	Prienu r. sav., Išlaužo sen., Pakumprys
10	6910/0002:0016	6910-0002-0016	Prienu r. sav., Išlaužo sen., Pakumprys
11	6910/0002:0448	4400-1513-4817	Prienu r. sav., Išlaužo sen., Pakumprys
12	6910/0002:0275	4400-0632-9831	Prienu r. sav., Išlaužo sen., Pakumprys
13	6910/0002:0407	4400-1128-7230	Prienu r. sav., Išlaužo sen., Pakumprys
14	6910/0002:0453	4400-1519-5969	Prienu r. sav., Išlaužo sen., Pakumprys
15	6910/0002:0026	6910-0002-0026	Prienu r. sav., Išlaužo sen., Pakumprys
16	6955/0001:0163	4400-0390-1106	Prienu r. sav., Išlaužo sen., Pakumprys
17	6910/0002:0528	4400-2110-8698	Prienu r. sav., Išlaužo sen., Pakumprys
18	6910/0002:0127	6910-0002-0127	Prienu r. sav., Išlaužo sen., Pakumprys
19	6910/0002:0199	4400-0341-3252	Prienu r. sav., Išlaužo sen., Pakumprys
20	6910/0002:0089	6910-0002-0089	Prienu r. sav., Išlaužo sen., Pakumprys
21	6910/0002:0340	4400-0899-4058	Prienu r. sav., Išlaužo sen., Pakumprys
22	6910/0002:0186	4400-0152-4285	Prienu r. sav., Išlaužo sen., Pakumprys
23	6910/0002:0506	4400-2025-8304	Prienu r. sav., Išlaužo sen., Pakumprys
24	6910/0002:0499	4400-1988-1422	Prienu r. sav., Išlaužo sen., Pakumprys
25	6910/0002:0403	4400-1128-6432	Prienu r. sav., Išlaužo sen., Pakumprys
26	6910/0002:0527	4400-2110-8665	Prienu r. sav., Išlaužo sen., Pakumprys
27	6910/0002:0096	6910-0002-0096	Prienu r. sav., Išlaužo sen., Pakumprys
28	6955/0001:0108	4400-0390-1160	Prienu r. sav., Išlaužo sen., Pakumprys
29	6910/0002:0561	4400-4246-9141	Prienu r. sav., Išlaužo sen., Pakumprys
30	6955/0001:0105	4400-0390-1017	Prienu r. sav., Išlaužo sen., Pakumprys
31	6910/0002:0582	4400-5881-1835	Prienu r. sav., Išlaužo sen., Pakumprys

Eil. Nr.	Žemės sklypo kadastrinis numeris	Žemės sklypo unikalus numeris	Žemės sklypo adresas
32	6910/0002:0577	4400-5521-9157	Prienu r. sav., Išlaužo sen., Pakumprys, Kumprės g. 16
33	6910/0002:0457	4400-1532-5374	Prienu r. sav., Išlaužo sen., Šaltupis
34	6910/0002:0538	4400-2222-8191	Prienu r. sav., Išlaužo sen., Šaltupis
35	6910/0002:0161	6910-0002-0161	Prienu r. sav., Išlaužo sen., Šaltupis
36	6910/0002:0257	4400-0558-1039	Prienu r. sav., Išlaužo sen., Šaltupis
37	6910/0002:0243	4400-0498-5891	Prienu r. sav., Išlaužo sen., Šaltupis
38	6910/0002:0256	4400-0558-1017	Prienu r. sav., Išlaužo sen., Šaltupis
39	6910/0002:0140	6910-0002-0140	Prienu r. sav., Išlaužo sen., Šaltupis
40	6910/0002:0209	4400-0377-9133	Prienu r. sav., Išlaužo sen., Šaltupis
41	6910/0002:0038	6910-0002-0038	Prienu r. sav., Išlaužo sen., Šaltupis
42	6910/0002:0195	4400-0265-0500	Prienu r. sav., Išlaužo sen., Šaltupis
43	6910/0002:0464	4400-1554-4993	Prienu r. sav., Išlaužo sen., Šaltupis
44	6910/0002:0414	4400-1161-9397	Prienu r. sav., Išlaužo sen., Šaltupis
45	6910/0002:0441	4400-1497-2575	Prienu r. sav., Išlaužo sen., Šaltupis
46	6910/0002:0156	4400-2802-5821	Prienu r. sav., Išlaužo sen., Šaltupis
47	6910/0002:0143	6910-0002-0143	Prienu r. sav., Išlaužo sen., Šaltupis
48	6910/0002:0469	4400-1579-5612	Prienu r. sav., Išlaužo sen., Šaltupis
49	6910/0002:0107	6910-0002-0107	Prienu r. sav., Išlaužo sen., Šaltupis
50	6910/0002:0517	4400-2068-7032	Prienu r. sav., Išlaužo sen., Šaltupis
51	6910/0002:0132	6910-0002-0132	Prienu r. sav., Išlaužo sen., Šaltupis
52	6910/0002:0004	4400-2527-6619	Prienu r. sav., Išlaužo sen., Šaltupis
53	6910/0002:0423	4400-1253-7048	Prienu r. sav., Išlaužo sen., Šaltupis
54	6910/0002:0436	4400-1490-5081	Prienu r. sav., Išlaužo sen., Šaltupis
55	6910/0002:0260	4400-0578-2581	Prienu r. sav., Išlaužo sen., Šaltupis
56	6910/0002:0188	4400-0173-3875	Prienu r. sav., Išlaužo sen., Šaltupis
57	6910/0002:0382	4400-1067-7075	Prienu r. sav., Išlaužo sen., Šaltupis
58	6910/0002:0350	4400-0907-9308	Prienu r. sav., Išlaužo sen., Šaltupis
59	6910/0002:0478	4400-1705-9544	Prienu r. sav., Išlaužo sen., Šaltupis
60	6910/0002:0045	4400-2802-1632	Prienu r. sav., Išlaužo sen., Šaltupis
61	6910/0002:0274	4400-0623-0757	Prienu r. sav., Išlaužo sen., Šaltupis
62	6910/0002:0146	6910-0002-0146	Prienu r. sav., Išlaužo sen., Šaltupis
63	6910/0002:0005	6910-0002-0005	Prienu r. sav., Išlaužo sen., Šaltupis, Šaltupio g. 18
64	6948/0001:0090	6948-0001-0090	Prienu r. sav., Išlaužo sen., Šaltupis, Šaltupio g. 21
65	6948/0001:0025	6948-0001-0025	Prienu r. sav., Išlaužo sen., Valengiskės

Eil. Nr.	Žemės sklypo kadastrinis numeris	Žemės sklypo unikalus numeris	Žemės sklypo adresas
66	6948/0001:0241	4400-1839-1921	Prienu r. sav., Išlaužo sen., Valengiskės
67	6948/0001:0110	6948-0001-0110	Prienu r. sav., Išlaužo sen., Valengiskės
68	6948/0001:0089	6948-0001-0089	Prienu r. sav., Išlaužo sen., Valengiskės
69	6948/0001:0267	4400-2122-7456	Prienu r. sav., Išlaužo sen., Valengiskės
70	6948/0001:0242	4400-1839-4102	Prienu r. sav., Išlaužo sen., Valengiskės
71	6948/0001:0178	4400-0425-4939	Prienu r. sav., Išlaužo sen., Valengiskės
72	6915/0002:0059	6915-0002-0059	Prienu r. sav., Jiežno sen., Apušotas
73	6915/0002:0213	4400-0924-8637	Prienu r. sav., Jiežno sen., Apušotas
74	6915/0002:0169	4400-0355-6269	Prienu r. sav., Jiežno sen., Apušotas
75	6965/0001:0117	4400-0678-9635	Prienu r. sav., Jiežno sen., Beniukai
76	6965/0001:0095	4400-0234-9213	Prienu r. sav., Jiežno sen., Beniukai
77	6965/0001:0042	6965-0001-0042	Prienu r. sav., Jiežno sen., Beniukai
78	6965/0001:0096	4400-0234-9484	Prienu r. sav., Jiežno sen., Beniukai
79	6965/0001:0018	4400-2668-8622	Prienu r. sav., Jiežno sen., Beniukai
80	6965/0001:0010	6965-0001-0010	Prienu r. sav., Jiežno sen., Beniukai
81	6920/0001:0181	4400-5409-8889	Prienu r. sav., Jiežno sen., Būda
82	6920/0001:0025	6920-0001-0025	Prienu r. sav., Jiežno sen., Būda
83	6920/0001:0117	6920-0001-0117	Prienu r. sav., Jiežno sen., Būda
84	6920/0001:0162	4400-3804-6838	Prienu r. sav., Jiežno sen., Būda
85	6920/0001:0136	4400-0225-6344	Prienu r. sav., Jiežno sen., Būda
86	6920/0001:0085	6920-0001-0085	Prienu r. sav., Jiežno sen., Būda
87	6920/0001:0116	4400-3477-0244	Prienu r. sav., Jiežno sen., Būda
88	6965/0002:0314	4400-0406-5312	Prienu r. sav., Jiežno sen., Dvareliskės
89	6965/0002:0287	4400-0213-7831	Prienu r. sav., Jiežno sen., Dvareliskės
90	6965/0002:0008	6965-0002-0008	Prienu r. sav., Jiežno sen., Dvareliskės
91	6915/0005:0296	4400-0869-0928	Prienu r. sav., Jiežno sen., Grikapėdis
92	6920/0001:0065	6920-0001-0065	Prienu r. sav., Jiežno sen., Jakniškės
93	6920/0001:0005	6920-0001-0005	Prienu r. sav., Jiežno sen., Jakniškės
94	6920/0001:0058	6920-0001-0058	Prienu r. sav., Jiežno sen., Jakniškės
95	6920/0001:0049	6920-0001-0049	Prienu r. sav., Jiežno sen., Jakniškės
96	6920/0001:0140	4400-0235-7826	Prienu r. sav., Jiežno sen., Jakniškės
97	6920/0001:0034	4400-3166-1488	Prienu r. sav., Jiežno sen., Jakniškės
98	6920/0001:0142	4400-0235-7948	Prienu r. sav., Jiežno sen., Jakniškės
99	6920/0001:0024	6920-0001-0024	Prienu r. sav., Jiežno sen., Jakniškės

Eil. Nr.	Žemės sklypo kadastrinis numeris	Žemės sklypo unikalus numeris	Žemės sklypo adresas
100	6920/0001:0270	4400-0828-4139	Prienu r. sav.,Jiežno sen.,Jakniškės
101	6920/0001:0282	4400-0909-4517	Prienu r. sav.,Jiežno sen.,Jakniškės
102	6920/0001:0291	4400-1750-7567	Prienu r. sav.,Jiežno sen.,Jakniškės
103	6920/0001:0317	4400-5524-3751	Prienu r. sav.,Jiežno sen.,Jakniškės
104	6920/0001:0153	4400-0340-2580	Prienu r. sav.,Jiežno sen.,Jakniškės
105	6920/0001:0022	6920-0001-0022	Prienu r. sav.,Jiežno sen.,Jakniškės
106	6920/0001:0189	4400-5524-3608	Prienu r. sav.,Jiežno sen.,Jakniškės
107	6915/0005:0180	6915-0005-0180	Prienu r. sav.,Jiežno sen.,Jiežno Kolonijos
108	6915/0005:0103	6915-0005-0103	Prienu r. sav.,Jiežno sen.,Jiežno Kolonijos
109	6915/0005:0213	6915-0005-0213	Prienu r. sav.,Jiežno sen.,Jiežno Kolonijos
110	6915/0002:0218	4400-1305-0403	Prienu r. sav.,Jiežno sen.,Jiežno Kolonijos
111	6915/0005:0175	6915-0005-0175	Prienu r. sav.,Jiežno sen.,Jiežno Kolonijos
112	6915/0002:0175	4400-0445-1381	Prienu r. sav.,Jiežno sen.,Jiežno Kolonijos
113	6915/0005:0032	6915-0005-0032	Prienu r. sav.,Jiežno sen.,Jiežno Kolonijos
114	6915/0002:0202	4400-0775-5208	Prienu r. sav.,Jiežno sen.,Jiežno Kolonijos
115	6915/0005:0168	6915-0005-0168	Prienu r. sav.,Jiežno sen.,Jiežno Kolonijos
116	6915/0005:0328	4400-1305-4003	Prienu r. sav.,Jiežno sen.,Jiežno Kolonijos
117	6915/0005:0208	6915-0005-0208	Prienu r. sav.,Jiežno sen.,Jiežno Kolonijos
118	6915/0005:0059	6915-0005-0059	Prienu r. sav.,Jiežno sen.,Jiežno Kolonijos
119	6915/0005:0375	4400-2648-9269	Prienu r. sav.,Jiežno sen.,Jiežno Kolonijos
120	6915/0005:0093	6915-0005-0093	Prienu r. sav.,Jiežno sen.,Jiežno Kolonijos
121	6915/0002:0056	6915-0002-0056	Prienu r. sav.,Jiežno sen.,Jiežno Kolonijos
122	6915/0002:0069	6915-0002-0069	Prienu r. sav.,Jiežno sen.,Jiežno Kolonijos
123	6915/0005:0196	4400-2648-9003	Prienu r. sav.,Jiežno sen.,Jiežno Kolonijos
124	6915/0002:0174	4400-0445-1016	Prienu r. sav.,Jiežno sen.,Jiežno Kolonijos
125	6915/0005:0066	6915-0005-0066	Prienu r. sav.,Jiežno sen.,Jiežno Kolonijos
126	6915/0005:0020	6915-0005-0020	Prienu r. sav.,Jiežno sen.,Jiežno Kolonijos
127	6915/0005:0030	6915-0005-0030	Prienu r. sav.,Jiežno sen.,Jiežno Kolonijos
128	6915/0002:0079	6915-0002-0079	Prienu r. sav.,Jiežno sen.,Jiežno Kolonijos
129	6915/0005:0356	4400-1980-6189	Prienu r. sav.,Jiežno sen.,Jiežno Kolonijos
130	6915/0002:0235	4400-3161-1819	Prienu r. sav.,Jiežno sen.,Jiežno Kolonijos
131	6915/0005:0167	6915-0005-0167	Prienu r. sav.,Jiežno sen.,Jiežno Kolonijos
132	6915/0005:0181	6915-0005-0181	Prienu r. sav.,Jiežno sen.,Jiežno Kolonijos
133	6915/0002:0240	4400-5348-5144	Prienu r. sav.,Jiežno sen.,Jiežno Kolonijos

Eil. Nr.	Žemės sklypo kadastrinis numeris	Žemės sklypo unikalus numeris	Žemės sklypo adresas
134	6915/0002:0144	6915-0002-0144	Prienu r. sav., Jiežno sen., Jiežno Kolonijos
135	6915/0005:0025	6915-0005-0025	Prienu r. sav., Jiežno sen., Jiežno Kolonijos
136	6915/0005:0070	6915-0005-0070	Prienu r. sav., Jiežno sen., Jiežno Kolonijos
137	6915/0005:0100	6915-0005-0100	Prienu r. sav., Jiežno sen., Jiežno Kolonijos
138	6915/0005:0114	6915-0005-0114	Prienu r. sav., Jiežno sen., Jiežno Kolonijos
139	6915/0002:0076	6915-0002-0076	Prienu r. sav., Jiežno sen., Jiežno Kolonijos
140	6915/0005:0082	6915-0005-0082	Prienu r. sav., Jiežno sen., Jiežno Kolonijos
141	6915/0005:0089	6915-0005-0089	Prienu r. sav., Jiežno sen., Jiežno Kolonijos, Miško g. 5
142	6915/0002:0135	6915-0002-0135	Prienu r. sav., Jiežno sen., Juodaviškiai
143	6915/0002:0168	4400-0355-6147	Prienu r. sav., Jiežno sen., Juodaviškiai
144	6915/0002:0092	6915-0002-0092	Prienu r. sav., Jiežno sen., Juodaviškiai
145	6915/0002:0070	6915-0002-0070	Prienu r. sav., Jiežno sen., Juodaviškiai
146	6920/0002:0481	4400-5409-8756	Prienu r. sav., Jiežno sen., Kašonys
147	6920/0002:0329	4400-0582-5169	Prienu r. sav., Jiežno sen., Kašonys
148	6920/0002:0266	4400-0095-9659	Prienu r. sav., Jiežno sen., Kašonys
149	6920/0002:0437	4400-2386-8544	Prienu r. sav., Jiežno sen., Kašonys
150	6920/0002:0260	6920-0002-0260	Prienu r. sav., Jiežno sen., Kašonys
151	6920/0002:0343	4400-0627-3278	Prienu r. sav., Jiežno sen., Kašonys
152	6920/0002:0389	4400-0950-1784	Prienu r. sav., Jiežno sen., Kašonys
153	6920/0002:0465	4400-4574-9673	Prienu r. sav., Jiežno sen., Kašonys
154	6920/0002:0344	4400-0627-3298	Prienu r. sav., Jiežno sen., Kašonys
155	6920/0002:0071	6920-0002-0071	Prienu r. sav., Jiežno sen., Kašonys
156	6920/0002:0186	6920-0002-0186	Prienu r. sav., Jiežno sen., Kašonys
157	6915/0005:0141	6915-0005-0141	Prienu r. sav., Jiežno sen., Kukiškės
158	6915/0005:0254	4400-0359-2865	Prienu r. sav., Jiežno sen., Kukiškės
159	6965/0002:0332	4400-0544-9276	Prienu r. sav., Jiežno sen., Kurmoniškės
160	6965/0002:0098	6965-0002-0098	Prienu r. sav., Jiežno sen., Kurmoniškės
161	6965/0002:0215	4400-2978-3644	Prienu r. sav., Jiežno sen., Kurmoniškės
162	6965/0002:0135	6965-0002-0135	Prienu r. sav., Jiežno sen., Kurmoniškės
163	6965/0002:0394	4400-1041-2465	Prienu r. sav., Jiežno sen., Kurmoniškės
164	6965/0002:0071	6965-0002-0071	Prienu r. sav., Jiežno sen., Kurmoniškės
165	6965/0002:0348	4400-0689-8551	Prienu r. sav., Jiežno sen., Kurmoniškės
166	6965/0002:0395	4400-1041-2565	Prienu r. sav., Jiežno sen., Kurmoniškės
167	6965/0002:0057	6965-0002-0057	Prienu r. sav., Jiežno sen., Kurmoniškės

Eil. Nr.	Žemės sklypo kadastrinis numeris	Žemės sklypo unikalus numeris	Žemės sklypo adresas
168	6915/0002:0087	6915-0002-0087	Prienu r. sav.,Jiežno sen.,Lingėniškės
169	6915/0002:0205	4400-0868-0486	Prienu r. sav.,Jiežno sen.,Lingėniškės
170	6915/0002:0228	4400-1986-4983	Prienu r. sav.,Jiežno sen.,Lingėniškės
171	6915/0002:0238	4400-4205-0666	Prienu r. sav.,Jiežno sen.,Lingėniškės
172	6915/0002:0229	4400-2029-1322	Prienu r. sav.,Jiežno sen.,Lingėniškės
173	6915/0002:0221	4400-1751-0260	Prienu r. sav.,Jiežno sen.,Lingėniškės
174	6915/0002:0083	6915-0002-0083	Prienu r. sav.,Jiežno sen.,Lingėniškės
175	6915/0002:0227	4400-1986-3442	Prienu r. sav.,Jiežno sen.,Lingėniškės
176	6915/0002:0020	4400-2814-2242	Prienu r. sav.,Jiežno sen.,Lingėniškės
177	6920/0003:0047	6920-0003-0047	Prienu r. sav.,Jiežno sen.,Mediniškiai
178	6920/0003:0027	6920-0003-0027	Prienu r. sav.,Jiežno sen.,Mediniškiai
179	6920/0003:0033	4400-3199-4088	Prienu r. sav.,Jiežno sen.,Mediniškiai
180	6920/0003:0078	4400-1939-0351	Prienu r. sav.,Jiežno sen.,Mediniškiai
181	6920/0003:0042	6920-0003-0042	Prienu r. sav.,Jiežno sen.,Mediniškiai
182	6920/0003:0144	4400-3746-5097	Prienu r. sav.,Jiežno sen.,Mediniškiai
183	6920/0003:0041	6920-0003-0041	Prienu r. sav.,Jiežno sen.,Mediniškiai
184	6920/0002:0297	4400-0340-6715	Prienu r. sav.,Jiežno sen.,Mediniškiai
185	6920/0002:0470	4400-5311-4942	Prienu r. sav.,Jiežno sen.,Mediniškiai
186	6920/0003:0026	6920-0003-0026	Prienu r. sav.,Jiežno sen.,Mediniškiai
187	6920/0003:0040	6920-0003-0040	Prienu r. sav.,Jiežno sen.,Mediniškiai
188	6920/0003:0143	4400-3338-8502	Prienu r. sav.,Jiežno sen.,Mediniškiai
189	6920/0002:0327	4400-0577-1822	Prienu r. sav.,Jiežno sen.,Mediniškiai
190	6920/0003:0080	6920-0003-0080	Prienu r. sav.,Jiežno sen.,Mediniškiai
191	6920/0003:0119	4400-0653-9119	Prienu r. sav.,Jiežno sen.,Mediniškiai
192	6920/0003:0028	6920-0003-0028	Prienu r. sav.,Jiežno sen.,Mediniškiai
193	6920/0002:0156	6920-0002-0156	Prienu r. sav.,Jiežno sen.,Mediniškiai
194	6920/0002:0225	4400-0068-4197	Prienu r. sav.,Jiežno sen.,Mediniškiai
195	6920/0002:0013	6920-0002-0013	Prienu r. sav.,Jiežno sen.,Mediniškiai
196	6920/0003:0141	4400-3201-6049	Prienu r. sav.,Jiežno sen.,Mediniškiai
197	6920/0003:0007	6920-0003-0007	Prienu r. sav.,Jiežno sen.,Mediniškiai
198	6920/0003:0104	4400-0486-9650	Prienu r. sav.,Jiežno sen.,Musninkai
199	6920/0003:0034	6920-0003-0034	Prienu r. sav.,Jiežno sen.,Musninkai
200	6920/0003:0043	6920-0003-0043	Prienu r. sav.,Jiežno sen.,Musninkai
201	6920/0003:0056	6920-0003-0056	Prienu r. sav.,Jiežno sen.,Musninkai

Eil. Nr.	Žemės sklypo kadastrinis numeris	Žemės sklypo unikalus numeris	Žemės sklypo adresas
202	6920/0003:0044	6920-0003-0044	Prienu r. sav.,Jiežno sen.,Musninkai
203	6920/0003:0083	6920-0003-0083	Prienu r. sav.,Jiežno sen.,Musninkai
204	6920/0003:0048	6920-0003-0048	Prienu r. sav.,Jiežno sen.,Musninkai
205	6920/0002:0116	6920-0002-0116	Prienu r. sav.,Jiežno sen.,Slabada
206	6920/0002:0238	4400-1035-3296	Prienu r. sav.,Jiežno sen.,Slabada
207	6920/0002:0115	6920-0002-0115	Prienu r. sav.,Jiežno sen.,Slabada
208	6920/0002:0243	4400-1035-3122	Prienu r. sav.,Jiežno sen.,Slabada
209	6920/0002:0179	6920-0002-0179	Prienu r. sav.,Jiežno sen.,Slabada
210	6920/0002:0341	4400-0627-3078	Prienu r. sav.,Jiežno sen.,Slabada
211	6920/0002:0221	6920-0002-0221	Prienu r. sav.,Jiežno sen.,Slabada
212	6920/0001:0067	6920-0001-0067	Prienu r. sav.,Jiežno sen.,Valiūniškės
213	6965/0001:0044	6965-0001-0044	Prienu r. sav.,Jiežno sen.,Verbyliškės
214	6965/0001:0051	6965-0001-0051	Prienu r. sav.,Jiežno sen.,Verbyliškės
215	6965/0001:0076	6965-0001-0076	Prienu r. sav.,Jiežno sen.,Verbyliškės
216	6965/0001:0016	6965-0001-0016	Prienu r. sav.,Jiežno sen.,Verbyliškės
217	6965/0001:0041	6965-0001-0041	Prienu r. sav.,Jiežno sen.,Verbyliškės
218	6965/0002:0435	4400-4127-2882	Prienu r. sav.,Jiežno sen.,Verbyliškės
219	6965/0002:0110	6965-0002-0110	Prienu r. sav.,Jiežno sen.,Verbyliškės,Pakalnės g. 1
220	6965/0001:0168	4400-4724-0611	Prienu r. sav.,Jiežno sen.,Verbyliškės,Upės g. 6
221	6965/0001:0012	6965-0001-0012	Prienu r. sav.,Jiežno sen.,Verbyliškės,Upės g. 8
222	6965/0002:0178	6965-0002-0178	Prienu r. sav.,Jiežno sen.,Vežionys
223	6965/0002:0297	4400-0340-9694	Prienu r. sav.,Jiežno sen.,Vežionys
224	6965/0002:0396	4400-1059-2864	Prienu r. sav.,Jiežno sen.,Vežionys
225	6965/0002:0051	6965-0002-0051	Prienu r. sav.,Jiežno sen.,Vežionys
226	6965/0003:0161	4400-1232-7996	Prienu r. sav.,Jiežno sen.,Vežionys
227	6965/0002:0119	6965-0002-0119	Prienu r. sav.,Jiežno sen.,Vežionys
228	6965/0002:0381	4400-0763-9096	Prienu r. sav.,Jiežno sen.,Vežionys
229	6965/0002:0118	6965-0002-0118	Prienu r. sav.,Jiežno sen.,Vežionys
230	6965/0002:0082	6965-0002-0082	Prienu r. sav.,Jiežno sen.,Vežionys
231	6965/0003:0144	4400-0763-9016	Prienu r. sav.,Jiežno sen.,Vežionys
232	6965/0002:0035	6965-0002-0035	Prienu r. sav.,Jiežno sen.,Vežionys
233	6965/0003:0242	4400-3466-3177	Prienu r. sav.,Jiežno sen.,Vežionys
234	6965/0002:0378	4400-2769-9918	Prienu r. sav.,Jiežno sen.,Vežionys
235	6965/0002:0355	4400-0700-8139	Prienu r. sav.,Jiežno sen.,Vežionys

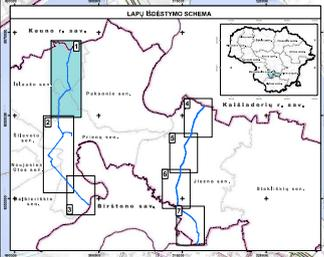
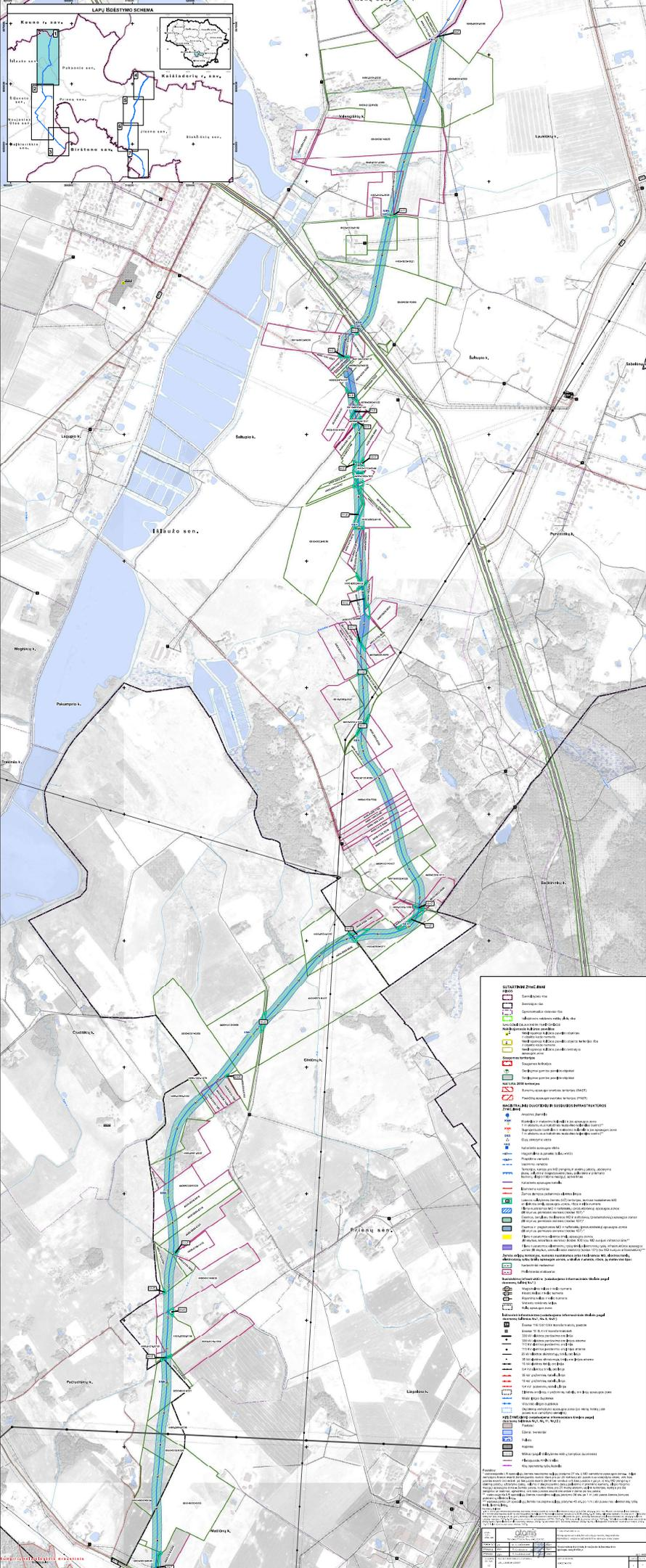
Eil. Nr.	Žemės sklypo kadastrinis numeris	Žemės sklypo unikalus numeris	Žemės sklypo adresas
236	6965/0003:0249	6965-0002-0052	Prienu r. sav., Jiežno sen., Vėžionys
237	6965/0002:0167	6965-0002-0167	Prienu r. sav., Jiežno sen., Vėžionys
238	6965/0002:0221	4400-4070-1950	Prienu r. sav., Jiežno sen., Vėžionys
239	6930/7001:0002	4400-2343-4595	Prienu r. sav., Prienu r. sav. teritorija, Prienu r. sav. teritorija
240	6955/0006:0036	4400-1575-6086	Prienu r. sav., Prienu r. sav. teritorija, Prienu r. sav. teritorija
241	6945/7001:0001	4400-2549-5466	Prienu r. sav., Prienu r. sav. teritorija, Prienu r. sav. teritorija
242	6910/7001:0002	4400-2549-5262	Prienu r. sav., Prienu r. sav. teritorija, Prienu r. sav. teritorija
243	6920/7001:0005	4400-5337-5152	Prienu r. sav., Prienu r. sav. teritorija, Prienu r. sav. teritorija
244	6930/0002:0056	4400-1559-5429	Prienu r. sav., Prienu r. sav. teritorija, Prienu r. sav. teritorija
245	6920/7001:0003	4400-5178-2248	Prienu r. sav., Prienu r. sav. teritorija, Prienu r. sav. teritorija
246	6930/7001:0001	4400-2116-9520	Prienu r. sav., Prienu r. sav. teritorija, Prienu r. sav. teritorija
247	6915/7001:0002	4400-2083-5603	Prienu r. sav., Prienu r. sav. teritorija, Prienu r. sav. teritorija
248	6955/0006:0035	4400-1575-5998	Prienu r. sav., Prienu r. sav. teritorija, Prienu r. sav. teritorija
249	6945/0001:0009	4400-1560-0360	Prienu r. sav., Prienu r. sav. teritorija, Prienu r. sav. teritorija
250	6945/0002:0109	4400-1560-1398	Prienu r. sav., Prienu r. sav. teritorija, Prienu r. sav. teritorija
251	6955/7001:0003	4400-2718-3228	Prienu r. sav., Prienu r. sav. teritorija, Prienu r. sav. teritorija
252	6955/7001:0004	4400-3196-3214	Prienu r. sav., Prienu r. sav. teritorija, Prienu r. sav. teritorija
253	6945/0002:0106	4400-1560-0460	Prienu r. sav., Prienu r. sav. teritorija, Prienu r. sav. teritorija
254	6945/0002:0105	4400-1560-0416	Prienu r. sav., Prienu r. sav. teritorija, Prienu r. sav. teritorija
255	6965/7001:0002	4400-2226-3590	Prienu r. sav., Prienu r. sav. teritorija, Prienu r. sav. teritorija
256	6915/7001:0006	4400-5178-1885	Prienu r. sav., Prienu r. sav. teritorija, Prienu r. sav. teritorija
257	6955/0006:0034	4400-1575-5812	Prienu r. sav., Prienu r. sav. teritorija, Prienu r. sav. teritorija
258	6955/0001:0194	4400-0856-6616	Prienu r. sav., Prienu sen., Giniūnai
259	6955/0001:0213	4400-1220-1270	Prienu r. sav., Prienu sen., Giniūnai
260	6955/0001:0056	6955-0001-0056	Prienu r. sav., Prienu sen., Giniūnai
261	6955/0001:0330	4400-2133-9075	Prienu r. sav., Prienu sen., Giniūnai
262	6955/0001:0176	4400-0544-7385	Prienu r. sav., Prienu sen., Giniūnai
263	6955/0001:0013	4400-2560-8164	Prienu r. sav., Prienu sen., Giniūnai
264	6955/0001:0196	4400-0908-8642	Prienu r. sav., Prienu sen., Giniūnai
265	6955/0001:0168	4400-0474-0630	Prienu r. sav., Prienu sen., Giniūnai
266	6955/0002:0128	4400-0170-7364	Prienu r. sav., Prienu sen., Giniūnai
267	6955/0001:0190	4400-0856-6381	Prienu r. sav., Prienu sen., Giniūnai
268	6955/0001:0250	4400-2104-3658	Prienu r. sav., Prienu sen., Giniūnai
269	6955/0001:0170	4400-0474-0709	Prienu r. sav., Prienu sen., Giniūnai

Eil. Nr.	Žemės sklypo kadastrinis numeris	Žemės sklypo unikalus numeris	Žemės sklypo adresas
270	6955/0001:0174	4400-0532-0161	Prienu r. sav., Prienu sen., Giniūnai
271	6955/0001:0198	4400-0981-5007	Prienu r. sav., Prienu sen., Giniūnai
272	6955/0002:0009	4400-2560-8204	Prienu r. sav., Prienu sen., Giniūnai
273	6955/0001:0186	4400-0746-1418	Prienu r. sav., Prienu sen., Giniūnai
274	6955/0001:0184	4400-0702-5794	Prienu r. sav., Prienu sen., Giniūnai
275	6955/0001:0192	4400-0856-6516	Prienu r. sav., Prienu sen., Giniūnai
276	6955/0001:0164	4400-0428-7424	Prienu r. sav., Prienu sen., Giniūnai
277	6955/0001:0175	4400-0535-1980	Prienu r. sav., Prienu sen., Giniūnai
278	6955/0001:0261	4400-5571-8437	Prienu r. sav., Prienu sen., Giniūnai
279	6955/0001:0177	4400-0554-1397	Prienu r. sav., Prienu sen., Giniūnai
280	6955/0001:0333	4400-2208-2462	Prienu r. sav., Prienu sen., Giniūnai
281	6955/0001:0350	4400-5572-0999	Prienu r. sav., Prienu sen., Giniūnai
282	6955/0001:0099	4400-0338-0529	Prienu r. sav., Prienu sen., Giniūnai
283	6955/0006:0016	6955-0006-0016	Prienu r. sav., Prienu sen., Ignacava, Kauno pl.
284	6955/0006:0001	6955-0006-0001	Prienu r. sav., Prienu sen., Ignacava, Kauno pl. 16
285	6955/0006:0002	6955-0006-0002	Prienu r. sav., Prienu sen., Ignacava, Kauno pl. 6
286	6955/0003:0332	4400-1844-3430	Prienu r. sav., Prienu sen., Mačiūnai
287	6955/0002:0049	6955-0002-0049	Prienu r. sav., Prienu sen., Mačiūnai
288	6955/0002:0334	4400-2192-9019	Prienu r. sav., Prienu sen., Mačiūnai
289	6955/0002:0166	4400-0460-3152	Prienu r. sav., Prienu sen., Mačiūnai
290	6955/0002:0136	4400-0136-3317	Prienu r. sav., Prienu sen., Mačiūnai
291	6955/0002:0282	4400-1613-8200	Prienu r. sav., Prienu sen., Mačiūnai
292	6955/0003:0005	6955-0003-0005	Prienu r. sav., Prienu sen., Mačiūnai
293	6955/0002:0033	6955-0002-0033	Prienu r. sav., Prienu sen., Mačiūnai
294	6955/0002:0027	6955-0002-0027	Prienu r. sav., Prienu sen., Mačiūnai
295	6955/0002:0097	6955-0002-0097	Prienu r. sav., Prienu sen., Mačiūnai
296	6955/0002:0198	4400-0838-0801	Prienu r. sav., Prienu sen., Mačiūnai
297	6955/0002:0114	6955-0002-0114	Prienu r. sav., Prienu sen., Mačiūnai
298	6955/0002:0246	4400-1158-4268	Prienu r. sav., Prienu sen., Mačiūnai
299	6955/0002:0351	4400-3152-5163	Prienu r. sav., Prienu sen., Mačiūnai
300	6955/0002:0032	6955-0002-0032	Prienu r. sav., Prienu sen., Mačiūnai
301	6955/0002:0245	4400-1151-7074	Prienu r. sav., Prienu sen., Mačiūnai
302	6955/0002:0381	4400-5182-5880	Prienu r. sav., Prienu sen., Mačiūnai
303	6955/0002:0176	4400-0554-1120	Prienu r. sav., Prienu sen., Mačiūnai

Eil. Nr.	Žemės sklypo kadastrinis numeris	Žemės sklypo unikalus numeris	Žemės sklypo adresas
304	6955/0002:0332	4400-2192-8298	Prienu r. sav., Prienu sen., Mačiūnai
305	6955/0002:0265	4400-1519-6300	Prienu r. sav., Prienu sen., Mačiūnai
306	6955/0002:0134	4400-0136-3150	Prienu r. sav., Prienu sen., Mačiūnai
307	6955/0003:0198	4400-0460-2733	Prienu r. sav., Prienu sen., Mačiūnai
308	6955/0003:0249	4400-0874-0130	Prienu r. sav., Prienu sen., Mačiūnai, Kauno g. 90
309	6955/0002:0210	4400-0943-5107	Prienu r. sav., Prienu sen., Mačiūnai, Naujakurių g. 16
310	6955/0002:0335	4400-2230-8718	Prienu r. sav., Prienu sen., Mačiūnai, Naujakurių g. 18
311	6955/0002:0357	4400-3904-9135	Prienu r. sav., Prienu sen., Mačiūnai, Naujakurių g. 24
312	6955/0002:0020	6955-0002-0020	Prienu r. sav., Prienu sen., Mačiūnai, Naujakurių g. 31
313	6955/0002:0089	6955-0002-0089	Prienu r. sav., Prienu sen., Mačiūnai, Naujakurių g. 33
314	6955/0002:0354	4400-3879-9178	Prienu r. sav., Prienu sen., Mačiūnai, Naujakurių g. 41
315	6955/0002:0008	6955-0002-0008	Prienu r. sav., Prienu sen., Mačiūnai, Pelkių g. 1
316	6945/0002:0004	6945-0002-0004	Prienu r. sav., Prienu sen., Naravai
317	6945/0002:0131	4400-3013-5644	Prienu r. sav., Prienu sen., Naravai
318	6945/0002:0132	4400-3013-5683	Prienu r. sav., Prienu sen., Naravai
319	6945/0002:0006	6945-0002-0006	Prienu r. sav., Prienu sen., Naravai
320	6945/0002:0130	4400-3013-5561	Prienu r. sav., Prienu sen., Naravai, Nemuno g. 16
321	6945/0002:0054	6945-0002-0054	Prienu r. sav., Prienu sen., Naravai, Nemuno g. 18

## **GRAFINĖ DALIS**

PRIENŲ RAJONO SAVIVALDYBĖS TERITORIJOJE ESANČIŲ MAGISTRALINIŲ DUJOTEIKIŲ IR SUSIJUSIOS INFRASTRUKTŪROS APSAUGOS ZONŲ PLANAS



**Legend:**

- Symbol/Color:** Description of the protection zone or infrastructure element.
- Red line:** Safety zone for main gas pipelines.
- Green line:** Safety zone for branch gas pipelines.
- Yellow line:** Safety zone for gas pipelines in residential areas.
- Blue line:** Safety zone for gas pipelines in industrial areas.
- Black lines:** Gas pipeline routes.
- Grey areas:** Buildings and other structures.

**Map Scale:** 1:1000

**Scale Bar:** 0m, 10m, 20m, 30m, 40m, 50m, 60m, 70m, 80m, 90m, 100m.

**Map Data:**  
 Scale: 1:1000  
 Date: 2024.08.29  
 Author: [Company Name]  
 Project: [Project Name]













## **1 PRIEDAS**

**1 lentelė. Žemės sklypų, kurie patenka į Plane nustatomas/tikslinamas magistralinių dujotiekių ir susijusios infrastruktūros apsaugos zonas, duomenys**

Eil. Nr.	Žemės sklypo kadastrinis numeris	Žemės sklypo unikalus numeris	Žemės sklypo adresas
1	6948/0001:0009	6948-0001-0009	Prienų r. sav., Išlaužo sen., Laukiškės
2	6948/0001:0050	6948-0001-0050	Prienų r. sav., Išlaužo sen., Laukiškės, Žalioji g. 3
3	6955/0002:0026	6955-0002-0026	Prienų r. sav., Išlaužo sen., Pačiudiškiai
4	6955/0002:0034	6955-0002-0034	Prienų r. sav., Išlaužo sen., Pačiudiškiai
5	6955/0002:0322	4400-2094-5706	Prienų r. sav., Išlaužo sen., Pačiudiškiai
6	6955/0002:0031	6955-0002-0031	Prienų r. sav., Išlaužo sen., Pačiudiškiai
7	6910/0002:0437	4400-1490-5149	Prienų r. sav., Išlaužo sen., Pakumprys
8	6910/0002:0226	4400-0390-1071	Prienų r. sav., Išlaužo sen., Pakumprys
9	6910/0002:0238	4400-0450-7582	Prienų r. sav., Išlaužo sen., Pakumprys
10	6910/0002:0016	6910-0002-0016	Prienų r. sav., Išlaužo sen., Pakumprys
11	6910/0002:0448	4400-1513-4817	Prienų r. sav., Išlaužo sen., Pakumprys
12	6910/0002:0275	4400-0632-9831	Prienų r. sav., Išlaužo sen., Pakumprys
13	6910/0002:0407	4400-1128-7230	Prienų r. sav., Išlaužo sen., Pakumprys
14	6910/0002:0453	4400-1519-5969	Prienų r. sav., Išlaužo sen., Pakumprys
15	6910/0002:0026	6910-0002-0026	Prienų r. sav., Išlaužo sen., Pakumprys
16	6955/0001:0163	4400-0390-1106	Prienų r. sav., Išlaužo sen., Pakumprys
17	6910/0002:0528	4400-2110-8698	Prienų r. sav., Išlaužo sen., Pakumprys
18	6910/0002:0127	6910-0002-0127	Prienų r. sav., Išlaužo sen., Pakumprys
19	6910/0002:0199	4400-0341-3252	Prienų r. sav., Išlaužo sen., Pakumprys
20	6910/0002:0089	6910-0002-0089	Prienų r. sav., Išlaužo sen., Pakumprys
21	6910/0002:0340	4400-0899-4058	Prienų r. sav., Išlaužo sen., Pakumprys
22	6910/0002:0186	4400-0152-4285	Prienų r. sav., Išlaužo sen., Pakumprys
23	6910/0002:0506	4400-2025-8304	Prienų r. sav., Išlaužo sen., Pakumprys
24	6910/0002:0499	4400-1988-1422	Prienų r. sav., Išlaužo sen., Pakumprys
25	6910/0002:0403	4400-1128-6432	Prienų r. sav., Išlaužo sen., Pakumprys
26	6910/0002:0527	4400-2110-8665	Prienų r. sav., Išlaužo sen., Pakumprys
27	6910/0002:0096	6910-0002-0096	Prienų r. sav., Išlaužo sen., Pakumprys
28	6955/0001:0108	4400-0390-1160	Prienų r. sav., Išlaužo sen., Pakumprys
29	6910/0002:0561	4400-4246-9141	Prienų r. sav., Išlaužo sen., Pakumprys
30	6955/0001:0105	4400-0390-1017	Prienų r. sav., Išlaužo sen., Pakumprys
31	6910/0002:0582	4400-5881-1835	Prienų r. sav., Išlaužo sen., Pakumprys
32	6910/0002:0577	4400-5521-9157	Prienų r. sav., Išlaužo sen., Pakumprys, Kumprės g. 16
33	6910/0002:0457	4400-1532-5374	Prienų r. sav., Išlaužo sen., Šaltupis
34	6910/0002:0538	4400-2222-8191	Prienų r. sav., Išlaužo sen., Šaltupis
35	6910/0002:0161	6910-0002-0161	Prienų r. sav., Išlaužo sen., Šaltupis
36	6910/0002:0257	4400-0558-1039	Prienų r. sav., Išlaužo sen., Šaltupis
37	6910/0002:0243	4400-0498-5891	Prienų r. sav., Išlaužo sen., Šaltupis
38	6910/0002:0256	4400-0558-1017	Prienų r. sav., Išlaužo sen., Šaltupis
39	6910/0002:0140	6910-0002-0140	Prienų r. sav., Išlaužo sen., Šaltupis
40	6910/0002:0209	4400-0377-9133	Prienų r. sav., Išlaužo sen., Šaltupis
41	6910/0002:0038	6910-0002-0038	Prienų r. sav., Išlaužo sen., Šaltupis
42	6910/0002:0195	4400-0265-0500	Prienų r. sav., Išlaužo sen., Šaltupis
43	6910/0002:0464	4400-1554-4993	Prienų r. sav., Išlaužo sen., Šaltupis
44	6910/0002:0414	4400-1161-9397	Prienų r. sav., Išlaužo sen., Šaltupis
45	6910/0002:0441	4400-1497-2575	Prienų r. sav., Išlaužo sen., Šaltupis
46	6910/0002:0156	4400-2802-5821	Prienų r. sav., Išlaužo sen., Šaltupis
47	6910/0002:0143	6910-0002-0143	Prienų r. sav., Išlaužo sen., Šaltupis
48	6910/0002:0469	4400-1579-5612	Prienų r. sav., Išlaužo sen., Šaltupis

Prienų rajono savivaldybės teritorijoje esančių magistralinių dujotiekių ir susijusios infrastruktūros apsaugos zonų planas /Sklypų sąrašas prie prašymo organizuoti plano patvirtinimą

Eil. Nr.	Žemės sklypo kadastrinis numeris	Žemės sklypo unikalus numeris	Žemės sklypo adresas
49	6910/0002:0107	6910-0002-0107	Prienų r. sav., Išlaužo sen., Šaltupis
50	6910/0002:0517	4400-2068-7032	Prienų r. sav., Išlaužo sen., Šaltupis
51	6910/0002:0132	6910-0002-0132	Prienų r. sav., Išlaužo sen., Šaltupis
52	6910/0002:0004	4400-2527-6619	Prienų r. sav., Išlaužo sen., Šaltupis
53	6910/0002:0423	4400-1253-7048	Prienų r. sav., Išlaužo sen., Šaltupis
54	6910/0002:0436	4400-1490-5081	Prienų r. sav., Išlaužo sen., Šaltupis
55	6910/0002:0260	4400-0578-2581	Prienų r. sav., Išlaužo sen., Šaltupis
56	6910/0002:0188	4400-0173-3875	Prienų r. sav., Išlaužo sen., Šaltupis
57	6910/0002:0382	4400-1067-7075	Prienų r. sav., Išlaužo sen., Šaltupis
58	6910/0002:0350	4400-0907-9308	Prienų r. sav., Išlaužo sen., Šaltupis
59	6910/0002:0478	4400-1705-9544	Prienų r. sav., Išlaužo sen., Šaltupis
60	6910/0002:0045	4400-2802-1632	Prienų r. sav., Išlaužo sen., Šaltupis
61	6910/0002:0274	4400-0623-0757	Prienų r. sav., Išlaužo sen., Šaltupis
62	6910/0002:0146	6910-0002-0146	Prienų r. sav., Išlaužo sen., Šaltupis
63	6910/0002:0005	6910-0002-0005	Prienų r. sav., Išlaužo sen., Šaltupis, Šaltupio g. 18
64	6948/0001:0090	6948-0001-0090	Prienų r. sav., Išlaužo sen., Šaltupis, Šaltupio g. 21
65	6948/0001:0025	6948-0001-0025	Prienų r. sav., Išlaužo sen., Valengiškės
66	6948/0001:0241	4400-1839-1921	Prienų r. sav., Išlaužo sen., Valengiškės
67	6948/0001:0110	6948-0001-0110	Prienų r. sav., Išlaužo sen., Valengiškės
68	6948/0001:0089	6948-0001-0089	Prienų r. sav., Išlaužo sen., Valengiškės
69	6948/0001:0267	4400-2122-7456	Prienų r. sav., Išlaužo sen., Valengiškės
70	6948/0001:0242	4400-1839-4102	Prienų r. sav., Išlaužo sen., Valengiškės
71	6948/0001:0178	4400-0425-4939	Prienų r. sav., Išlaužo sen., Valengiškės
72	6915/0002:0059	6915-0002-0059	Prienų r. sav., Jiezno sen., Apušotas
73	6915/0002:0213	4400-0924-8637	Prienų r. sav., Jiezno sen., Apušotas
74	6915/0002:0169	4400-0355-6269	Prienų r. sav., Jiezno sen., Apušotas
75	6965/0001:0117	4400-0678-9635	Prienų r. sav., Jiezno sen., Beniukai
76	6965/0001:0095	4400-0234-9213	Prienų r. sav., Jiezno sen., Beniukai
77	6965/0001:0042	6965-0001-0042	Prienų r. sav., Jiezno sen., Beniukai
78	6965/0001:0096	4400-0234-9484	Prienų r. sav., Jiezno sen., Beniukai
79	6965/0001:0018	4400-2668-8622	Prienų r. sav., Jiezno sen., Beniukai
80	6965/0001:0010	6965-0001-0010	Prienų r. sav., Jiezno sen., Beniukai
81	6920/0001:0181	4400-5409-8889	Prienų r. sav., Jiezno sen., Būda
82	6920/0001:0025	6920-0001-0025	Prienų r. sav., Jiezno sen., Būda
83	6920/0001:0117	6920-0001-0117	Prienų r. sav., Jiezno sen., Būda
84	6920/0001:0162	4400-3804-6838	Prienų r. sav., Jiezno sen., Būda
85	6920/0001:0136	4400-0225-6344	Prienų r. sav., Jiezno sen., Būda
86	6920/0001:0085	6920-0001-0085	Prienų r. sav., Jiezno sen., Būda
87	6920/0001:0116	4400-3477-0244	Prienų r. sav., Jiezno sen., Būda
88	6965/0002:0314	4400-0406-5312	Prienų r. sav., Jiezno sen., Dvareliškės
89	6965/0002:0287	4400-0213-7831	Prienų r. sav., Jiezno sen., Dvareliškės
90	6965/0002:0008	6965-0002-0008	Prienų r. sav., Jiezno sen., Dvareliškės
91	6915/0005:0296	4400-0869-0928	Prienų r. sav., Jiezno sen., Grikapėdis
92	6920/0001:0065	6920-0001-0065	Prienų r. sav., Jiezno sen., Jakniškės
93	6920/0001:0005	6920-0001-0005	Prienų r. sav., Jiezno sen., Jakniškės
94	6920/0001:0058	6920-0001-0058	Prienų r. sav., Jiezno sen., Jakniškės
95	6920/0001:0049	6920-0001-0049	Prienų r. sav., Jiezno sen., Jakniškės
96	6920/0001:0140	4400-0235-7826	Prienų r. sav., Jiezno sen., Jakniškės
97	6920/0001:0034	4400-3166-1488	Prienų r. sav., Jiezno sen., Jakniškės
98	6920/0001:0142	4400-0235-7948	Prienų r. sav., Jiezno sen., Jakniškės
99	6920/0001:0024	6920-0001-0024	Prienų r. sav., Jiezno sen., Jakniškės
100	6920/0001:0270	4400-0828-4139	Prienų r. sav., Jiezno sen., Jakniškės

Prienų rajono savivaldybės teritorijoje esančių magistralinių dujotiekių ir susijusios infrastruktūros apsaugos zonų planas /Sklypų sąrašas prie prašymo organizuoti plano patvirtinimą

Eil. Nr.	Žemės sklypo kadastrinis numeris	Žemės sklypo unikalus numeris	Žemės sklypo adresas
101	6920/0001:0282	4400-0909-4517	Prienų r. sav.,Jiezno sen.,Jakniškės
102	6920/0001:0291	4400-1750-7567	Prienų r. sav.,Jiezno sen.,Jakniškės
103	6920/0001:0317	4400-5524-3751	Prienų r. sav.,Jiezno sen.,Jakniškės
104	6920/0001:0153	4400-0340-2580	Prienų r. sav.,Jiezno sen.,Jakniškės
105	6920/0001:0022	6920-0001-0022	Prienų r. sav.,Jiezno sen.,Jakniškės
106	6920/0001:0189	4400-5524-3608	Prienų r. sav.,Jiezno sen.,Jakniškės
107	6915/0005:0180	6915-0005-0180	Prienų r. sav.,Jiezno sen.,Jiezno Kolonijos
108	6915/0005:0103	6915-0005-0103	Prienų r. sav.,Jiezno sen.,Jiezno Kolonijos
109	6915/0005:0213	6915-0005-0213	Prienų r. sav.,Jiezno sen.,Jiezno Kolonijos
110	6915/0002:0218	4400-1305-0403	Prienų r. sav.,Jiezno sen.,Jiezno Kolonijos
111	6915/0005:0175	6915-0005-0175	Prienų r. sav.,Jiezno sen.,Jiezno Kolonijos
112	6915/0002:0175	4400-0445-1381	Prienų r. sav.,Jiezno sen.,Jiezno Kolonijos
113	6915/0005:0032	6915-0005-0032	Prienų r. sav.,Jiezno sen.,Jiezno Kolonijos
114	6915/0002:0202	4400-0775-5208	Prienų r. sav.,Jiezno sen.,Jiezno Kolonijos
115	6915/0005:0168	6915-0005-0168	Prienų r. sav.,Jiezno sen.,Jiezno Kolonijos
116	6915/0005:0328	4400-1305-4003	Prienų r. sav.,Jiezno sen.,Jiezno Kolonijos
117	6915/0005:0208	6915-0005-0208	Prienų r. sav.,Jiezno sen.,Jiezno Kolonijos
118	6915/0005:0059	6915-0005-0059	Prienų r. sav.,Jiezno sen.,Jiezno Kolonijos
119	6915/0005:0375	4400-2648-9269	Prienų r. sav.,Jiezno sen.,Jiezno Kolonijos
120	6915/0005:0093	6915-0005-0093	Prienų r. sav.,Jiezno sen.,Jiezno Kolonijos
121	6915/0002:0056	6915-0002-0056	Prienų r. sav.,Jiezno sen.,Jiezno Kolonijos
122	6915/0002:0069	6915-0002-0069	Prienų r. sav.,Jiezno sen.,Jiezno Kolonijos
123	6915/0005:0196	4400-2648-9003	Prienų r. sav.,Jiezno sen.,Jiezno Kolonijos
124	6915/0002:0174	4400-0445-1016	Prienų r. sav.,Jiezno sen.,Jiezno Kolonijos
125	6915/0005:0066	6915-0005-0066	Prienų r. sav.,Jiezno sen.,Jiezno Kolonijos
126	6915/0005:0020	6915-0005-0020	Prienų r. sav.,Jiezno sen.,Jiezno Kolonijos
127	6915/0005:0030	6915-0005-0030	Prienų r. sav.,Jiezno sen.,Jiezno Kolonijos
128	6915/0002:0079	6915-0002-0079	Prienų r. sav.,Jiezno sen.,Jiezno Kolonijos
129	6915/0005:0356	4400-1980-6189	Prienų r. sav.,Jiezno sen.,Jiezno Kolonijos
130	6915/0002:0235	4400-3161-1819	Prienų r. sav.,Jiezno sen.,Jiezno Kolonijos
131	6915/0005:0167	6915-0005-0167	Prienų r. sav.,Jiezno sen.,Jiezno Kolonijos
132	6915/0005:0181	6915-0005-0181	Prienų r. sav.,Jiezno sen.,Jiezno Kolonijos
133	6915/0002:0240	4400-5348-5144	Prienų r. sav.,Jiezno sen.,Jiezno Kolonijos
134	6915/0002:0144	6915-0002-0144	Prienų r. sav.,Jiezno sen.,Jiezno Kolonijos
135	6915/0005:0025	6915-0005-0025	Prienų r. sav.,Jiezno sen.,Jiezno Kolonijos
136	6915/0005:0070	6915-0005-0070	Prienų r. sav.,Jiezno sen.,Jiezno Kolonijos
137	6915/0005:0100	6915-0005-0100	Prienų r. sav.,Jiezno sen.,Jiezno Kolonijos
138	6915/0005:0114	6915-0005-0114	Prienų r. sav.,Jiezno sen.,Jiezno Kolonijos
139	6915/0002:0076	6915-0002-0076	Prienų r. sav.,Jiezno sen.,Jiezno Kolonijos
140	6915/0005:0082	6915-0005-0082	Prienų r. sav.,Jiezno sen.,Jiezno Kolonijos
141	6915/0005:0089	6915-0005-0089	Prienų r. sav.,Jiezno sen.,Jiezno Kolonijos,Miško g. 5
142	6915/0002:0135	6915-0002-0135	Prienų r. sav.,Jiezno sen.,Juodaviškiai
143	6915/0002:0168	4400-0355-6147	Prienų r. sav.,Jiezno sen.,Juodaviškiai
144	6915/0002:0092	6915-0002-0092	Prienų r. sav.,Jiezno sen.,Juodaviškiai
145	6915/0002:0070	6915-0002-0070	Prienų r. sav.,Jiezno sen.,Juodaviškiai
146	6920/0002:0481	4400-5409-8756	Prienų r. sav.,Jiezno sen.,Kašonys
147	6920/0002:0329	4400-0582-5169	Prienų r. sav.,Jiezno sen.,Kašonys
148	6920/0002:0266	4400-0095-9659	Prienų r. sav.,Jiezno sen.,Kašonys
149	6920/0002:0437	4400-2386-8544	Prienų r. sav.,Jiezno sen.,Kašonys
150	6920/0002:0260	6920-0002-0260	Prienų r. sav.,Jiezno sen.,Kašonys
151	6920/0002:0343	4400-0627-3278	Prienų r. sav.,Jiezno sen.,Kašonys
152	6920/0002:0389	4400-0950-1784	Prienų r. sav.,Jiezno sen.,Kašonys

Prienų rajono savivaldybės teritorijoje esančių magistralinių dujotiekių ir susijusios infrastruktūros apsaugos zonų planas /Sklypų sąrašas prie prašymo organizuoti plano patvirtinimą

Eil. Nr.	Žemės sklypo kadastrinis numeris	Žemės sklypo unikalus numeris	Žemės sklypo adresas
153	6920/0002:0465	4400-4574-9673	Prienų r. sav.,Jiezno sen.,Kašonys
154	6920/0002:0344	4400-0627-3298	Prienų r. sav.,Jiezno sen.,Kašonys
155	6920/0002:0071	6920-0002-0071	Prienų r. sav.,Jiezno sen.,Kašonys
156	6920/0002:0186	6920-0002-0186	Prienų r. sav.,Jiezno sen.,Kašonys
157	6915/0005:0141	6915-0005-0141	Prienų r. sav.,Jiezno sen.,Kukiškės
158	6915/0005:0254	4400-0359-2865	Prienų r. sav.,Jiezno sen.,Kukiškės
159	6965/0002:0332	4400-0544-9276	Prienų r. sav.,Jiezno sen.,Kurmoniškės
160	6965/0002:0098	6965-0002-0098	Prienų r. sav.,Jiezno sen.,Kurmoniškės
161	6965/0002:0215	4400-2978-3644	Prienų r. sav.,Jiezno sen.,Kurmoniškės
162	6965/0002:0135	6965-0002-0135	Prienų r. sav.,Jiezno sen.,Kurmoniškės
163	6965/0002:0394	4400-1041-2465	Prienų r. sav.,Jiezno sen.,Kurmoniškės
164	6965/0002:0071	6965-0002-0071	Prienų r. sav.,Jiezno sen.,Kurmoniškės
165	6965/0002:0348	4400-0689-8551	Prienų r. sav.,Jiezno sen.,Kurmoniškės
166	6965/0002:0395	4400-1041-2565	Prienų r. sav.,Jiezno sen.,Kurmoniškės
167	6965/0002:0057	6965-0002-0057	Prienų r. sav.,Jiezno sen.,Kurmoniškės
168	6915/0002:0087	6915-0002-0087	Prienų r. sav.,Jiezno sen.,Lingėniškės
169	6915/0002:0205	4400-0868-0486	Prienų r. sav.,Jiezno sen.,Lingėniškės
170	6915/0002:0228	4400-1986-4983	Prienų r. sav.,Jiezno sen.,Lingėniškės
171	6915/0002:0238	4400-4205-0666	Prienų r. sav.,Jiezno sen.,Lingėniškės
172	6915/0002:0229	4400-2029-1322	Prienų r. sav.,Jiezno sen.,Lingėniškės
173	6915/0002:0221	4400-1751-0260	Prienų r. sav.,Jiezno sen.,Lingėniškės
174	6915/0002:0083	6915-0002-0083	Prienų r. sav.,Jiezno sen.,Lingėniškės
175	6915/0002:0227	4400-1986-3442	Prienų r. sav.,Jiezno sen.,Lingėniškės
176	6915/0002:0020	4400-2814-2242	Prienų r. sav.,Jiezno sen.,Lingėniškės
177	6920/0003:0047	6920-0003-0047	Prienų r. sav.,Jiezno sen.,Mediniškiai
178	6920/0003:0027	6920-0003-0027	Prienų r. sav.,Jiezno sen.,Mediniškiai
179	6920/0003:0033	4400-3199-4088	Prienų r. sav.,Jiezno sen.,Mediniškiai
180	6920/0003:0078	4400-1939-0351	Prienų r. sav.,Jiezno sen.,Mediniškiai
181	6920/0003:0042	6920-0003-0042	Prienų r. sav.,Jiezno sen.,Mediniškiai
182	6920/0003:0144	4400-3746-5097	Prienų r. sav.,Jiezno sen.,Mediniškiai
183	6920/0003:0041	6920-0003-0041	Prienų r. sav.,Jiezno sen.,Mediniškiai
184	6920/0002:0297	4400-0340-6715	Prienų r. sav.,Jiezno sen.,Mediniškiai
185	6920/0002:0470	4400-5311-4942	Prienų r. sav.,Jiezno sen.,Mediniškiai
186	6920/0003:0026	6920-0003-0026	Prienų r. sav.,Jiezno sen.,Mediniškiai
187	6920/0003:0040	6920-0003-0040	Prienų r. sav.,Jiezno sen.,Mediniškiai
188	6920/0003:0143	4400-3538-8502	Prienų r. sav.,Jiezno sen.,Mediniškiai
189	6920/0002:0327	4400-0577-1822	Prienų r. sav.,Jiezno sen.,Mediniškiai
190	6920/0003:0080	6920-0003-0080	Prienų r. sav.,Jiezno sen.,Mediniškiai
191	6920/0003:0119	4400-0653-9119	Prienų r. sav.,Jiezno sen.,Mediniškiai
192	6920/0003:0028	6920-0003-0028	Prienų r. sav.,Jiezno sen.,Mediniškiai
193	6920/0002:0156	6920-0002-0156	Prienų r. sav.,Jiezno sen.,Mediniškiai
194	6920/0002:0225	4400-0068-4197	Prienų r. sav.,Jiezno sen.,Mediniškiai
195	6920/0002:0013	6920-0002-0013	Prienų r. sav.,Jiezno sen.,Mediniškiai
196	6920/0003:0141	4400-3201-6049	Prienų r. sav.,Jiezno sen.,Mediniškiai
197	6920/0003:0007	6920-0003-0007	Prienų r. sav.,Jiezno sen.,Mediniškiai
198	6920/0003:0104	4400-0486-9650	Prienų r. sav.,Jiezno sen.,Musninkai
199	6920/0003:0034	6920-0003-0034	Prienų r. sav.,Jiezno sen.,Musninkai
200	6920/0003:0043	6920-0003-0043	Prienų r. sav.,Jiezno sen.,Musninkai
201	6920/0003:0056	6920-0003-0056	Prienų r. sav.,Jiezno sen.,Musninkai
202	6920/0003:0044	6920-0003-0044	Prienų r. sav.,Jiezno sen.,Musninkai
203	6920/0003:0083	6920-0003-0083	Prienų r. sav.,Jiezno sen.,Musninkai
204	6920/0003:0048	6920-0003-0048	Prienų r. sav.,Jiezno sen.,Musninkai

Prienų rajono savivaldybės teritorijoje esančių magistralinių dujotiekių ir susijusios infrastruktūros apsaugos zonų planas /Sklypų sąrašas prie prašymo organizuoti plano patvirtinimą

Eil. Nr.	Žemės sklypo kadastrinis numeris	Žemės sklypo unikalus numeris	Žemės sklypo adresas
205	6920/0002:0116	6920-0002-0116	Prienų r. sav.,Jiezno sen.,Slabada
206	6920/0002:0238	4400-1035-3296	Prienų r. sav.,Jiezno sen.,Slabada
207	6920/0002:0115	6920-0002-0115	Prienų r. sav.,Jiezno sen.,Slabada
208	6920/0002:0243	4400-1035-3122	Prienų r. sav.,Jiezno sen.,Slabada
209	6920/0002:0179	6920-0002-0179	Prienų r. sav.,Jiezno sen.,Slabada
210	6920/0002:0341	4400-0627-3078	Prienų r. sav.,Jiezno sen.,Slabada
211	6920/0002:0221	6920-0002-0221	Prienų r. sav.,Jiezno sen.,Slabada
212	6920/0001:0067	6920-0001-0067	Prienų r. sav.,Jiezno sen.,Valiūniškės
213	6965/0001:0044	6965-0001-0044	Prienų r. sav.,Jiezno sen.,Verbyliškės
214	6965/0001:0051	6965-0001-0051	Prienų r. sav.,Jiezno sen.,Verbyliškės
215	6965/0001:0076	6965-0001-0076	Prienų r. sav.,Jiezno sen.,Verbyliškės
216	6965/0001:0016	6965-0001-0016	Prienų r. sav.,Jiezno sen.,Verbyliškės
217	6965/0001:0041	6965-0001-0041	Prienų r. sav.,Jiezno sen.,Verbyliškės
218	6965/0002:0435	4400-4127-2882	Prienų r. sav.,Jiezno sen.,Verbyliškės
219	6965/0002:0110	6965-0002-0110	Prienų r. sav.,Jiezno sen.,Verbyliškės,Pakalnės g. 1
220	6965/0001:0168	4400-4724-0611	Prienų r. sav.,Jiezno sen.,Verbyliškės,Upės g. 6
221	6965/0001:0012	6965-0001-0012	Prienų r. sav.,Jiezno sen.,Verbyliškės,Upės g. 8
222	6965/0002:0178	6965-0002-0178	Prienų r. sav.,Jiezno sen.,Vėžionys
223	6965/0002:0297	4400-0340-9694	Prienų r. sav.,Jiezno sen.,Vėžionys
224	6965/0002:0396	4400-1059-2864	Prienų r. sav.,Jiezno sen.,Vėžionys
225	6965/0002:0051	6965-0002-0051	Prienų r. sav.,Jiezno sen.,Vėžionys
226	6965/0003:0161	4400-1232-7996	Prienų r. sav.,Jiezno sen.,Vėžionys
227	6965/0002:0119	6965-0002-0119	Prienų r. sav.,Jiezno sen.,Vėžionys
228	6965/0002:0381	4400-0763-9096	Prienų r. sav.,Jiezno sen.,Vėžionys
229	6965/0002:0118	6965-0002-0118	Prienų r. sav.,Jiezno sen.,Vėžionys
230	6965/0002:0082	6965-0002-0082	Prienų r. sav.,Jiezno sen.,Vėžionys
231	6965/0003:0144	4400-0763-9016	Prienų r. sav.,Jiezno sen.,Vėžionys
232	6965/0002:0035	6965-0002-0035	Prienų r. sav.,Jiezno sen.,Vėžionys
233	6965/0003:0242	4400-3466-3177	Prienų r. sav.,Jiezno sen.,Vėžionys
234	6965/0002:0378	4400-2769-9918	Prienų r. sav.,Jiezno sen.,Vėžionys
235	6965/0002:0355	4400-0700-8139	Prienų r. sav.,Jiezno sen.,Vėžionys
236	6965/0003:0249	6965-0002-0052	Prienų r. sav.,Jiezno sen.,Vėžionys
237	6965/0002:0167	6965-0002-0167	Prienų r. sav.,Jiezno sen.,Vėžionys
238	6965/0002:0221	4400-4070-1950	Prienų r. sav.,Jiezno sen.,Vėžionys
239	6930/7001:0002	4400-2343-4595	Prienų r. sav.,Prienų r. sav. teritorija,Prienų r. sav. teritorija
240	6955/0006:0036	4400-1575-6086	Prienų r. sav.,Prienų r. sav. teritorija,Prienų r. sav. teritorija
241	6945/7001:0001	4400-2549-5466	Prienų r. sav.,Prienų r. sav. teritorija,Prienų r. sav. teritorija
242	6910/7001:0002	4400-2549-5262	Prienų r. sav.,Prienų r. sav. teritorija,Prienų r. sav. teritorija
243	6920/7001:0005	4400-5537-5152	Prienų r. sav.,Prienų r. sav. teritorija,Prienų r. sav. teritorija
244	6930/0002:0056	4400-1559-5429	Prienų r. sav.,Prienų r. sav. teritorija,Prienų r. sav. teritorija
245	6920/7001:0003	4400-5178-2248	Prienų r. sav.,Prienų r. sav. teritorija,Prienų r. sav. teritorija
246	6930/7001:0001	4400-2116-9520	Prienų r. sav.,Prienų r. sav. teritorija,Prienų r. sav. teritorija
247	6915/7001:0002	4400-2083-5603	Prienų r. sav.,Prienų r. sav. teritorija,Prienų r. sav. teritorija
248	6955/0006:0035	4400-1575-5998	Prienų r. sav.,Prienų r. sav. teritorija,Prienų r. sav. teritorija
249	6945/0001:0009	4400-1560-0360	Prienų r. sav.,Prienų r. sav. teritorija,Prienų r. sav. teritorija
250	6945/0002:0109	4400-1560-1398	Prienų r. sav.,Prienų r. sav. teritorija,Prienų r. sav. teritorija
251	6955/7001:0003	4400-2718-3228	Prienų r. sav.,Prienų r. sav. teritorija,Prienų r. sav. teritorija
252	6955/7001:0004	4400-3196-3214	Prienų r. sav.,Prienų r. sav. teritorija,Prienų r. sav. teritorija
253	6945/0002:0106	4400-1560-0460	Prienų r. sav.,Prienų r. sav. teritorija,Prienų r. sav. teritorija
254	6945/0002:0105	4400-1560-0416	Prienų r. sav.,Prienų r. sav. teritorija,Prienų r. sav. teritorija
255	6965/7001:0002	4400-2226-3590	Prienų r. sav.,Prienų r. sav. teritorija,Prienų r. sav. teritorija
256	6915/7001:0006	4400-5178-1885	Prienų r. sav.,Prienų r. sav. teritorija,Prienų r. sav. teritorija

Prienų rajono savivaldybės teritorijoje esančių magistralinių dujotiekių ir susijusios infrastruktūros apsaugos zonų planas /Sklypų sąrašas prie prašymo organizuoti plano patvirtinimą

Eil. Nr.	Žemės sklypo kadastrinis numeris	Žemės sklypo unikalus numeris	Žemės sklypo adresas
257	6955/0006:0034	4400-1575-5812	Prienų r. sav., Prienų r. sav. teritorija, Prienų r. sav. teritorija
258	6955/0001:0194	4400-0856-6616	Prienų r. sav., Prienų sen., Giniūnai
259	6955/0001:0213	4400-1220-1270	Prienų r. sav., Prienų sen., Giniūnai
260	6955/0001:0056	6955-0001-0056	Prienų r. sav., Prienų sen., Giniūnai
261	6955/0001:0330	4400-2133-9075	Prienų r. sav., Prienų sen., Giniūnai
262	6955/0001:0176	4400-0544-7385	Prienų r. sav., Prienų sen., Giniūnai
263	6955/0001:0013	4400-2560-8164	Prienų r. sav., Prienų sen., Giniūnai
264	6955/0001:0196	4400-0908-8642	Prienų r. sav., Prienų sen., Giniūnai
265	6955/0001:0168	4400-0474-0630	Prienų r. sav., Prienų sen., Giniūnai
266	6955/0002:0128	4400-0170-7364	Prienų r. sav., Prienų sen., Giniūnai
267	6955/0001:0190	4400-0856-6381	Prienų r. sav., Prienų sen., Giniūnai
268	6955/0001:0250	4400-2104-3658	Prienų r. sav., Prienų sen., Giniūnai
269	6955/0001:0170	4400-0474-0709	Prienų r. sav., Prienų sen., Giniūnai
270	6955/0001:0174	4400-0532-0161	Prienų r. sav., Prienų sen., Giniūnai
271	6955/0001:0198	4400-0981-5007	Prienų r. sav., Prienų sen., Giniūnai
272	6955/0002:0009	4400-2560-8204	Prienų r. sav., Prienų sen., Giniūnai
273	6955/0001:0186	4400-0746-1418	Prienų r. sav., Prienų sen., Giniūnai
274	6955/0001:0184	4400-0702-5794	Prienų r. sav., Prienų sen., Giniūnai
275	6955/0001:0192	4400-0856-6516	Prienų r. sav., Prienų sen., Giniūnai
276	6955/0001:0164	4400-0428-7424	Prienų r. sav., Prienų sen., Giniūnai
277	6955/0001:0175	4400-0535-1980	Prienų r. sav., Prienų sen., Giniūnai
278	6955/0001:0261	4400-5571-8437	Prienų r. sav., Prienų sen., Giniūnai
279	6955/0001:0177	4400-0554-1397	Prienų r. sav., Prienų sen., Giniūnai
280	6955/0001:0333	4400-2208-2462	Prienų r. sav., Prienų sen., Giniūnai
281	6955/0001:0350	4400-5572-0999	Prienų r. sav., Prienų sen., Giniūnai
282	6955/0001:0099	4400-0338-0529	Prienų r. sav., Prienų sen., Giniūnai
283	6955/0006:0016	6955-0006-0016	Prienų r. sav., Prienų sen., Ignacava, Kauno pl.
284	6955/0006:0001	6955-0006-0001	Prienų r. sav., Prienų sen., Ignacava, Kauno pl. 16
285	6955/0006:0002	6955-0006-0002	Prienų r. sav., Prienų sen., Ignacava, Kauno pl. 6
286	6955/0003:0332	4400-1844-3430	Prienų r. sav., Prienų sen., Mačiūnai
287	6955/0002:0049	6955-0002-0049	Prienų r. sav., Prienų sen., Mačiūnai
288	6955/0002:0334	4400-2192-9019	Prienų r. sav., Prienų sen., Mačiūnai
289	6955/0002:0166	4400-0460-3152	Prienų r. sav., Prienų sen., Mačiūnai
290	6955/0002:0136	4400-0136-3317	Prienų r. sav., Prienų sen., Mačiūnai
291	6955/0002:0282	4400-1613-8200	Prienų r. sav., Prienų sen., Mačiūnai
292	6955/0003:0005	6955-0003-0005	Prienų r. sav., Prienų sen., Mačiūnai
293	6955/0002:0033	6955-0002-0033	Prienų r. sav., Prienų sen., Mačiūnai
294	6955/0002:0027	6955-0002-0027	Prienų r. sav., Prienų sen., Mačiūnai
295	6955/0002:0097	6955-0002-0097	Prienų r. sav., Prienų sen., Mačiūnai
296	6955/0002:0198	4400-0838-0801	Prienų r. sav., Prienų sen., Mačiūnai
297	6955/0002:0114	6955-0002-0114	Prienų r. sav., Prienų sen., Mačiūnai
298	6955/0002:0246	4400-1158-4268	Prienų r. sav., Prienų sen., Mačiūnai
299	6955/0002:0351	4400-3152-5163	Prienų r. sav., Prienų sen., Mačiūnai
300	6955/0002:0032	6955-0002-0032	Prienų r. sav., Prienų sen., Mačiūnai
301	6955/0002:0245	4400-1151-7074	Prienų r. sav., Prienų sen., Mačiūnai
302	6955/0002:0381	4400-5182-5880	Prienų r. sav., Prienų sen., Mačiūnai
303	6955/0002:0176	4400-0554-1120	Prienų r. sav., Prienų sen., Mačiūnai
304	6955/0002:0332	4400-2192-8298	Prienų r. sav., Prienų sen., Mačiūnai
305	6955/0002:0265	4400-1519-6300	Prienų r. sav., Prienų sen., Mačiūnai
306	6955/0002:0134	4400-0136-3150	Prienų r. sav., Prienų sen., Mačiūnai
307	6955/0003:0198	4400-0460-2733	Prienų r. sav., Prienų sen., Mačiūnai
308	6955/0003:0249	4400-0874-0130	Prienų r. sav., Prienų sen., Mačiūnai, Kauno g. 90

Eil. Nr.	Žemės sklypo kadastrinis numeris	Žemės sklypo unikalus numeris	Žemės sklypo adresas
309	6955/0002:0210	4400-0943-5107	Prienų r. sav., Prienų sen., Mačiūnai, Naujakurių g. 16
310	6955/0002:0335	4400-2230-8718	Prienų r. sav., Prienų sen., Mačiūnai, Naujakurių g. 18
311	6955/0002:0357	4400-3904-9135	Prienų r. sav., Prienų sen., Mačiūnai, Naujakurių g. 24
312	6955/0002:0020	6955-0002-0020	Prienų r. sav., Prienų sen., Mačiūnai, Naujakurių g. 31
313	6955/0002:0089	6955-0002-0089	Prienų r. sav., Prienų sen., Mačiūnai, Naujakurių g. 33
314	6955/0002:0354	4400-3879-9178	Prienų r. sav., Prienų sen., Mačiūnai, Naujakurių g. 41
315	6955/0002:0008	6955-0002-0008	Prienų r. sav., Prienų sen., Mačiūnai, Pelkių g. 1
316	6945/0002:0004	6945-0002-0004	Prienų r. sav., Prienų sen., Naravai
317	6945/0002:0131	4400-3013-5644	Prienų r. sav., Prienų sen., Naravai
318	6945/0002:0132	4400-3013-5683	Prienų r. sav., Prienų sen., Naravai
319	6945/0002:0006	6945-0002-0006	Prienų r. sav., Prienų sen., Naravai
320	6945/0002:0130	4400-3013-5561	Prienų r. sav., Prienų sen., Naravai, Nemuno g. 16
321	6945/0002:0054	6945-0002-0054	Prienų r. sav., Prienų sen., Naravai, Nemuno g. 18

**2 lentelė. Laisvos valstybinės žemės teritorijos, kuriose nustatomos MD, elektroninių ryšių tinklų elektroninių ryšių infrastruktūros ar elektros tinklų apsaugos zonos**

Nesuformuoto žemės sklypo Eil. Nr.	Kadastro vietovė	Nesuformuoto žemės sklypo centro koordinatė	
		X	Y
1VŽ	Purvininkai	6068353,12	496943,29
2VŽ	Purvininkai	6067999,79	496715,85
3VŽ	Purvininkai	6067008,55	496461,58
4VŽ	Išlaužas	6066376,43	496264,33
5VŽ	Išlaužas	6066229,83	496206,67
6VŽ	Išlaužas	6066017,15	496244,85
7VŽ	Išlaužas	6065926,14	496264,10
8VŽ	Išlaužas	6065868,27	496278,49
9VŽ	Išlaužas	6065636,04	496265,69
10VŽ	Išlaužas	6065641,61	496304,83
11VŽ	Išlaužas	6065282,78	496286,14
12VŽ	Išlaužas	6064822,43	496327,05
13VŽ	Išlaužas	6064650,85	496293,68
14VŽ	Išlaužas	6064241,30	496308,34
15VŽ	Išlaužas	6064241,30	496308,34
16VŽ	Strielčiai	6063182,54	496615,87
17VŽ	Strielčiai	6063116,35	496574,51
18VŽ	Strielčiai	6063032,48	496279,63
19VŽ	Strielčiai	6062549,89	495763,50
20VŽ	Strielčiai	6062250,53	495562,81
21VŽ	Strielčiai	6061273,02	495281,58
22VŽ	Strielčiai	6061055,53	495222,07
23VŽ	Strielčiai	6060946,44	495259,46
24VŽ	Strielčiai	6060693,18	495231,95
25VŽ	Strielčiai	6059503,69	495177,43
26VŽ	Strielčiai	6058697,37	495191,23
27VŽ	Strielčiai	6058610,00	495210,70
28VŽ	Strielčiai	6057943,90	495912,58
29VŽ	Strielčiai	6057980,36	496262,70
30VŽ	Strielčiai	6057897,09	496697,89
31VŽ	Strielčiai	6057629,56	496795,35
32VŽ	Strielčiai	6057409,55	495667,77
33VŽ	Strielčiai	6056511,40	494968,21

Nesuformuoto žemės sklypo Eil. Nr.	Kadastro vietovė	Nesuformuoto žemės sklypo centro koordinatė	
		X	Y
34VŽ	Prienų šilas	6052763,27	495617,78
35VŽ	Prienų šilas	6052305,79	496017,95
36VŽ	Prienų šilas	6049502,78	498545,53
37VŽ	Prienų šilas	6049403,08	498651,04
38VŽ	Prienų šilas	6049256,92	498836,20
39VŽ	Prienų šilas	6049184,55	498953,78
40VŽ	Prienų šilas	6049241,99	498965,67
41VŽ	Kašonys	6060909,41	512490,24
42VŽ	Kašonys	6060793,35	512366,26
43VŽ	Kašonys	6059909,00	511688,07
44VŽ	Kašonys	6059137,83	511362,20
45VŽ	Kašonys	6058531,59	511190,07
46VŽ	Kašonys	6057869,50	510859,65
47VŽ	Kašonys	6057608,29	511021,01
48VŽ	Kašonys	6057468,54	510910,59
49VŽ	Kašonys	6057294,71	510805,58
50VŽ	Kašonys	6057089,05	510685,29
51VŽ	Kašonys	6056859,44	510526,75
52VŽ	Kašonys	6056819,92	510543,72
53VŽ	Kašonys	6056729,67	510501,06
54VŽ	Kašonys	6056704,43	510454,82
55VŽ	Kašonys	6056216,12	510240,22
56VŽ	Kašonys	6055252,76	510356,85
57VŽ	Jieznas	6053937,32	509823,04
58VŽ	Jieznas	6052925,86	509756,30
59VŽ	Jieznas	6052589,46	509643,07
60VŽ	Jieznas	6052271,99	509527,72
61VŽ	Jieznas	6052180,80	509519,47
62VŽ	Jieznas	6051752,00	509391,08
63VŽ	Jieznas	6051264,78	509219,41
64VŽ	Jieznas	6050962,62	509280,48
65VŽ	Jieznas	6050373,00	509377,73
66VŽ	Jieznas	6049708,26	509440,25
67VŽ	Jieznas	6049276,32	509441,01
68VŽ	Vėžionys	6048341,98	510264,87
69VŽ	Vėžionys	6047749,30	509580,20
70VŽ	Vėžionys	6047725,51	509551,18
71VŽ	Vėžionys	6048227,88	510443,19
72VŽ	Vėžionys	6047489,16	511305,13
73VŽ	Vėžionys	6047314,86	511468,74
74VŽ	Vėžionys	6046454,77	511703,22
75VŽ	Vėžionys	6046096,52	511736,68
76VŽ	Vėžionys	6045846,39	511876,82
77VŽ	Vėžionys	6045642,20	511952,73
78VŽ	Vėžionys	6045496,18	511939,52
79VŽ	Vėžionys	6044980,35	511879,81

DETALŪS METADUOMENYS	
Dokumento sudarytojas (-ai)	Lietuvos Respublikos energetikos ministerija, Gedimino pr. 38, LT-01104, Vilnius, LT-01104 Vilnius, Lietuva (2022-10-18 16:28:07)
Dokumento pavadinimas (antraštė)	DĖL PRIENŲ RAJONO SAVIVALDYBĖS TERITORIJOJE ESANČIŲ MAGISTRALINIŲ DUJOTIEKIŲ IR SUSIJUSIOS INFRASTRUKTŪROS APSAUGOS ZONŲ PLANO PATVIRTINIMO
Dokumento registracijos data ir numeris	2022-10-18 Nr. 1-302
Dokumento gavimo data ir dokumento gavimo registracijos numeris	-
Dokumento specifikacijos identifikavimo žymuo	ADOC-V1.0
Parašo paskirtis	Vizavimas
Parašą sukūrusio asmens vardas, pavardė ir pareigos	Giedrė Šeškevičienė, Vyriausioji specialistė
Parašo sukūrimo data ir laikas	2022-10-17 17:36:13 (GMT+03:00)
Parašo formatas	XAdES-C
Laiko žymoje nurodytas laikas	2022-10-17 17:36:16 (GMT+03:00)
Informacija apie sertifikavimo paslaugos teikėją	ADIC CA-B,Asmens dokumentu israsymo centras prie LR VRM,2.5.4.97=#1609313838373738333135,LT
Sertifikato galiojimo laikas	2021-11-30 10:54:13–2024-11-29 10:54:13
Parašo paskirtis	Vizavimas
Parašą sukūrusio asmens vardas, pavardė ir pareigos	Inga Žilienė, Viceministrė
Parašo sukūrimo data ir laikas	2022-10-17 17:49:32 (GMT+03:00)
Parašo formatas	XAdES-C
Laiko žymoje nurodytas laikas	2022-10-17 17:49:36 (GMT+03:00)
Informacija apie sertifikavimo paslaugos teikėją	ADIC CA-A,Asmens dokumentu israsymo centras prie LR VRM,2.5.4.97=#1609313838373738333135,LT
Sertifikato galiojimo laikas	2021-01-26 11:05:59–2024-01-26 11:05:59
Parašo paskirtis	Vizavimas
Parašą sukūrusio asmens vardas, pavardė ir pareigos	Vaida Dumčiūtė, Teisės ir personalo grupės patarėja
Parašo sukūrimo data ir laikas	2022-10-17 18:00:58 (GMT+03:00)
Parašo formatas	XAdES-C
Laiko žymoje nurodytas laikas	2022-10-17 18:01:05 (GMT+03:00)
Informacija apie sertifikavimo paslaugos teikėją	ADIC CA-A,Asmens dokumentu israsymo centras prie LR VRM,2.5.4.97=#1609313838373738333135,LT
Sertifikato galiojimo laikas	2022-08-04 09:33:05–2025-08-03 09:33:05
Parašo paskirtis	Vizavimas
Parašą sukūrusio asmens vardas, pavardė ir pareigos	Dainius Bražiūnas, Energetinio saugumo grupės vadovas
Parašo sukūrimo data ir laikas	2022-10-18 11:17:06 (GMT+03:00)
Parašo formatas	XAdES-C
Laiko žymoje nurodytas laikas	2022-10-18 11:17:09 (GMT+03:00)
Informacija apie sertifikavimo paslaugos teikėją	ADIC CA-A,Asmens dokumentu israsymo centras prie LR VRM,2.5.4.97=#1609313838373738333135,LT
Sertifikato galiojimo laikas	2022-05-30 08:36:39–2025-05-29 08:36:39

Parašo paskirtis	Pasirašymas
Parašą sukūrusio asmens vardas, pavardė ir pareigos	Dainius Kreivys, Energetikos ministras
Parašo sukūrimo data ir laikas	2022-10-18 15:44:39 (GMT+03:00)
Parašo formatas	XAdES-T
Laiko žymoje nurodytas laikas	2022-10-18 15:44:42 (GMT+03:00)
Informacija apie sertifikavimo paslaugos teikėją	ADIC CA-B,Asmens dokumentu israsymo centras prie LR VRM,2.5.4.97=#1609313838373738333135,LT
Sertifikato galiojimo laikas	2020-12-11 09:21:20–2023-12-11 09:21:20
Parašo paskirtis	Registravimas
Parašą sukūrusio asmens vardas, pavardė ir pareigos	Sisteminis vartotojas, Specialistas
Parašo sukūrimo data ir laikas	2022-10-18 16:02:04 (GMT+03:00)
Parašo formatas	XAdES-EPES
Laiko žymoje nurodytas laikas	-
Informacija apie sertifikavimo paslaugos teikėją	RCSC IssuingCA,VI Registru centras - i.k. 124110246,RCSC,LT
Sertifikato galiojimo laikas	2022-02-23 11:23:13–2025-02-22 11:23:13
Informacija apie būdus, naudotus metaduomenų vientisumui užtikrinti	"Dokumento registravimas" paskirties metaduomenų vientisumas užtikrintas naudojant CN=Lietuvos Respublikos energetikos ministerija, O="Lietuvos Respublikos energetikos ministerija, į.k.302308327", L=Vilnius, S=Lietuva, C=LT sertifikatą, sertifikatas galioja 2022-02-23 11:23:13–2025-02-22 11:23:13
Pagrindinio dokumento priedų skaičius	3
Pagrindinio dokumento pridedamų dokumentų skaičius	-
Programinės įrangos, kuria naudojantis sudarytas elektroninis dokumentas, pavadinimas	DocLogix v12.8.7.0
Informacija apie elektroninio dokumento ir elektroninio (-ių) parašo (-ų) tikrinimą (tikrinimo data)	Tikrinant dokumentą nenustatyta jokių klaidų ( 2022-10-18 16:28:07)
Elektroninio dokumento nuorašo atspausdinimo data ir ją atspausdinęs darbuotojas	2022-10-18 16:28:07 atspausdino Giedrė Šeškevičienė
Paieškos nuoroda	-
Papildomi metaduomenys	-